



COMUNITA' MONTANA
- UNIONE DEI COMUNI -
DELL'APPENNINO CESENATE

COMUNE DI MERCATO SARACENO

RUE 2013

LR 24 marzo 2000 n. 20 art. 29

Regolamento

Urbanistico

Edilizio

IL SINDACO

Oscar Graziani

IL RESPONSABILE UFFICIO URBANISTICA-EDILIZIA

geom. Anna Ercolani

ADOZIONE

DCC n. 22 del 29-04-2013

APPROVAZIONE

DCC n. 19 del 10-04-2014

**INSEDIAMENTI ED EDIFICI ISOLATI DI DI
RECENTE EDIFICAZIONE E DI VALORE
STORICO-ARCHITETTONICO,
CULTURALE E TESTIMONIALE
PRESENTI NEL TERRITORIO RURALE E
DISCIPLINATI DAL RUE**

ANALISI E NORMATIVA

schede 500 - 550

PROGETTISTI

dott. arch. Carlo Lazzari

dott. arch. Sandra Vecchietti


COLLABORATORI

dott. ing. Alessandra Carta

dott. arch. Francesca Casu

dott. ing. Giulia Tansini

dott. ing. Marco Carpaneta





COMUNE DI MERCATO SARACENO

Provincia di Forlì-Cesena



REGOLAMENTO URBANISTICO EDILIZIO

Censimento degli edifici di recente costruzione in ambito rurale

Legge regionale 24 marzo 2000, n. 20: Disciplina generale sulla tutela e l'uso del territorio


SCHEDE DI ANALISI E INDICAZIONI OPERATIVE RELATIVE AGLI EDIFICI DEL TERRITORIO RURALE

Toponimo : **Raggio**

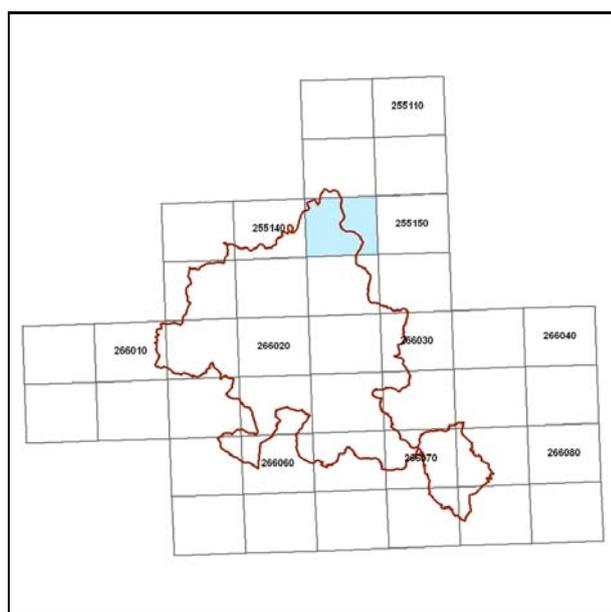
Scheda n.: 551

Toponimo antico :

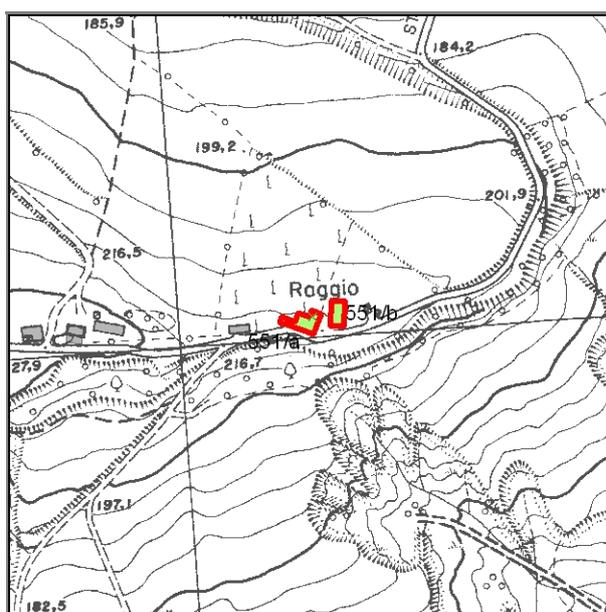
Località Bora



Stralcio catasto storico, scala 1:



Quadro d'unione CTR 1:5000



Stralcio CTR foglio: 255154

Documentazione fotografica



Foto 1



Foto 2

LOCALIZZAZIONE, VINCOLI, ACCESSIBILITA', UTENZE E NOTIZIE STORICHE

Viabilità urbana

Via:

Numero

Viabilità extraurbana

Nome strada:

Riferimento viabilistico:

Riferimenti geografici

Sistema di riferimento: U.T.M.

Quota (slm) 215

Coordinata Est : 754.973,02

Coordinata Nord : 880.248,88

Riferimenti cartografici

Carta Tecnica Regionale

Foglio: 255154

Scala 1: 5000

Anno: 1996

Catasto Terreni

Foglio:

Mappale:

Particelle:

PRG

Tavola n.:

Scheda n.: 04_053

Anno:

Vincoli derivanti dalla pianificazione sovraordinata

Unità di paesaggio (art. 6 PTCP): UDP4 - Paesaggio della bassa collina calanchiv a

Sistemi, zone ed elementi strutturanti la forma del territorio (da art.9 ad art.25 PTCP):

art. 11 - seminativi

art. 9 - sistema collinare

Limitazioni dell'attività di trasformazione e d'uso derivante dall'instabilità o dalla permeabilità dei terreni (da art.26 ad art.29 PTCP):

Parchi regionali, riserve naturali, aree naturali protette (art. 30 PTC

Siti di importanza comunitaria (SIC) Note:

Zone di protezione speciale (ZPS) Note:

Piano Stralcio di Bacino per il Rischio Idrogeologico (Norme del Piano di Bacino):

Note:

Vincoli legislativi

Accessibilità della struttura insediativa

Accessibilità:

Specifiche relative all'accessibilità:

Condizioni stradali:

Note:

Utenze

- Rete acquedottistica
- Rete gas
- Rete telefono
- Rete elettrica
- Rete fognaria

Note:

Particolarità dell'area di pertinenza:

Vegetazione e colture:

Notizie storiche

Catasto storico :

Parrocchia :

Comunità :

Foglio :

Sezione :

Documenti

CLASSIFICAZIONE TIPOLOGICA, DESCRIZIONE, STATO DI CONSERVAZIONE

Codice bene: 551
Codice edificio: 551/a

Edificio
Manufatto

Classificazione tipologica

Tipo bene : bene individuo

Tipologia : TIPI N2 - EDILIZIA DI BASE (residenziale di recente edificazione)

Specifiche :

Tipo: Tipo N2.1b casa-stalla derivata da totale ristrutturazione e/o parziale sostituzione di edilizia storica con perdita dei caratteri tipici

Strutture edilizie

Numero piani fuori terra : 2

Strutture verticali : continue

Altro

Strutture orizzontali e coperture : lavoranti per dimensione

Altro

Note:

Descrizione

Stato di conservazione: con strutture e finiture degradate

Funzione originaria : Funzione abitativa

Uso attuale : In stato di abbandono

Specifiche uso :

Altro :

Elementi e/o particolarità del paesaggio:

Note:

VINCOLO CONSERVATIVO, DISCIPLINA DI INTERVENTO E DESTINAZIONI D'USO

Codice bene: 551

Codice edificio: 551/a

Vincolo conservativo

- Interesse storico-architettonico (Lr n. 20/2000, art. A-9 comma1)
- Pregio storico-culturale e testimoniale (Lr n. 20/2000, art. A-9 comma2)
- Altro insediamento (Lr n. 20/2000, art. A-16)

Note:

Disciplina di intervento

Ristrutturazione edilizia f1)

Note:

Destinazioni d'uso ammesse

Quelle ammesse dalle norme del RUE

Prescrizioni particolari

Note rilievo interventi

CLASSIFICAZIONE TIPOLOGICA, DESCRIZIONE, STATO DI CONSERVAZIONE

Codice bene: 551
Codice edificio: 551/b

Edificio
Manufatto

Classificazione tipologica

Tipo bene : bene individuo

Tipologia : TIPI N8 - MANUFATTI PRECARI

Specifiche :

Tipo: Tipo N8 Manufatto precario

Strutture edilizie

Numero piani fuori terra : 1

Strutture verticali : puntiformi

Altro

Strutture orizzontali e coperture : lavoranti per dimensione

Altro

Note:

Descrizione

Stato di conservazione: con strutture e finiture degradate

Funzione originaria :

Uso attuale : In stato di abbandono

Specifiche uso :

Altro :

Elementi e/o particolarità del paesaggio:

Note:

VINCOLO CONSERVATIVO, DISCIPLINA DI INTERVENTO E DESTINAZIONI D'USO

Codice bene: 551

Codice edificio: 551/b

Vincolo conservativo

- Interesse storico-architettonico (Lr n. 20/2000, art. A-9 comma1)
- Pregio storico-culturale e testimoniale (Lr n. 20/2000, art. A-9 comma2)
- Altro insediamento (Lr n. 20/2000, art. A-16)

Note:

Disciplina di intervento

Demolizione i)

Note:

Destinazioni d'uso ammesse

Prescrizioni particolari

Note rilievo interventi



COMUNE DI MERCATO SARACENO

Provincia di Forlì-Cesena



REGOLAMENTO URBANISTICO EDILIZIO

Censimento degli edifici di recente costruzione in ambito rurale

Legge regionale 24 marzo 2000, n. 20: Disciplina generale sulla tutela e l'uso del territorio


SCHEDE DI ANALISI E INDICAZIONI OPERATIVE RELATIVE AGLI EDIFICI DEL TERRITORIO RURALE

Toponimo :

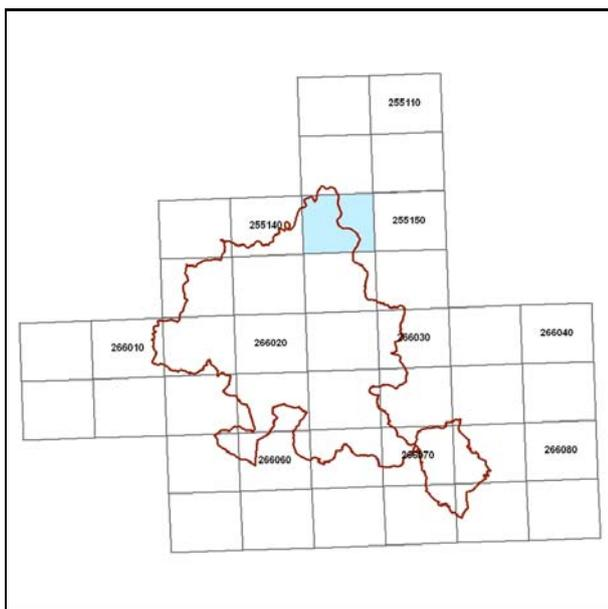
Scheda n.: 555

Toponimo antico :

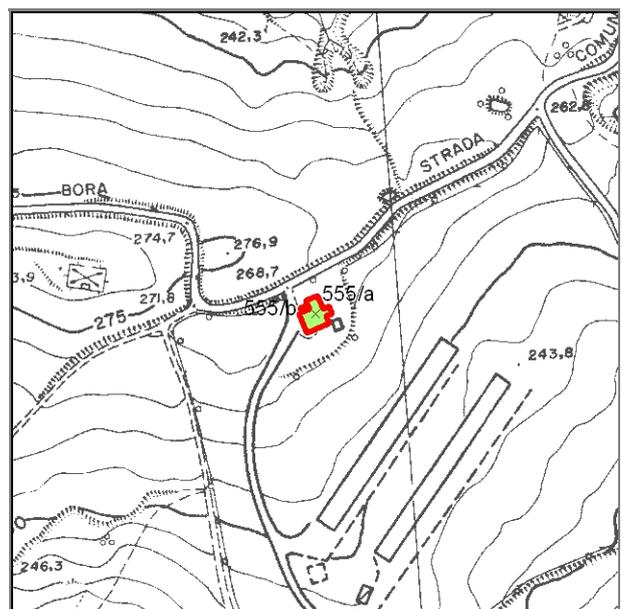
Località Bora



Stralcio catasto storico, scala 1:



Quadro d'unione CTR 1:5000



Stralcio CTR foglio: 255154

Documentazione fotografica



Foto 1

LOCALIZZAZIONE, VINCOLI, ACCESSIBILITA', UTENZE E NOTIZIE STORICHE

Viabilità urbana

Via:

Numero

Viabilità extraurbana

Nome strada:

Riferimento viabilistico:

Riferimenti geografici

Sistema di riferimento: U.T.M.

Quota (slm) 265

Coordinata Est : 753.858,80

Coordinata Nord : 879.914,23

Riferimenti cartografici

Carta Tecnica Regionale

Foglio: 255154

Scala 1: 5000

Anno: 1996

Catasto Terreni

Foglio:

Mappale:

Particelle:

PRG

Tavola n.:

Scheda n.: 04_058

Anno:

Vincoli derivanti dalla pianificazione sovraordinata

Unità di paesaggio (art. 6 PTCP): UDP4 - Paesaggio della bassa collina calanchiv a

Sistemi, zone ed elementi strutturanti la forma del territorio (da art.9 ad art.25 PTCP):

art. 11 - seminativi

art. 20b - particolari disposizioni di tutela di specifici elementi: crinali

art. 9 - sistema collinare

Limitazioni dell'attività di trasformazione e d'uso derivante dall'instabilità o dalla permeabilità dei terreni (da art.26 ad art.29 PTCP):

Parchi regionali, riserve naturali, aree naturali protette (art. 30 PTC

Siti di importanza comunitaria (SIC) Note:

Zone di protezione speciale (ZPS) Note:

Piano Stralcio di Bacino per il Rischio Idrogeologico (Norme del Piano di Bacino):

Note:

Vincoli legislativi

Accessibilità della struttura insediativa

Accessibilità:

Specifiche relative all'accessibilità:

Condizioni stradali:

Note:

Utenze

- Rete acquedottistica
- Rete gas
- Rete telefono
- Rete elettrica
- Rete fognaria

Note:

Particolarità dell'area di pertinenza:

Vegetazione e colture:

Notizie storiche

Catasto storico :

Parrocchia :

Comunità :

Foglio :

Sezione :

Documenti

CLASSIFICAZIONE TIPOLOGICA, DESCRIZIONE, STATO DI CONSERVAZIONE

Codice bene: 555
Codice edificio: 555/a

Edificio
Manufatto

Classificazione tipologica

Tipo bene : bene individuo

Tipologia : TIPI N2 - EDILIZIA DI BASE (residenziale di recente edificazione)

Specifiche :

Tipo: Tipo N2.2a casa mono/bifamiliare isolata

Strutture edilizie

Numero piani fuori terra : 2

Strutture verticali : continue e puntiformi **Altro**

Strutture orizzontali e coperture : lavoranti per dimensione **Altro**

Note:

Descrizione

Stato di conservazione: in buone condizioni

Funzione originaria : Funzione abitativa

Uso attuale : Funzione abitativa

Specifiche uso :

Altro :

Elementi e/o particolarità del paesaggio:

Note:

VINCOLO CONSERVATIVO, DISCIPLINA DI INTERVENTO E DESTINAZIONI D'USO

Codice bene: 555

Codice edificio: 555/a

Vincolo conservativo

- Interesse storico-architettonico (Lr n. 20/2000, art. A-9 comma1)
- Pregio storico-culturale e testimoniale (Lr n. 20/2000, art. A-9 comma2)
- Altro insediamento (Lr n. 20/2000, art. A-16)

Note:

Disciplina di intervento

Ristrutturazione edilizia f1)

Note:

Destinazioni d'uso ammesse

Quelle ammesse dalle norme del RUE

Prescrizioni particolari

Tinteggiatura dei paramenti murari intonacati di colore coerente con il contesto ambientale, secondo quanto indicato nelle Norme.

Note rilievo interventi



COMUNE DI MERCATO SARACENO

Provincia di Forlì-Cesena




REGOLAMENTO URBANISTICO EDILIZIO

Censimento degli edifici di recente costruzione in ambito rurale

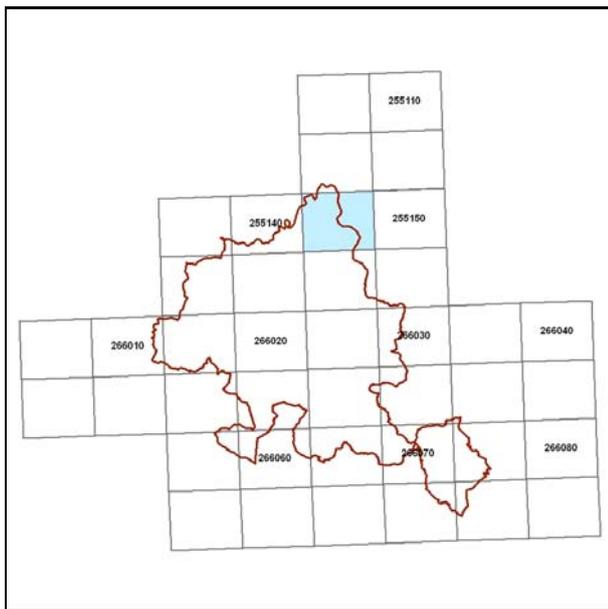
Legge regionale 24 marzo 2000, n. 20: Disciplina generale sulla tutela e l'uso del territorio

SCHEDE DI ANALISI E INDICAZIONI OPERATIVE RELATIVE AGLI EDIFICI DEL TERRITORIO RURALE

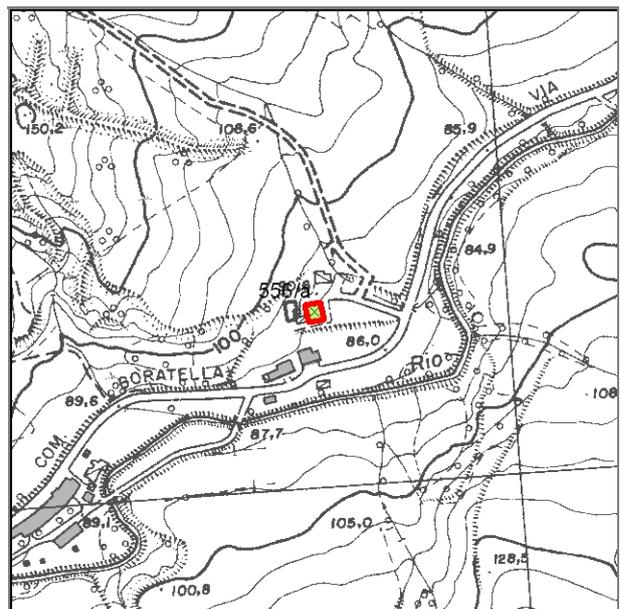
Toponimo : Scheda n.: 556
Toponimo antico :
Località Bora



Stralcio catasto storico, scala 1:



Quadro d'unione CTR 1:5000



Stralcio CTR foglio: 255154

Documentazione fotografica



Foto 1

LOCALIZZAZIONE, VINCOLI, ACCESSIBILITA', UTENZE E NOTIZIE STORICHE

Viabilità urbana

Via:

Numero

Viabilità extraurbana

Nome strada:

Riferimento viabilistico:

Riferimenti geografici

Sistema di riferimento: U.T.M.

Quota (slm) 91

Coordinata Est : 755.291,83

Coordinata Nord : 879.877,66

Riferimenti cartografici

Carta Tecnica Regionale

Foglio: 255154

Scala 1: 5000

Anno: 1996

Catasto Terreni

Foglio:

Mappale:

Particelle:

PRG

Tavola n.:

Scheda n.: 04_059

Anno:

Vincoli derivanti dalla pianificazione sovraordinata

Unità di paesaggio (art. 6 PTCP): UDP4 - Paesaggio della bassa collina calanchiv a

Sistemi, zone ed elementi strutturanti la forma del territorio (da art.9 ad art.25 PTCP):

art. 11 - seminativi

art. 9 - sistema collinare

Limitazioni dell'attività di trasformazione e d'uso derivante dall'instabilità o dalla permeabilità dei terreni (da art.26 ad art.29 PTCP):

Parchi regionali, riserve naturali, aree naturali protette (art. 30 PTC

Siti di importanza comunitaria (SIC) Note:

Zone di protezione speciale (ZPS) Note:

Piano Stralcio di Bacino per il Rischio Idrogeologico (Norme del Piano di Bacino):

Note:

Vincoli legislativi

Accessibilità della struttura insediativa

Accessibilità: diretta

Specifiche relative all'accessibilità:

strada bianca

Condizioni stradali:

Note:

Utenze

- Rete acquedottistica
- Rete gas
- Rete telefono
- Rete elettrica
- Rete fognaria

Note:

Particolarità dell'area di pertinenza:

Vegetazione e colture:

Notizie storiche

Catasto storico :

Parrocchia :

Comunità :

Foglio :

Sezione :

Documenti

CLASSIFICAZIONE TIPOLOGICA, DESCRIZIONE, STATO DI CONSERVAZIONE

Codice bene: 556
Codice edificio: 556/a

Edificio
Manufatto

Classificazione tipologica

Tipo bene : bene individuo

Tipologia : TIPI N2 - EDILIZIA DI BASE (residenziale di recente edificazione)

Specifiche :

Tipo: Tipo N2.2a casa mono/bifamiliare isolata

Strutture edilizie

Numero piani fuori terra : 2

Strutture verticali : continue

Altro

Strutture orizzontali e coperture : lavoranti per dimensione

Altro

Note:

Descrizione

Stato di conservazione: complessivamente mediocre

Funzione originaria : Funzione abitativa

Uso attuale : Funzione abitativa

Specifiche uso :

Altro :

Elementi e/o particolarità del paesaggio:

Note:

VINCOLO CONSERVATIVO, DISCIPLINA DI INTERVENTO E DESTINAZIONI D'USO

Codice bene: 556

Codice edificio: 556/a

Vincolo conservativo

- Interesse storico-architettonico (Lr n. 20/2000, art. A-9 comma1)
- Pregio storico-culturale e testimoniale (Lr n. 20/2000, art. A-9 comma2)
- Altro insediamento (Lr n. 20/2000, art. A-16)

Note:

Disciplina di intervento

Ristrutturazione edilizia f1)

Note:

Destinazioni d'uso ammesse

Quelle ammesse dalle norme del RUE

Prescrizioni particolari

Tinteggiatura dei paramenti murari intonacati di colore coerente con il contesto ambientale, secondo quanto indicato nelle Norme.

Note rilievo interventi



COMUNE DI MERCATO SARACENO

Provincia di Forlì-Cesena



REGOLAMENTO URBANISTICO EDILIZIO

Censimento degli edifici di recente costruzione in ambito rurale

Legge regionale 24 marzo 2000, n. 20: Disciplina generale sulla tutela e l'uso del territorio


SCHEDE DI ANALISI E INDICAZIONI OPERATIVE RELATIVE AGLI EDIFICI DEL TERRITORIO RURALE

Toponimo :

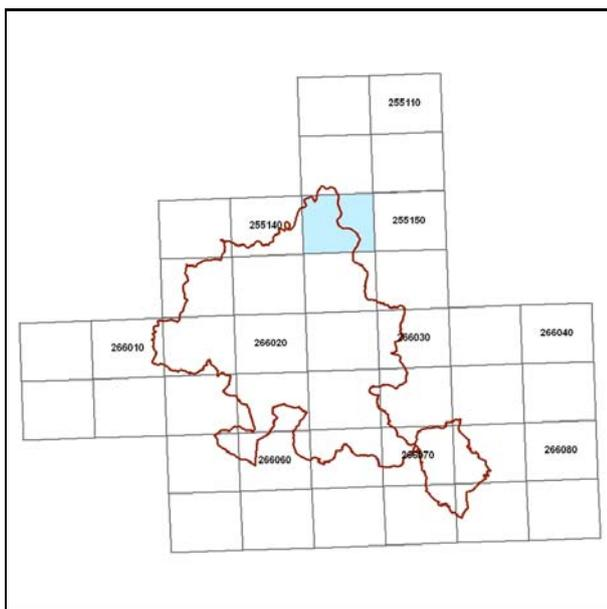
Scheda n.: 557

Toponimo antico :

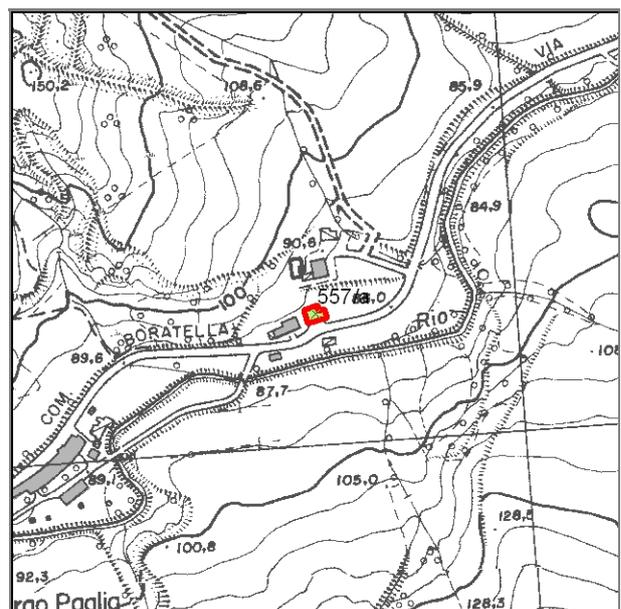
Località Bora



Stralcio catasto storico, scala 1:



Quadro d'unione CTR 1:5000



Stralcio CTR foglio: 255154

Documentazione fotografica



Foto 1

LOCALIZZAZIONE, VINCOLI, ACCESSIBILITA', UTENZE E NOTIZIE STORICHE

Viabilità urbana

Via:

Numero

Viabilità extraurbana

Nome strada:

Riferimento viabilistico:

Riferimenti geografici

Sistema di riferimento: U.T.M.

Quota (slm) 86

Coordinata Est : 755.288,85

Coordinata Nord : 879.847,76

Riferimenti cartografici

Carta Tecnica Regionale

Foglio: 255154

Scala 1: 5000

Anno: 1996

Catasto Terreni

Foglio:

Mappale:

Particelle:

PRG

Tavola n.:

Scheda n.: 04_060

Anno:

Vincoli derivanti dalla pianificazione sovraordinata

Unità di paesaggio (art. 6 PTCP): UDP4 - Paesaggio della bassa collina calanchiv a

Sistemi, zone ed elementi strutturanti la forma del territorio (da art.9 ad art.25 PTCP):

art. 11 - seminativi

art. 9 - sistema collinare

Limitazioni dell'attività di trasformazione e d'uso derivante dall'instabilità o dalla permeabilità dei terreni (da art.26 ad art.29 PTCP):

Parchi regionali, riserve naturali, aree naturali protette (art. 30 PTC

Siti di importanza comunitaria (SIC) Note:

Zone di protezione speciale (ZPS) Note:

Piano Stralcio di Bacino per il Rischio Idrogeologico (Norme del Piano di Bacino):

Note:

Vincoli legislativi

Accessibilità della struttura insediativa

Accessibilità: diretta

Specifiche relative all'accessibilità:

strada asfaltata

Condizioni stradali:

Note:

Utenze

Rete acquedottistica

Rete gas

Rete telefono

Rete elettrica

Rete fognaria

Note:

Particolarità dell'area di pertinenza:

Vegetazione e colture:

Notizie storiche

Catasto storico :

Parrocchia :

Comunità :

Foglio :

Sezione :

Documenti

CLASSIFICAZIONE TIPOLOGICA, DESCRIZIONE, STATO DI CONSERVAZIONE

Codice bene: 557
Codice edificio: 557/a

Edificio
Manufatto

Classificazione tipologica

Tipo bene : bene individuo

Tipologia : TIPI N2 - EDILIZIA DI BASE (residenziale di recente edificazione)

Specifiche :

Tipo: Tipo N2.2a casa mono/bifamiliare isolata

Strutture edilizie

Numero piani fuori terra : 2

Strutture verticali : continue

Altro

Strutture orizzontali e coperture : lavoranti per dimensione

Altro

Note:

Descrizione

Stato di conservazione: in buone condizioni

Funzione originaria : Funzione abitativa

Uso attuale : Funzione abitativa

Specifiche uso :

Altro :

Elementi e/o particolarità del paesaggio:

Note:

VINCOLO CONSERVATIVO, DISCIPLINA DI INTERVENTO E DESTINAZIONI D'USO

Codice bene: 557

Codice edificio: 557/a

Vincolo conservativo

- Interesse storico-architettonico (Lr n. 20/2000, art. A-9 comma1)
- Pregio storico-culturale e testimoniale (Lr n. 20/2000, art. A-9 comma2)
- Altro insediamento (Lr n. 20/2000, art. A-16)

Note:

Disciplina di intervento

Ristrutturazione edilizia f1)

Note:

Destinazioni d'uso ammesse

Quelle ammesse dalle norme del RUE

Prescrizioni particolari

Note rilievo interventi



COMUNE DI MERCATO SARACENO

Provincia di Forlì-Cesena




REGOLAMENTO URBANISTICO EDILIZIO

Censimento degli edifici di recente costruzione in ambito rurale

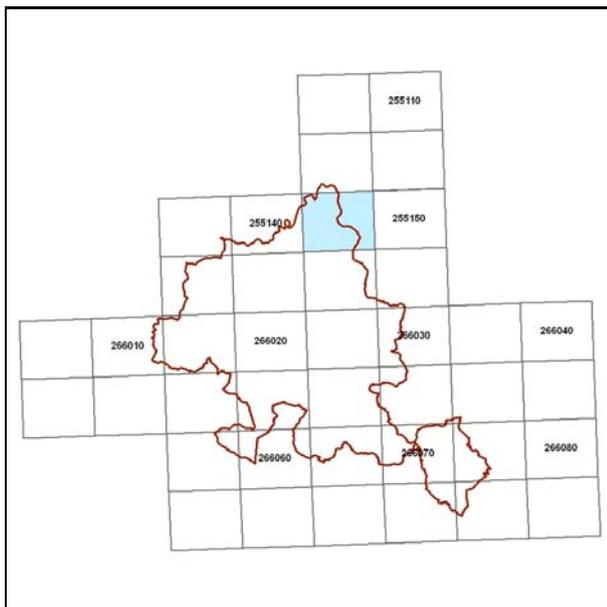
Legge regionale 24 marzo 2000, n. 20: Disciplina generale sulla tutela e l'uso del territorio

SCHEDE DI ANALISI E INDICAZIONI OPERATIVE RELATIVE AGLI EDIFICI DEL TERRITORIO RURALE

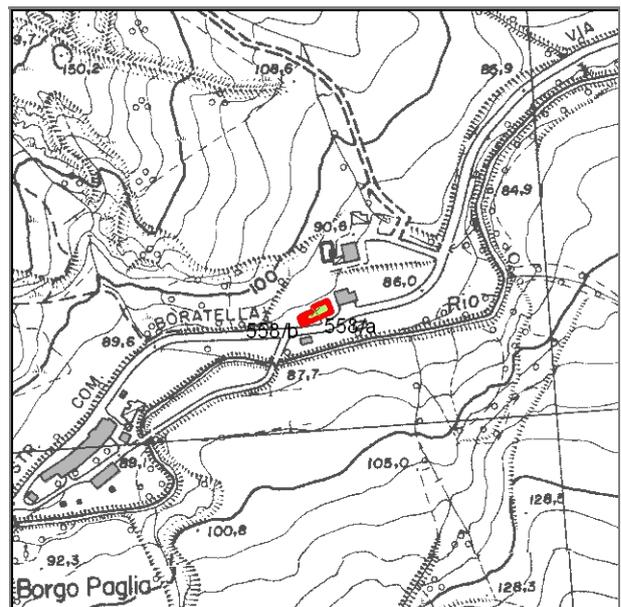
Toponimo : Scheda n.: 558
Toponimo antico :
Località Bora



Stralcio catasto storico, scala 1:



Quadro d'unione CTR 1:5000



Stralcio CTR foglio: 255154

Documentazione fotografica



Foto 1

LOCALIZZAZIONE, VINCOLI, ACCESSIBILITA', UTENZE E NOTIZIE STORICHE

Viabilità urbana

Via:

Numero

Viabilità extraurbana

Nome strada:

Riferimento viabilistico:

Riferimenti geografici

Sistema di riferimento: U.T.M.

Quota (slm) 86

Coordinata Est : 755.270,27

Coordinata Nord : 879.838,94

Riferimenti cartografici

Carta Tecnica Regionale

Foglio: 255154

Scala 1: 5000

Anno: 1996

Catasto Terreni

Foglio:

Mappale:

Particelle:

PRG

Tavola n.:

Scheda n.: 04_061

Anno:

Vincoli derivanti dalla pianificazione sovraordinata

Unità di paesaggio (art. 6 PTCP): UDP4 - Paesaggio della bassa collina calanchiv a

Sistemi, zone ed elementi strutturanti la forma del territorio (da art.9 ad art.25 PTCP):

art. 11 - seminativi

art. 9 - sistema collinare

Limitazioni dell'attività di trasformazione e d'uso derivante dall'instabilità o dalla permeabilità dei terreni (da art.26 ad art.29 PTCP):

Parchi regionali, riserve naturali, aree naturali protette (art. 30 PTC

Siti di importanza comunitaria (SIC) Note:

Zone di protezione speciale (ZPS) Note:

Piano Stralcio di Bacino per il Rischio Idrogeologico (Norme del Piano di Bacino):

Note:

Vincoli legislativi

Accessibilità della struttura insediativa

Accessibilità: diretta

Specifiche relative all'accessibilità:

strada asfaltata

Condizioni stradali:

Note:

Utenze

Rete acquedottistica

Rete gas

Rete telefono

Rete elettrica

Rete fognaria

Note:

Particolarità dell'area di pertinenza:

Vegetazione e colture:

Notizie storiche

Catasto storico :

Parrocchia :

Comunità :

Foglio :

Sezione :

Documenti

CLASSIFICAZIONE TIPOLOGICA, DESCRIZIONE, STATO DI CONSERVAZIONE

Codice bene: 558
Codice edificio: 558/a

Edificio
Manufatto

Classificazione tipologica

Tipo bene : bene individuo

Tipologia : TIPI N2 - EDILIZIA DI BASE (residenziale di recente edificazione)

Specifiche :

Tipo: Tipo N2.2a casa mono/bifamiliare isolata

Strutture edilizie

Numero piani fuori terra : 1

Strutture verticali : continue

Altro

Strutture orizzontali e coperture : lavoranti per dimensione

Altro

Note:

Descrizione

Stato di conservazione: complessivamente mediocre

Funzione originaria : Funzione abitativa

Uso attuale : Funzione abitativa

Specifiche uso :

Altro :

Elementi e/o particolarità del paesaggio:

Note:

VINCOLO CONSERVATIVO, DISCIPLINA DI INTERVENTO E DESTINAZIONI D'USO

Codice bene: 558

Codice edificio: 558/a

Vincolo conservativo

- Interesse storico-architettonico (Lr n. 20/2000, art. A-9 comma1)
- Pregio storico-culturale e testimoniale (Lr n. 20/2000, art. A-9 comma2)
- Altro insediamento (Lr n. 20/2000, art. A-16)

Note:

Disciplina di intervento

Ristrutturazione edilizia f1)

Note:

Destinazioni d'uso ammesse

Quelle ammesse dalle norme del RUE

Prescrizioni particolari

Note rilievo interventi



COMUNE DI MERCATO SARACENO

Provincia di Forlì-Cesena




REGOLAMENTO URBANISTICO EDILIZIO

Censimento degli edifici di recente costruzione in ambito rurale

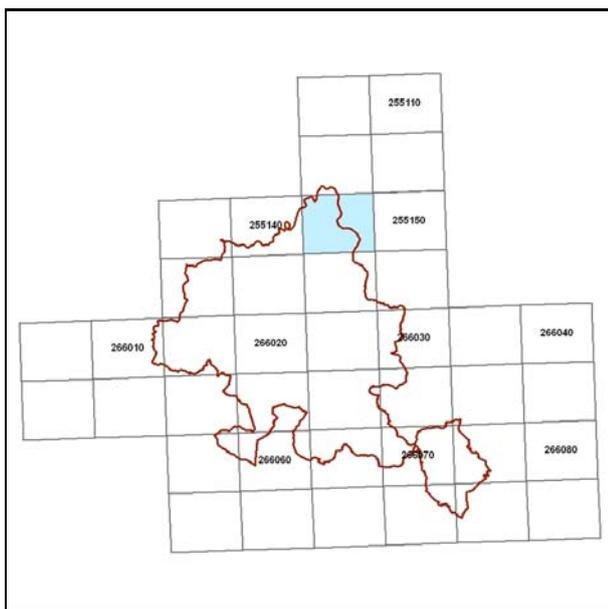
Legge regionale 24 marzo 2000, n. 20: Disciplina generale sulla tutela e l'uso del territorio

SCHEDE DI ANALISI E INDICAZIONI OPERATIVE RELATIVE AGLI EDIFICI DEL TERRITORIO RURALE

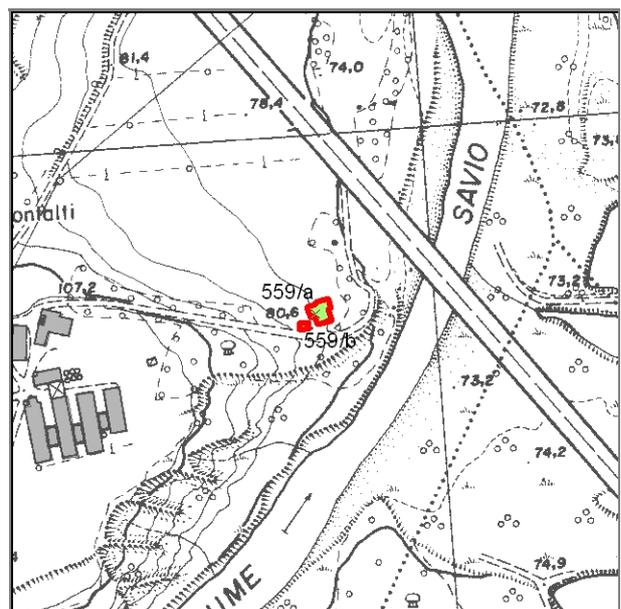
Toponimo : Scheda n.: 559
Toponimo antico :
Località Bora



Stralcio catasto storico, scala 1:



Quadro d'unione CTR 1:5000



Stralcio CTR foglio: 255154

Documentazione fotografica



Foto 1

LOCALIZZAZIONE, VINCOLI, ACCESSIBILITA', UTENZE E NOTIZIE STORICHE

Viabilità urbana

Via:

Numero

Viabilità extraurbana

Nome strada:

Riferimento viabilistico:

Riferimenti geografici

Sistema di riferimento: U.T.M.

Quota (slm) 81

Coordinata Est : 756.323,33

Coordinata Nord : 880.218,02

Riferimenti cartografici

Carta Tecnica Regionale

Foglio: 255154

Scala 1: 5000

Anno: 1996

Catasto Terreni

Foglio:

Mappale:

Particelle:

PRG

Tavola n.:

Scheda n.: 04_062

Anno:

Vincoli derivanti dalla pianificazione sovraordinata

Unità di paesaggio (art. 6 PTCP): UDP8 - Paesaggio dei fondovalle insediativi

Sistemi, zone ed elementi strutturanti la forma del territorio (da art.9 ad art.25 PTCP):

art. 11 - seminativi

art. 9 - sistema collinare

Limitazioni dell'attività di trasformazione e d'uso derivante dall'instabilità o dalla permeabilità dei terreni (da art.26 ad art.29 PTCP):

art. 28 - zone di tutela dei corpi idrici superficiali e sotterranei

Parchi regionali, riserve naturali, aree naturali protette (art. 30 PTC)

Siti di importanza comunitaria (SIC) Note:

Zone di protezione speciale (ZPS) Note:

Piano Stralcio di Bacino per il Rischio Idrogeologico (Norme del Piano di Bacino):

Note:

Vincoli legislativi

Accessibilità della struttura insediativa

Accessibilità: indiretta

Specifiche relative all'accessibilità:

Condizioni stradali:

Note:

Utenze

- Rete acquedottistica
- Rete gas
- Rete telefono
- Rete elettrica
- Rete fognaria

Note:

Particolarità dell'area di pertinenza:

Vegetazione e colture:

Notizie storiche

Catasto storico :

Parrocchia :

Comunità :

Foglio :

Sezione :

Documenti

CLASSIFICAZIONE TIPOLOGICA, DESCRIZIONE, STATO DI CONSERVAZIONE

Codice bene: 559
Codice edificio: 559/a

Edificio
Manufatto

Classificazione tipologica

Tipo bene : bene individuo

Tipologia : TIPI N2 - EDILIZIA DI BASE (residenziale di recente edificazione)

Specifiche :

Tipo: Tipo N2.3a casa plurifamiliare isolata

Strutture edilizie

Numero piani fuori terra : 2

Strutture verticali : continue

Altro

Strutture orizzontali e coperture : lavoranti per dimensione

Altro

Note:

Descrizione

Stato di conservazione: complessivamente mediocre

Funzione originaria : Funzione abitativa

Uso attuale : Funzione abitativa

Specifiche uso :

Altro :

Elementi e/o particolarità del paesaggio:

Note:

VINCOLO CONSERVATIVO, DISCIPLINA DI INTERVENTO E DESTINAZIONI D'USO

Codice bene: 559

Codice edificio: 559/a

Vincolo conservativo

- Interesse storico-architettonico (Lr n. 20/2000, art. A-9 comma1)
- Pregio storico-culturale e testimoniale (Lr n. 20/2000, art. A-9 comma2)
- Altro insediamento (Lr n. 20/2000, art. A-16)

Note:

Disciplina di intervento

Ristrutturazione edilizia f1)

Note:

Destinazioni d'uso ammesse

Quelle ammesse dalle norme del RUE

Prescrizioni particolari

Note rilievo interventi

CLASSIFICAZIONE TIPOLOGICA, DESCRIZIONE, STATO DI CONSERVAZIONE

Codice bene: 559
Codice edificio: 559/b

Edificio
Manufatto

Classificazione tipologica

Tipo bene : bene individuo

Tipologia : TIPI N4 - FABBRICATI DI SERVIZIO CON FUNZIONI CONNESSE ALL'ATTIVITA' AGRICOLA (di recente)

Specifiche :

Tipo: Tipo N4.6 attrezzaia

Strutture edilizie

Numero piani fuori terra : 1

Strutture verticali : continue

Altro

Strutture orizzontali e coperture : lavoranti per dimensione

Altro

Note:

Descrizione

Stato di conservazione: con finiture interne ed esterne degradate

Funzione originaria : Funzione non abitativa

Uso attuale : Funzione non abitativa

Specifiche uso :

Altro :

Elementi e/o particolarità del paesaggio:

Note:

VINCOLO CONSERVATIVO, DISCIPLINA DI INTERVENTO E DESTINAZIONI D'USO

Codice bene: 559

Codice edificio: 559/b

Vincolo conservativo

- Interesse storico-architettonico (Lr n. 20/2000, art. A-9 comma1)
- Pregio storico-culturale e testimoniale (Lr n. 20/2000, art. A-9 comma2)
- Altro insediamento (Lr n. 20/2000, art. A-16)

Note:

Disciplina di intervento

Demolizione i)

Note:

Destinazioni d'uso ammesse

Quelle ammesse dalle norme del RUE

Prescrizioni particolari

Note rilievo interventi



COMUNE DI MERCATO SARACENO

Provincia di Forlì-Cesena



REGOLAMENTO URBANISTICO EDILIZIO

Censimento degli edifici di recente costruzione in ambito rurale

Legge regionale 24 marzo 2000, n. 20: Disciplina generale sulla tutela e l'uso del territorio


SCHEDE DI ANALISI E INDICAZIONI OPERATIVE RELATIVE AGLI EDIFICI DEL TERRITORIO RURALE

Toponimo : **Cimitero di Bora Alta**

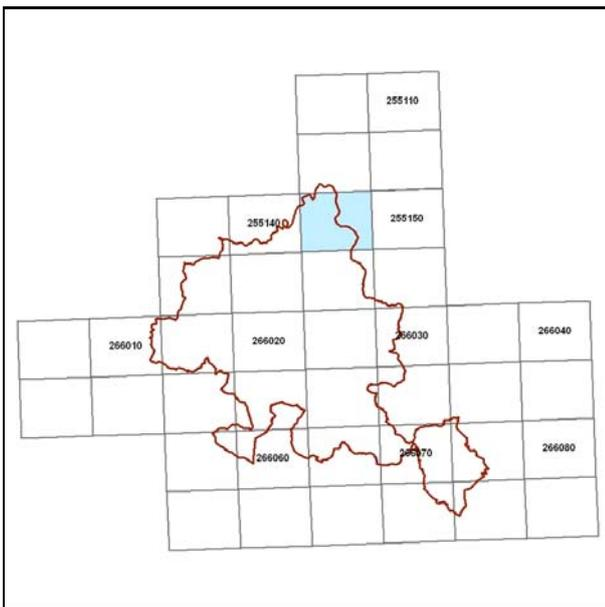
Scheda n.: 560

Toponimo antico :

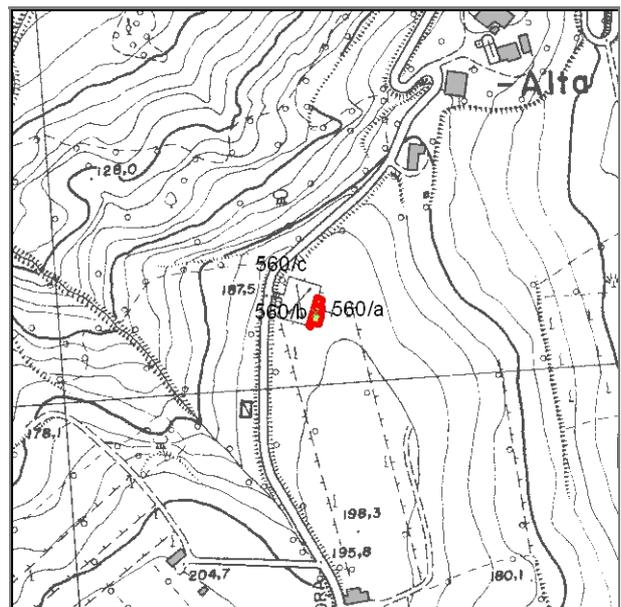
Località Bora



Stralcio catasto storico, scala 1:



Quadro d'unione CTR 1:5000



Stralcio CTR foglio: 255154

Documentazione fotografica



Foto 1



Foto 2



Foto 3

LOCALIZZAZIONE, VINCOLI, ACCESSIBILITA', UTENZE E NOTIZIE STORICHE

Viabilità urbana

Via:

Numero

Viabilità extraurbana

Nome strada:

Riferimento viabilistico:

Riferimenti geografici

Sistema di riferimento: U.T.M.

Quota (slm) 189

Coordinata Est : 754.452,64

Coordinata Nord : 881.755,05

Riferimenti cartografici

Carta Tecnica Regionale

Foglio: 255154

Scala 1: 5000

Anno: 1996

Catasto Terreni

Foglio:

Mappale:

Particelle:

PRG

Tavola n.:

Scheda n.: 04_067

Anno:

Vincoli derivanti dalla pianificazione sovraordinata

Unità di paesaggio (art. 6 PTCP): UDP4 - Paesaggio della bassa collina calanchiv a

Sistemi, zone ed elementi strutturanti la forma del territorio (da art.9 ad art.25 PTCP):

art. 11 - seminativi

art. 20b - particolari disposizioni di tutela di specifici elementi: crinali

art. 9 - sistema collinare

Limitazioni dell'attività di trasformazione e d'uso derivante dall'instabilità o dalla permeabilità dei terreni (da art.26 ad art.29 PTCP):

Parchi regionali, riserve naturali, aree naturali protette (art. 30 PTC)

Siti di importanza comunitaria (SIC) Note:

Zone di protezione speciale (ZPS) Note:

Piano Stralcio di Bacino per il Rischio Idrogeologico (Norme del Piano di Bacino):

Note:

Vincoli legislativi

Accessibilità della struttura insediativa

Accessibilità:

Specifiche relative all'accessibilità:

Condizioni stradali:

Note:

Utenze

- Rete acquedottistica
- Rete gas
- Rete telefono
- Rete elettrica
- Rete fognaria

Note:

Particolarità dell'area di pertinenza:

Vegetazione e colture:

Notizie storiche

Catasto storico :

Parrocchia :

Comunità :

Foglio :

Sezione :

Documenti

CLASSIFICAZIONE TIPOLOGICA, DESCRIZIONE, STATO DI CONSERVAZIONE

Codice bene: 560
Codice edificio: 560/a

Edificio
Manufatto

Classificazione tipologica

Tipo bene : bene individuo

Tipologia : TIPI N1 - EDILIZIA SPECIALISTICA (di recente edificazione)

Specifiche : Originaria funzione civile

Tipo: Tipo N1.4a edilizia specialistica a funzione civile: cimitero

Strutture edilizie

Numero piani fuori terra : 1

Strutture verticali : continue **Altro**

Strutture orizzontali e coperture : lavoranti per dimensione **Altro**

Note:

Descrizione

Stato di conservazione: complessivamente mediocre

Funzione originaria : Funzione non abitativa

Uso attuale : Funzione non abitativa

Specifiche uso :

Altro :

Elementi e/o particolarità del paesaggio:

Note:

VINCOLO CONSERVATIVO, DISCIPLINA DI INTERVENTO E DESTINAZIONI D'USO

Codice bene: 560

Codice edificio: 560/a

Vincolo conservativo

- Interesse storico-architettonico (Lr n. 20/2000, art. A-9 comma1)
- Pregio storico-culturale e testimoniale (Lr n. 20/2000, art. A-9 comma2)
- Altro insediamento (Lr n. 20/2000, art. A-16)

Note:

Disciplina di intervento

Ristrutturazione edilizia f1)

Note:

Destinazioni d'uso ammesse

Quelle ammesse dalle norme del RUE

Prescrizioni particolari

Note rilievo interventi



COMUNE DI MERCATO SARACENO

Provincia di Forlì-Cesena



REGOLAMENTO URBANISTICO EDILIZIO

Censimento degli edifici di recente costruzione in ambito rurale

Legge regionale 24 marzo 2000, n. 20: Disciplina generale sulla tutela e l'uso del territorio


SCHEDE DI ANALISI E INDICAZIONI OPERATIVE RELATIVE AGLI EDIFICI DEL TERRITORIO RURALE

Toponimo : **Cimitero di Bacciolino**

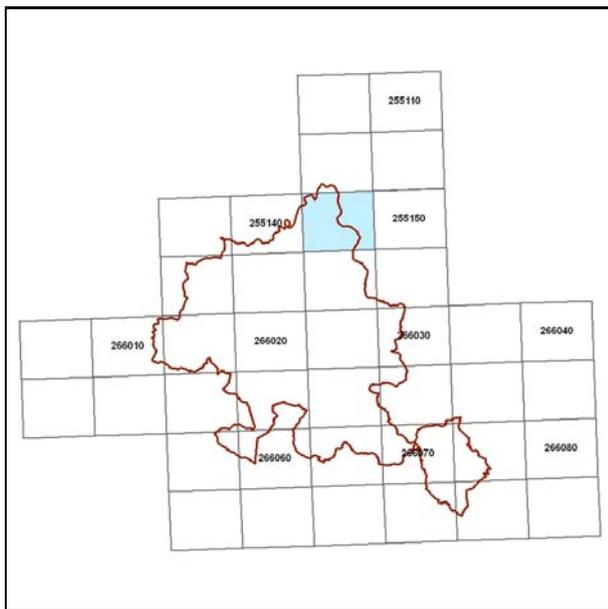
Scheda n.: 561

Toponimo antico :

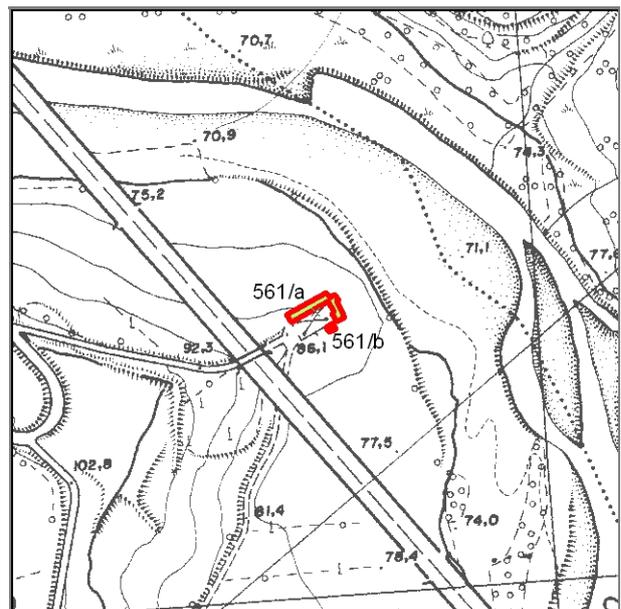
Località Bora



Stralcio catasto storico, scala 1:



Quadro d'unione CTR 1:5000



Stralcio CTR foglio: 255154

Documentazione fotografica



Foto 1



Foto 2



Foto 3

LOCALIZZAZIONE, VINCOLI, ACCESSIBILITA', UTENZE E NOTIZIE STORICHE

Viabilità urbana

Via:

Numero

Viabilità extraurbana

Nome strada:

Riferimento viabilistico:

Riferimenti geografici

Sistema di riferimento: U.T.M.

Quota (slm) 86

Coordinata Est : 756.231,74

Coordinata Nord : 880.522,38

Riferimenti cartografici

Carta Tecnica Regionale

Foglio: 255154

Scala 1: 5000

Anno: 1996

Catasto Terreni

Foglio:

Mappale:

Particelle:

PRG

Tavola n.:

Scheda n.: 04_068

Anno:

Vincoli derivanti dalla pianificazione sovraordinata

Unità di paesaggio (art. 6 PTCP): UDP8 - Paesaggio dei fondovalle insediativi

Sistemi, zone ed elementi strutturanti la forma del territorio (da art.9 ad art.25 PTCP):

art. 11 - seminativi

art. 9 - sistema collinare

Limitazioni dell'attività di trasformazione e d'uso derivante dall'instabilità o dalla permeabilità dei terreni (da art.26 ad art.29 PTCP):

art. 28 - zone di tutela dei corpi idrici superficiali e sotterranei

Parchi regionali, riserve naturali, aree naturali protette (art. 30 PTC)

Siti di importanza comunitaria (SIC) Note:

Zone di protezione speciale (ZPS) Note:

Piano Stralcio di Bacino per il Rischio Idrogeologico (Norme del Piano di Bacino):

Note:

Vincoli legislativi

Accessibilità della struttura insediativa

Accessibilità: diretta

Specifiche relative all'accessibilità:

strada asfaltata

Condizioni stradali:

buone

Note:

Utenze

Rete acquedottistica

Rete gas

Rete telefono

Rete elettrica

Rete fognaria

Note:

Particolarità dell'area di pertinenza:

Vegetazione e colture:

Notizie storiche

Catasto storico :

Parrocchia :

Comunità :

Foglio :

Sezione :

Documenti

CLASSIFICAZIONE TIPOLOGICA, DESCRIZIONE, STATO DI CONSERVAZIONE

Codice bene: 561
Codice edificio: 561/a

Edificio
Manufatto

Classificazione tipologica

Tipo bene : bene individuo

Tipologia : TIPI N1 - EDILIZIA SPECIALISTICA (di recente edificazione)

Specifiche : Originaria funzione civile

Tipo: Tipo N1.4a edilizia specialistica a funzione civile: cimitero

Strutture edilizie

Numero piani fuori terra : 1

Strutture verticali : continue **Altro**

Strutture orizzontali e coperture : lavoranti per dimensione **Altro**

Note:

Descrizione

Stato di conservazione: complessivamente mediocre

Funzione originaria : Funzione non abitativa

Uso attuale : Funzione non abitativa

Specifiche uso :

Altro :

Elementi e/o particolarità del paesaggio:

Note:

VINCOLO CONSERVATIVO, DISCIPLINA DI INTERVENTO E DESTINAZIONI D'USO

Codice bene: 561

Codice edificio: 561/a

Vincolo conservativo

- Interesse storico-architettonico (Lr n. 20/2000, art. A-9 comma1)
- Pregio storico-culturale e testimoniale (Lr n. 20/2000, art. A-9 comma2)
- Altro insediamento (Lr n. 20/2000, art. A-16)

Note:

Disciplina di intervento

Ristrutturazione edilizia f1)

Note:

Destinazioni d'uso ammesse

Quelle ammesse dalle norme del RUE

Prescrizioni particolari

Note rilievo interventi

CLASSIFICAZIONE TIPOLOGICA, DESCRIZIONE, STATO DI CONSERVAZIONE

Codice bene: 561
Codice edificio: 561/b

Edificio
Manufatto

Classificazione tipologica

Tipo bene : bene complesso

Tipologia : Edilizia specialistica (di recente edificazione)

Specifiche :

Tipo: Tipo N1.4a edilizia specialistica a funzione civile: cimitero

Strutture edilizie

Numero piani fuori terra : 1

Strutture verticali : continue

Altro

Strutture orizzontali e coperture : lavoranti per dimensione

Altro

Note:

Descrizione

Stato di conservazione: complessivamente mediocre

Funzione originaria : Funzione non abitativa

Uso attuale : Funzione non abitativa

Specifiche uso :

Altro :

Elementi e/o particolarità del paesaggio:

Note:

VINCOLO CONSERVATIVO, DISCIPLINA DI INTERVENTO E DESTINAZIONI D'USO

Codice bene: 561

Codice edificio: 561/b

Vincolo conservativo

- Interesse storico-architettonico (Lr n. 20/2000, art. A-9 comma1)
- Pregio storico-culturale e testimoniale (Lr n. 20/2000, art. A-9 comma2)
- Altro insediamento (Lr n. 20/2000, art. A-16)

Note:

Disciplina di intervento

Ristrutturazione edilizia f1)

Note:

Destinazioni d'uso ammesse

Quelle ammesse dalle norme del RUE

Prescrizioni particolari

Note rilievo interventi



COMUNE DI MERCATO SARACENO

Provincia di Forlì-Cesena




REGOLAMENTO URBANISTICO EDILIZIO

Censimento degli edifici di recente costruzione in ambito rurale

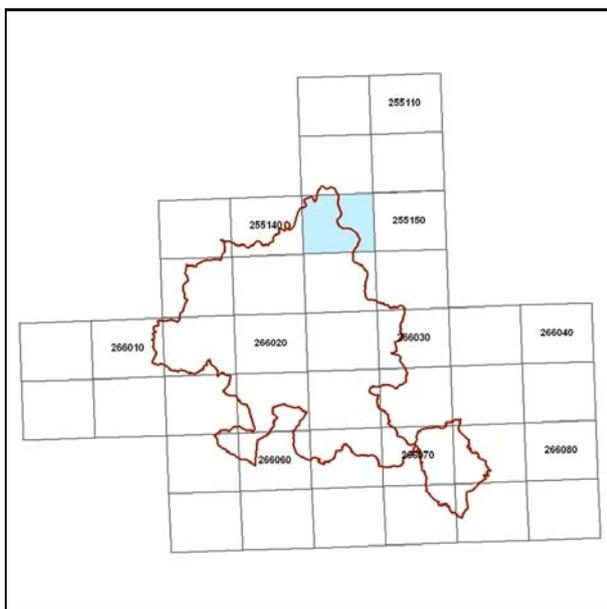
Legge regionale 24 marzo 2000, n. 20: Disciplina generale sulla tutela e l'uso del territorio

SCHEDE DI ANALISI E INDICAZIONI OPERATIVE RELATIVE AGLI EDIFICI DEL TERRITORIO RURALE

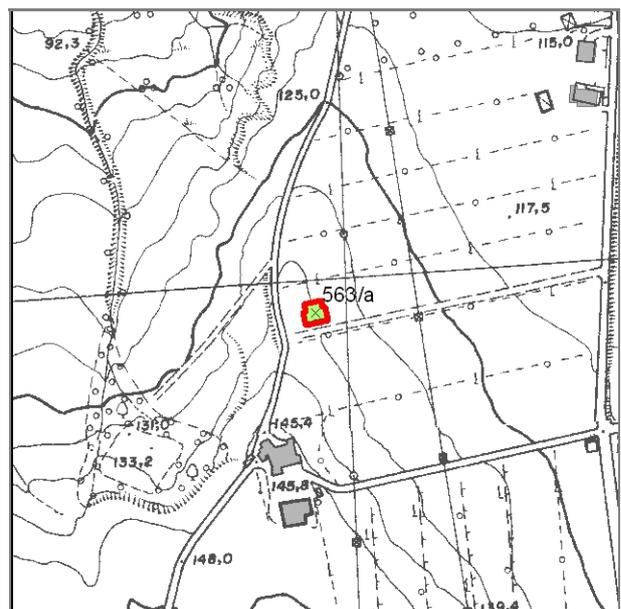
Toponimo : Scheda n.: 563
Toponimo antico :
Località Bora



Stralcio catasto storico, scala 1:



Quadro d'unione CTR 1:5000



Stralcio CTR foglio: 255154

Documentazione fotografica



Foto 1

LOCALIZZAZIONE, VINCOLI, ACCESSIBILITA', UTENZE E NOTIZIE STORICHE

Viabilità urbana

Via:

Numero

Viabilità extraurbana

Nome strada:

Riferimento viabilistico:

Riferimenti geografici

Sistema di riferimento: U.T.M.

Quota (slm) 135

Coordinata Est : 755.717,55

Coordinata Nord : 879.769,68

Riferimenti cartografici

Carta Tecnica Regionale

Foglio: 255154

Scala 1: 5000

Anno: 1996

Catasto Terreni

Foglio:

Mappale:

Particelle:

PRG

Tavola n.:

Scheda n.: 04_073

Anno:

Vincoli derivanti dalla pianificazione sovraordinata

Unità di paesaggio (art. 6 PTCP): UDP4 - Paesaggio della bassa collina calanchiva

Sistemi, zone ed elementi strutturanti la forma del territorio (da art.9 ad art.25 PTCP):

art. 11 - seminativi

art. 20b - particolari disposizioni di tutela di specifici elementi: crinali

art. 9 - sistema collinare

Limitazioni dell'attività di trasformazione e d'uso derivante dall'instabilità o dalla permeabilità dei terreni (da art.26 ad art.29 PTCP):

Parchi regionali, riserve naturali, aree naturali protette (art. 30 PTC)

Siti di importanza comunitaria (SIC) Note:

Zone di protezione speciale (ZPS) Note:

Piano Stralcio di Bacino per il Rischio Idrogeologico (Norme del Piano di Bacino):

Note:

Vincoli legislativi

Accessibilità della struttura insediativa

Accessibilità: indiretta

Specifiche relative all'accessibilità:

Condizioni stradali:

Note:

Utenze

- Rete acquedottistica
- Rete gas
- Rete telefono
- Rete elettrica
- Rete fognaria

Note:

Particolarità dell'area di pertinenza:

Vegetazione e colture:

Notizie storiche

Catasto storico :

Parrocchia :

Comunità :

Foglio :

Sezione :

Documenti

CLASSIFICAZIONE TIPOLOGICA, DESCRIZIONE, STATO DI CONSERVAZIONE

Codice bene: 563
Codice edificio: 563/a

Edificio
Manufatto

Classificazione tipologica

Tipo bene : bene individuo

Tipologia : TIPI N2 - EDILIZIA DI BASE (residenziale di recente edificazione)

Specifiche :

Tipo: Tipo N2.2a casa mono/bifamiliare isolata

Strutture edilizie

Numero piani fuori terra : 2

Strutture verticali : continue e puntiformi **Altro**

Strutture orizzontali e coperture : lavoranti per dimensione **Altro**

Note:

Descrizione

Stato di conservazione: in buone condizioni

Funzione originaria : Funzione abitativa

Uso attuale : Funzione abitativa

Specifiche uso :

Altro :

Elementi e/o particolarità del paesaggio:

Note:

VINCOLO CONSERVATIVO, DISCIPLINA DI INTERVENTO E DESTINAZIONI D'USO

Codice bene: 563

Codice edificio: 563/a

Vincolo conservativo

- Interesse storico-architettonico (Lr n. 20/2000, art. A-9 comma1)
- Pregio storico-culturale e testimoniale (Lr n. 20/2000, art. A-9 comma2)
- Altro insediamento (Lr n. 20/2000, art. A-16)

Note:

Disciplina di intervento

Ristrutturazione edilizia f1)

Note:

Destinazioni d'uso ammesse

Quelle ammesse dalle norme del RUE

Prescrizioni particolari

Note rilievo interventi



COMUNE DI MERCATO SARACENO

Provincia di Forlì-Cesena



REGOLAMENTO URBANISTICO EDILIZIO

Censimento degli edifici di recente costruzione in ambito rurale

Legge regionale 24 marzo 2000, n. 20: Disciplina generale sulla tutela e l'uso del territorio


SCHEDE DI ANALISI E INDICAZIONI OPERATIVE RELATIVE AGLI EDIFICI DEL TERRITORIO RURALE

Toponimo :

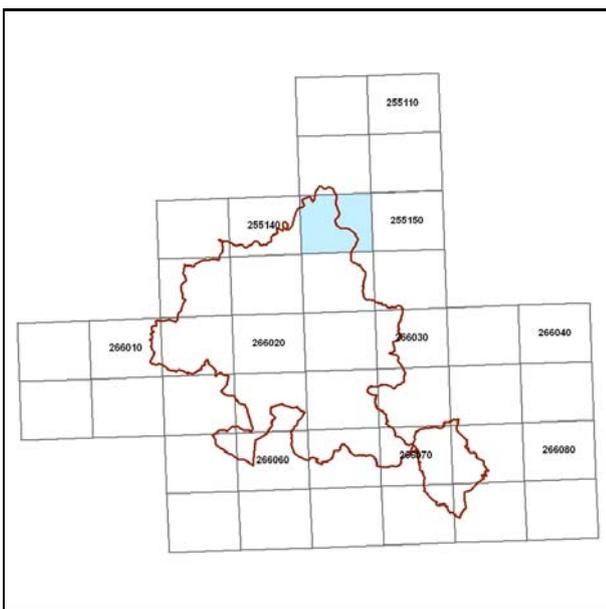
Scheda n.: 564

Toponimo antico :

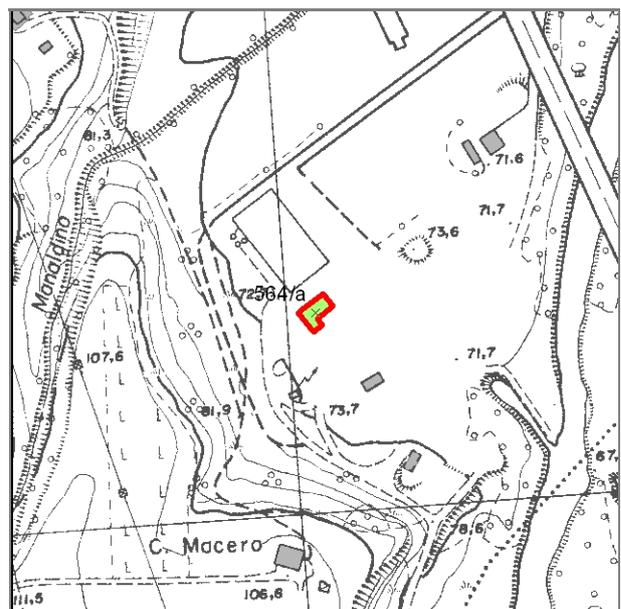
Località Bora



Stralcio catasto storico, scala 1:



Quadro d'unione CTR 1:5000



Stralcio CTR foglio: 255154

Documentazione fotografica



Foto 1

LOCALIZZAZIONE, VINCOLI, ACCESSIBILITA', UTENZE E NOTIZIE STORICHE

Viabilità urbana

Via:

Numero

Viabilità extraurbana

Nome strada:

Riferimento viabilistico:

Riferimenti geografici

Sistema di riferimento: U.T.M.

Quota (slm) 73

Coordinata Est : 755.328,29

Coordinata Nord : 881.400,15

Riferimenti cartografici

Carta Tecnica Regionale

Foglio: 255154

Scala 1: 5000

Anno: 1996

Catasto Terreni

Foglio:

Mappale:

Particelle:

PRG

Tavola n.:

Scheda n.: 04_074

Anno:

Vincoli derivanti dalla pianificazione sovraordinata

Unità di paesaggio (art. 6 PTCP): UDP8 - Paesaggio dei fondovalle insediativi

Sistemi, zone ed elementi strutturanti la forma del territorio (da art.9 ad art.25 PTCP):

art. 9 - sistema collinare

Limitazioni dell'attività di trasformazione e d'uso derivante dall'instabilità o dalla permeabilità dei terreni (da art.26 ad art.29 PTCP):

art. 28 - zone di tutela dei corpi idrici superficiali e sotterranei

Parchi regionali, riserve naturali, aree naturali protette (art. 30 PTC)

Siti di importanza comunitaria (SIC) Note:

Zone di protezione speciale (ZPS) Note:

Piano Stralcio di Bacino per il Rischio Idrogeologico (Norme del Piano di Bacino):

Note:

Vincoli legislativi

Accessibilità della struttura insediativa

Accessibilità:

Specifiche relative all'accessibilità:

Condizioni stradali:

Note:

Utenze

- Rete acquedottistica
- Rete gas
- Rete telefono
- Rete elettrica
- Rete fognaria

Note:

Particolarità dell'area di pertinenza:

Vegetazione e colture:

Notizie storiche

Catasto storico :

Parrocchia :

Comunità :

Foglio :

Sezione :

Documenti

CLASSIFICAZIONE TIPOLOGICA, DESCRIZIONE, STATO DI CONSERVAZIONE

Codice bene: 564
Codice edificio: 564/a

Edificio
Manufatto

Classificazione tipologica

Tipo bene : bene individuo

Tipologia : TIPI N4 - FABBRICATI DI SERVIZIO CON FUNZIONI CONNESSE ALL'ATTIVITA' AGRICOLA (di recente)

Specifiche :

Tipo: Tipo N4.4 deposito, magazzino, ecc.

Strutture edilizie

Numero piani fuori terra : 1

Strutture verticali : continue

Altro

Strutture orizzontali e coperture : lavoranti per dimensione

Altro

Note:

Descrizione

Stato di conservazione: complessivamente mediocre

Funzione originaria : Funzione non abitativa

Uso attuale : Funzione non abitativa

Specifiche uso :

Altro :

Elementi e/o particolarità del paesaggio:

Note:

VINCOLO CONSERVATIVO, DISCIPLINA DI INTERVENTO E DESTINAZIONI D'USO

Codice bene: 564

Codice edificio: 564/a

Vincolo conservativo

- Interesse storico-architettonico (Lr n. 20/2000, art. A-9 comma1)
- Pregio storico-culturale e testimoniale (Lr n. 20/2000, art. A-9 comma2)
- Altro insediamento (Lr n. 20/2000, art. A-16)

Note:

Disciplina di intervento

Ristrutturazione edilizia f1)

Note:

Destinazioni d'uso ammesse

Quelle ammesse dalle norme del RUE

Prescrizioni particolari

Note rilievo interventi



COMUNE DI MERCATO SARACENO

Provincia di Forlì-Cesena




REGOLAMENTO URBANISTICO EDILIZIO

Censimento degli edifici di recente costruzione in ambito rurale

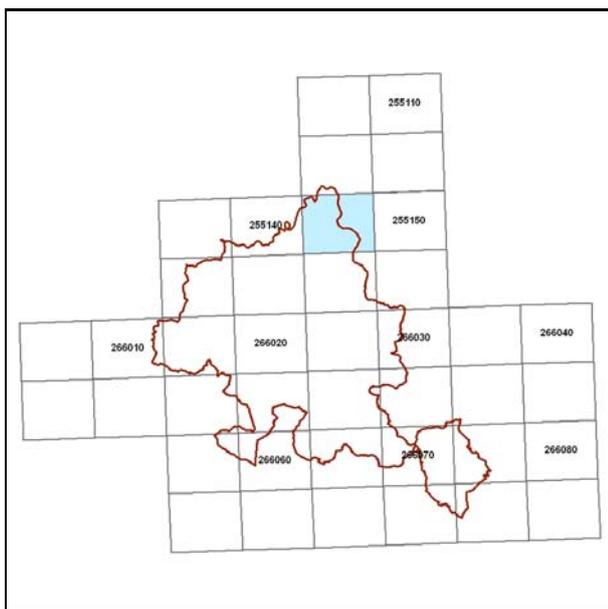
Legge regionale 24 marzo 2000, n. 20: Disciplina generale sulla tutela e l'uso del territorio

SCHEDE DI ANALISI E INDICAZIONI OPERATIVE RELATIVE AGLI EDIFICI DEL TERRITORIO RURALE

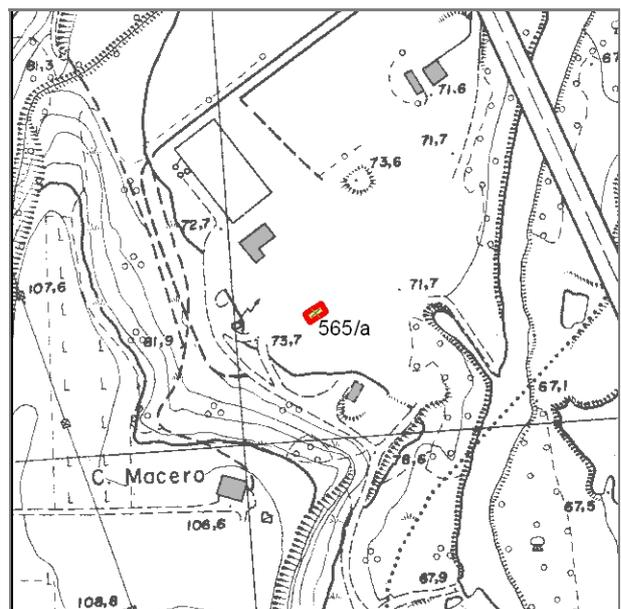
Toponimo : Scheda n.: 565
Toponimo antico :
Località Bora



Stralcio catasto storico, scala 1:



Quadro d'unione CTR 1:5000



Stralcio CTR foglio: 255154

Documentazione fotografica



Foto 1

LOCALIZZAZIONE, VINCOLI, ACCESSIBILITA', UTENZE E NOTIZIE STORICHE

Viabilità urbana

Via:

Numero

Viabilità extraurbana

Nome strada:

Riferimento viabilistico:

Riferimenti geografici

Sistema di riferimento: U.T.M.

Quota (slm) 73

Coordinata Est : 755.366,10

Coordinata Nord : 881.353,96

Riferimenti cartografici

Carta Tecnica Regionale

Foglio: 255154

Scala 1: 5000

Anno: 1996

Catasto Terreni

Foglio:

Mappale:

Particelle:

PRG

Tavola n.:

Scheda n.: 04_075

Anno:

Vincoli derivanti dalla pianificazione sovraordinata

Unità di paesaggio (art. 6 PTCP): UDP8 - Paesaggio dei fondovalle insediativi

Sistemi, zone ed elementi strutturanti la forma del territorio (da art.9 ad art.25 PTCP):

art. 9 - sistema collinare

Limitazioni dell'attività di trasformazione e d'uso derivante dall'instabilità o dalla permeabilità dei terreni (da art.26 ad art.29 PTCP):

art. 28 - zone di tutela dei corpi idrici superficiali e sotterranei

Parchi regionali, riserve naturali, aree naturali protette (art. 30 PTC)

Siti di importanza comunitaria (SIC) Note:

Zone di protezione speciale (ZPS) Note:

Piano Stralcio di Bacino per il Rischio Idrogeologico (Norme del Piano di Bacino):

Note:

Vincoli legislativi

Accessibilità della struttura insediativa

Accessibilità:

Specifiche relative all'accessibilità:

Condizioni stradali:

Note:

Utenze

- Rete acquedottistica
- Rete gas
- Rete telefono
- Rete elettrica
- Rete fognaria

Note:

Particolarità dell'area di pertinenza:

Vegetazione e colture:

Notizie storiche

Catasto storico :

Parrocchia :

Comunità :

Foglio :

Sezione :

Documenti

CLASSIFICAZIONE TIPOLOGICA, DESCRIZIONE, STATO DI CONSERVAZIONE

Codice bene: 565
Codice edificio: 565/a

Edificio
Manufatto

Classificazione tipologica

Tipo bene : bene individuo

Tipologia : TIPI N1 - EDILIZIA SPECIALISTICA (di recente edificazione)

Specifiche : Originaria funzione produttiva

Tipo: Tipo N1.3d capannone artigianale/industriale

Strutture edilizie

Numero piani fuori terra :

Strutture verticali :

Altro

Strutture orizzontali e coperture :

Altro

Note:

Descrizione

Stato di conservazione: con strutture e finiture degradate

Funzione originaria : Funzione non abitativa

Uso attuale : Funzione non abitativa

Specifiche uso : Impianto lavorazione inerti

Altro :

Elementi e/o particolarità del paesaggio:

Note:

VINCOLO CONSERVATIVO, DISCIPLINA DI INTERVENTO E DESTINAZIONI D'USO

Codice bene: 565

Codice edificio: 565/a

Vincolo conservativo

- Interesse storico-architettonico (Lr n. 20/2000, art. A-9 comma1)
- Pregio storico-culturale e testimoniale (Lr n. 20/2000, art. A-9 comma2)
- Altro insediamento (Lr n. 20/2000, art. A-16)

Note:

Disciplina di intervento

Ristrutturazione edilizia f1)

Note:

Destinazioni d'uso ammesse

Quelle ammesse dalle norme del RUE

Prescrizioni particolari

Note rilievo interventi



COMUNE DI MERCATO SARACENO

Provincia di Forlì-Cesena




REGOLAMENTO URBANISTICO EDILIZIO

Censimento degli edifici di recente costruzione in ambito rurale

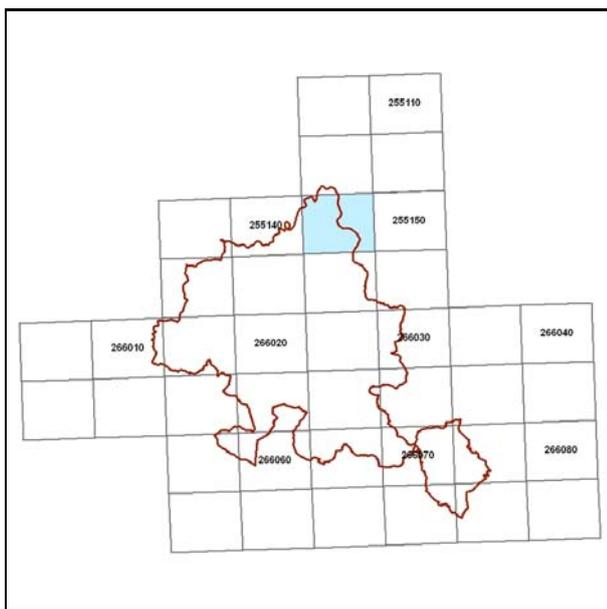
Legge regionale 24 marzo 2000, n. 20: Disciplina generale sulla tutela e l'uso del territorio

SCHEDE DI ANALISI E INDICAZIONI OPERATIVE RELATIVE AGLI EDIFICI DEL TERRITORIO RURALE

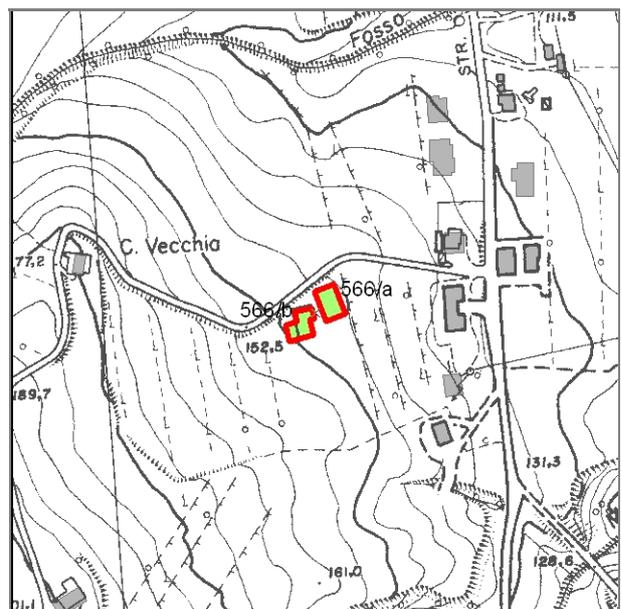
Toponimo : Scheda n.: 566
Toponimo antico :
Località Bora



Stralcio catasto storico, scala 1:



Quadro d'unione CTR 1:5000



Stralcio CTR foglio: 255154

Documentazione fotografica



Foto 1

LOCALIZZAZIONE, VINCOLI, ACCESSIBILITA', UTENZE E NOTIZIE STORICHE

Viabilità urbana

Via:

Numero

Viabilità extraurbana

Nome strada:

Riferimento viabilistico:

Riferimenti geografici

Sistema di riferimento: U.T.M.

Quota (slm) 152

Coordinata Est : 754.987,01

Coordinata Nord : 881.019,47

Riferimenti cartografici

Carta Tecnica Regionale

Foglio: 255154

Scala 1: 5000

Anno: 1996

Catasto Terreni

Foglio:

Mappale:

Particelle:

PRG

Tavola n.:

Scheda n.: 04_076

Anno:

Vincoli derivanti dalla pianificazione sovraordinata

Unità di paesaggio (art. 6 PTCP): UDP4 - Paesaggio della bassa collina calanchiva

Sistemi, zone ed elementi strutturanti la forma del territorio (da art.9 ad art.25 PTCP):

art. 11 - seminativi

art. 9 - sistema collinare

Limitazioni dell'attività di trasformazione e d'uso derivante dall'instabilità o dalla permeabilità dei terreni (da art.26 ad art.29 PTCP):

Parchi regionali, riserve naturali, aree naturali protette (art. 30 PTC)

Siti di importanza comunitaria (SIC) Note:

Zone di protezione speciale (ZPS) Note:

Piano Stralcio di Bacino per il Rischio Idrogeologico (Norme del Piano di Bacino):

Note:

Vincoli legislativi

Accessibilità della struttura insediativa

Accessibilità:

Specifiche relative all'accessibilità:

Condizioni stradali:

Note:

Utenze

Rete acquedottistica

Rete gas

Rete telefono

Rete elettrica

Rete fognaria

Note:

Particolarità dell'area di pertinenza:

Vegetazione e colture:

Notizie storiche

Catasto storico :

Parrocchia :

Comunità :

Foglio :

Sezione :

Documenti

CLASSIFICAZIONE TIPOLOGICA, DESCRIZIONE, STATO DI CONSERVAZIONE

Codice bene: 566
Codice edificio: 566/a

Edificio
Manufatto

Classificazione tipologica

Tipo bene : bene individuo

Tipologia : TIPI N4 - FABBRICATI DI SERVIZIO CON FUNZIONI CONNESSE ALL'ATTIVITA' AGRICOLA (di recen

Specifiche :

Tipo: Tipo N4.4 deposito, magazzino, ecc.

Strutture edilizie

Numero piani fuori terra : 1

Strutture verticali : continue

Altro

Strutture orizzontali e coperture : lavoranti per dimensione

Altro

Note:

Descrizione

Stato di conservazione: complessivamente mediocre

Funzione originaria : Funzione non abitativa

Uso attuale : Funzione non abitativa

Specifiche uso :

Altro :

Elementi e/o particolarità del paesaggio:

Note:

VINCOLO CONSERVATIVO, DISCIPLINA DI INTERVENTO E DESTINAZIONI D'USO

Codice bene: 566

Codice edificio: 566/a

Vincolo conservativo

- Interesse storico-architettonico (Lr n. 20/2000, art. A-9 comma1)
- Pregio storico-culturale e testimoniale (Lr n. 20/2000, art. A-9 comma2)
- Altro insediamento (Lr n. 20/2000, art. A-16)

Note:

Disciplina di intervento

Ristrutturazione edilizia f1)

Note:

Destinazioni d'uso ammesse

Quelle ammesse dalle norme del RUE

Prescrizioni particolari

Note rilievo interventi

CLASSIFICAZIONE TIPOLOGICA, DESCRIZIONE, STATO DI CONSERVAZIONE

Codice bene: 566
Codice edificio: 566/b

Edificio
Manufatto

Classificazione tipologica

Tipo bene : bene individuo

Tipologia : TIPI N4 - FABBRICATI DI SERVIZIO CON FUNZIONI CONNESSE ALL'ATTIVITA' AGRICOLA (di recente)

Specifiche :

Tipo: Tipo N4.3 tettoia

Strutture edilizie

Numero piani fuori terra : 1

Strutture verticali : puntiformi

Altro

Strutture orizzontali e coperture : lavoranti per dimensione

Altro

Note:

Descrizione

Stato di conservazione: complessivamente mediocre

Funzione originaria : Funzione non abitativa

Uso attuale : Funzione non abitativa

Specifiche uso :

Altro :

Elementi e/o particolarità del paesaggio:

Note:

VINCOLO CONSERVATIVO, DISCIPLINA DI INTERVENTO E DESTINAZIONI D'USO

Codice bene: 566

Codice edificio: 566/b

Vincolo conservativo

- Interesse storico-architettonico (Lr n. 20/2000, art. A-9 comma1)
- Pregio storico-culturale e testimoniale (Lr n. 20/2000, art. A-9 comma2)
- Altro insediamento (Lr n. 20/2000, art. A-16)

Note:

Disciplina di intervento

Manutenzione straordinaria b)

Note:

Destinazioni d'uso ammesse

Quelle ammesse dalle norme del RUE

Prescrizioni particolari

Note rilievo interventi



COMUNE DI MERCATO SARACENO

Provincia di Forlì-Cesena




REGOLAMENTO URBANISTICO EDILIZIO

Censimento degli edifici di recente costruzione in ambito rurale

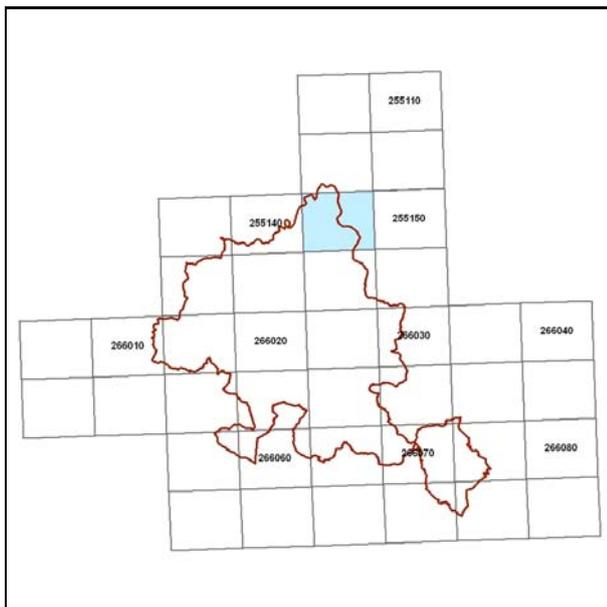
Legge regionale 24 marzo 2000, n. 20: Disciplina generale sulla tutela e l'uso del territorio

SCHEDE DI ANALISI E INDICAZIONI OPERATIVE RELATIVE AGLI EDIFICI DEL TERRITORIO RURALE

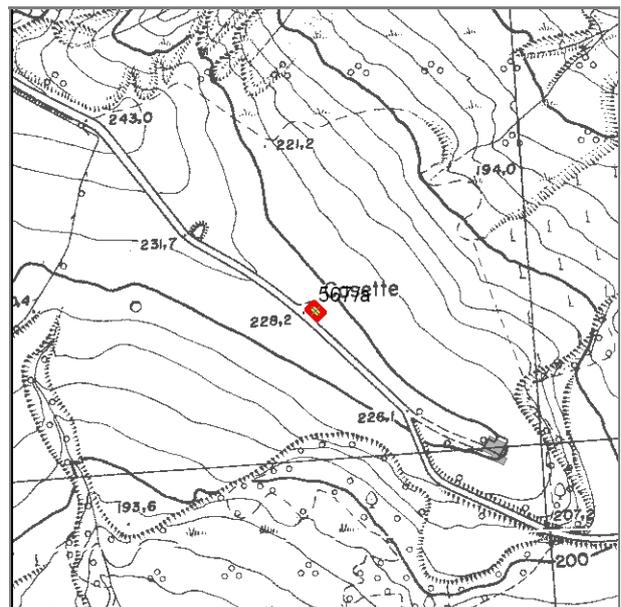
Toponimo : Scheda n.: 567
Toponimo antico :
Località Bora



Stralcio catasto storico, scala 1:



Quadro d'unione CTR 1:5000



Stralcio CTR foglio: 255154

Documentazione fotografica



Foto 1



Foto 2



Foto 3



Foto 4

LOCALIZZAZIONE, VINCOLI, ACCESSIBILITA', UTENZE E NOTIZIE STORICHE

Viabilità urbana

Via:

Numero

Viabilità extraurbana

Nome strada:

Riferimento viabilistico:

Riferimenti geografici

Sistema di riferimento: U.T.M.

Quota (slm) 228

Coordinata Est : 754.282,73

Coordinata Nord : 879.786,86

Riferimenti cartografici

Carta Tecnica Regionale

Foglio: 255154

Scala 1: 5000

Anno: 1996

Catasto Terreni

Foglio:

Mappale:

Particelle:

PRG

Tavola n.:

Scheda n.: 04_077

Anno:

Vincoli derivanti dalla pianificazione sovraordinata

Unità di paesaggio (art. 6 PTCP): UDP4 - Paesaggio della bassa collina calanchiv a

Sistemi, zone ed elementi strutturanti la forma del territorio (da art.9 ad art.25 PTCP):

art. 11 - seminativi

art. 9 - sistema collinare

Limitazioni dell'attività di trasformazione e d'uso derivante dall'instabilità o dalla permeabilità dei terreni (da art.26 ad art.29 PTCP):

Parchi regionali, riserve naturali, aree naturali protette (art. 30 PTC

Siti di importanza comunitaria (SIC) Note:

Zone di protezione speciale (ZPS) Note:

Piano Stralcio di Bacino per il Rischio Idrogeologico (Norme del Piano di Bacino):

Note:

Vincoli legislativi

Accessibilità della struttura insediativa

Accessibilità:

Specifiche relative all'accessibilità:

Condizioni stradali:

Note:

Utenze

- Rete acquedottistica
- Rete gas
- Rete telefono
- Rete elettrica
- Rete fognaria

Note:

Particolarità dell'area di pertinenza:

Vegetazione e colture:

Notizie storiche

Catasto storico :

Parrocchia :

Comunità :

Foglio :

Sezione :

Documenti

CLASSIFICAZIONE TIPOLOGICA, DESCRIZIONE, STATO DI CONSERVAZIONE

Codice bene: 567
Codice edificio: 567/a

Edificio
Manufatto

Classificazione tipologica

Tipo bene : bene individuo

Tipologia : TIPI N4 - FABBRICATI DI SERVIZIO CON FUNZIONI CONNESSE ALL'ATTIVITA' AGRICOLA (di recente)

Specifiche :

Tipo: Tipo N4.6 attrezzaia

Strutture edilizie

Numero piani fuori terra : 1

Strutture verticali : continue

Altro

Strutture orizzontali e coperture : lavoranti per dimensione

Altro

Note:

Descrizione

Stato di conservazione: con strutture e finiture degradate

Funzione originaria : Funzione non abitativa

Uso attuale : Funzione non abitativa

Specifiche uso :

Altro :

Elementi e/o particolarità del paesaggio:

Note:

VINCOLO CONSERVATIVO, DISCIPLINA DI INTERVENTO E DESTINAZIONI D'USO

Codice bene: 567

Codice edificio: 567/a

Vincolo conservativo

- Interesse storico-architettonico (Lr n. 20/2000, art. A-9 comma1)
- Pregio storico-culturale e testimoniale (Lr n. 20/2000, art. A-9 comma2)
- Altro insediamento (Lr n. 20/2000, art. A-16)

Note:

Disciplina di intervento

Ristrutturazione edilizia f1)

Note:

Destinazioni d'uso ammesse

Quelle ammesse dalle norme del RUE

Prescrizioni particolari

Note rilievo interventi



COMUNE DI MERCATO SARACENO

Provincia di Forlì-Cesena




REGOLAMENTO URBANISTICO EDILIZIO

Censimento degli edifici di recente costruzione in ambito rurale


Legge regionale 24 marzo 2000, n. 20: Disciplina generale sulla tutela e l'uso del territorio

SCHEDE DI ANALISI E INDICAZIONI OPERATIVE RELATIVE AGLI EDIFICI DEL TERRITORIO RURALE

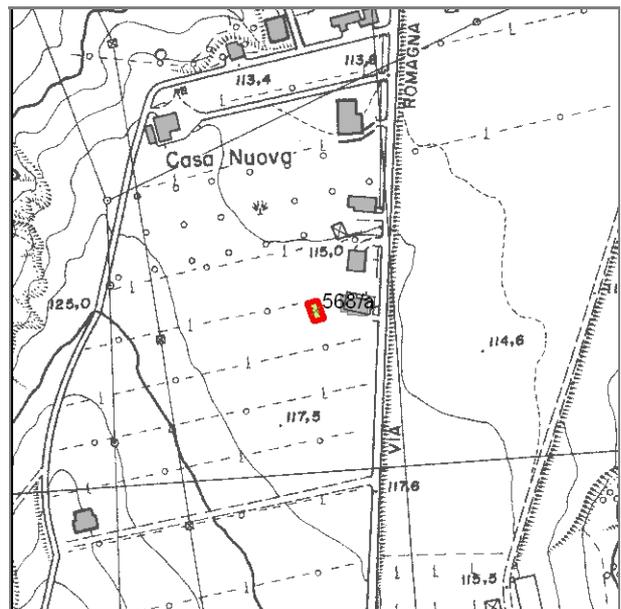
Toponimo : Scheda n.: 568
Toponimo antico :
Località Bora



Stralcio catasto storico, scala 1:



Quadro d'unione CTR 1:5000



Stralcio CTR foglio: 255154

Documentazione fotografica



Foto 1

LOCALIZZAZIONE, VINCOLI, ACCESSIBILITA', UTENZE E NOTIZIE STORICHE

Viabilità urbana

Via:

Numero

Viabilità extraurbana

Nome strada:

Riferimento viabilistico:

Riferimenti geografici

Sistema di riferimento: U.T.M.

Quota (slm) 116

Coordinata Est : 755.868,45

Coordinata Nord : 879.909,83

Riferimenti cartografici

Carta Tecnica Regionale

Foglio: 255154

Scala 1: 5000

Anno: 1996

Catasto Terreni

Foglio:

Mappale:

Particelle:

PRG

Tavola n.:

Scheda n.: 04_078

Anno:

Vincoli derivanti dalla pianificazione sovraordinata

Unità di paesaggio (art. 6 PTCP): UDP8 - Paesaggio dei fondovalle insediativi

Sistemi, zone ed elementi strutturanti la forma del territorio (da art.9 ad art.25 PTCP):

art. 11 - seminativi

art. 9 - sistema collinare

Limitazioni dell'attività di trasformazione e d'uso derivante dall'instabilità o dalla permeabilità dei terreni (da art.26 ad art.29 PTCP):

Parchi regionali, riserve naturali, aree naturali protette (art. 30 PTC)

Siti di importanza comunitaria (SIC) Note:

Zone di protezione speciale (ZPS) Note:

Piano Stralcio di Bacino per il Rischio Idrogeologico (Norme del Piano di Bacino):

Note:

Vincoli legislativi

Accessibilità della struttura insediativa

Accessibilità: diretta

Specifiche relative all'accessibilità:

Condizioni stradali:

Note:

Utenze

- Rete acquedottistica
- Rete gas
- Rete telefono
- Rete elettrica
- Rete fognaria

Note:

Particolarità dell'area di pertinenza:

Vegetazione e colture:

Notizie storiche

Catasto storico :

Parrocchia :

Comunità :

Foglio :

Sezione :

Documenti

CLASSIFICAZIONE TIPOLOGICA, DESCRIZIONE, STATO DI CONSERVAZIONE

Codice bene: 568
Codice edificio: 568/a

Edificio
Manufatto

Classificazione tipologica

Tipo bene : bene individuo

Tipologia : TIPI N3 - FABBRICATI DI SERVIZIO CON FUNZIONI CONNESSE ALLA RESIDENZA (di recente edifici)

Specifiche :

Tipo: Tipo N3.1b fabbricato di servizio a due o più cellule con strutture verticali in muratura

Strutture edilizie

Numero piani fuori terra : 1

Strutture verticali : continue

Altro

Strutture orizzontali e coperture : lavoranti per dimensione

Altro

Note:

Descrizione

Stato di conservazione:

Funzione originaria :

Uso attuale :

Specifiche uso :

Altro :

Elementi e/o particolarità del paesaggio:

Note:

VINCOLO CONSERVATIVO, DISCIPLINA DI INTERVENTO E DESTINAZIONI D'USO

Codice bene: 568

Codice edificio: 568/a

Vincolo conservativo

- Interesse storico-architettonico (Lr n. 20/2000, art. A-9 comma1)
- Pregio storico-culturale e testimoniale (Lr n. 20/2000, art. A-9 comma2)
- Altro insediamento (Lr n. 20/2000, art. A-16)

Note:

Disciplina di intervento

Ristrutturazione edilizia f1)

Note:

Destinazioni d'uso ammesse

Quelle ammesse dalle norme del RUE

Prescrizioni particolari

Note rilievo interventi



COMUNE DI MERCATO SARACENO

Provincia di Forlì-Cesena




REGOLAMENTO URBANISTICO EDILIZIO

Censimento degli edifici di recente costruzione in ambito rurale

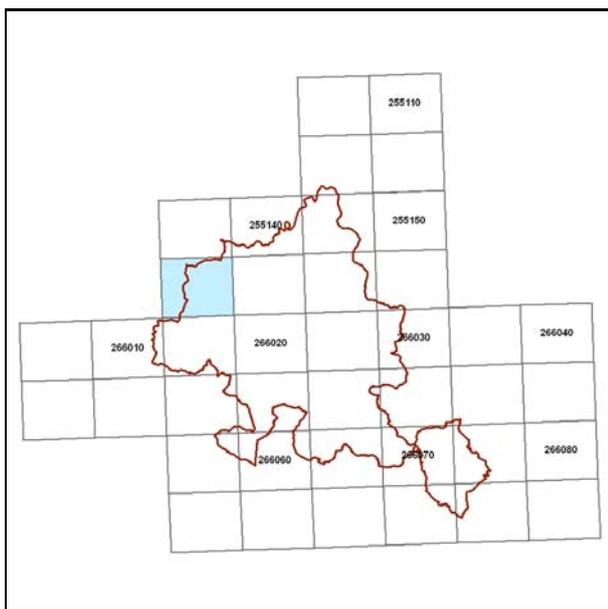
Legge regionale 24 marzo 2000, n. 20: Disciplina generale sulla tutela e l'uso del territorio

SCHEDE DI ANALISI E INDICAZIONI OPERATIVE RELATIVE AGLI EDIFICI DEL TERRITORIO RURALE

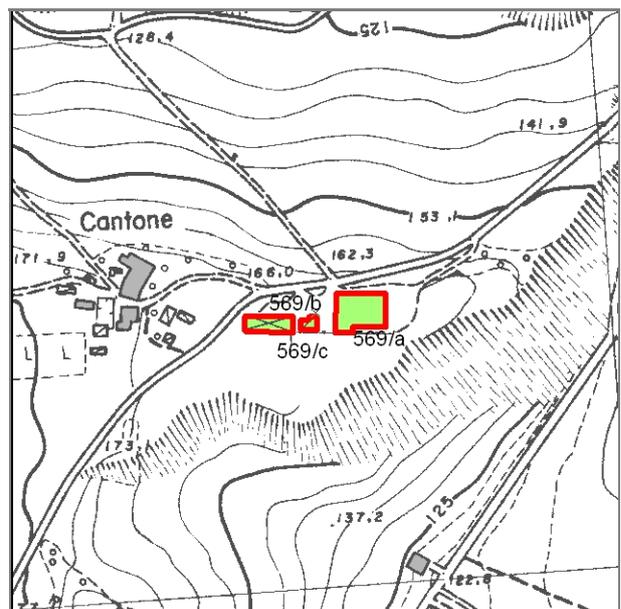
Toponimo : Scheda n.: 569
Toponimo antico :
Località San Romano



Stralcio catasto storico, scala 1:



Quadro d'unione CTR 1:5000



Stralcio CTR foglio: 255143

Documentazione fotografica



Foto 1

LOCALIZZAZIONE, VINCOLI, ACCESSIBILITA', UTENZE E NOTIZIE STORICHE

Viabilità urbana

Via:

Numero

Viabilità extraurbana

Nome strada:

Riferimento viabilistico:

Riferimenti geografici

Sistema di riferimento: U.T.M.

Quota (slm) 165

Coordinata Est : 750.300,07

Coordinata Nord : 879.075,51

Riferimenti cartografici

Carta Tecnica Regionale

Foglio: 255143

Scala 1: 5000

Anno: 1996

Catasto Terreni

Foglio:

Mappale:

Particelle:

PRG

Tavola n.:

Scheda n.: 05_001

Anno:

Vincoli derivanti dalla pianificazione sovraordinata

Unità di paesaggio (art. 6 PTCP): UDP4 - Paesaggio della bassa collina calanchiva

Sistemi, zone ed elementi strutturanti la forma del territorio (da art.9 ad art.25 PTCP):

art. 11 - seminativi

art. 20b - particolari disposizioni di tutela di specifici elementi: crinali

art. 9 - sistema collinare

Limitazioni dell'attività di trasformazione e d'uso derivante dall'instabilità o dalla permeabilità dei terreni (da art.26 ad art.29 PTCP):

art. 28 - zone di tutela dei corpi idrici superficiali e sotterranei

Parchi regionali, riserve naturali, aree naturali protette (art. 30 PTC

Siti di importanza comunitaria (SIC) Note:

Zone di protezione speciale (ZPS) Note:

Piano Stralcio di Bacino per il Rischio Idrogeologico (Norme del Piano di Bacino):

Note:

Vincoli legislativi

Accessibilità della struttura insediativa

Accessibilità:

Specifiche relative all'accessibilità:

Condizioni stradali:

Note:

Utenze

- Rete acquedottistica
- Rete gas
- Rete telefono
- Rete elettrica
- Rete fognaria

Note:

Particolarità dell'area di pertinenza:

Vegetazione e colture:

Notizie storiche

Catasto storico :

Parrocchia :

Comunità :

Foglio :

Sezione :

Documenti

CLASSIFICAZIONE TIPOLOGICA, DESCRIZIONE, STATO DI CONSERVAZIONE

Codice bene: 569
Codice edificio: 569/a

Edificio
Manufatto

Classificazione tipologica

Tipo bene : bene individuo

Tipologia : TIPI N2 - EDILIZIA DI BASE (residenziale di recente edificazione)

Specifiche :

Tipo: Tipo N2.2a casa mono/bifamiliare isolata

Strutture edilizie

Numero piani fuori terra : 1

Strutture verticali : continue

Altro

Strutture orizzontali e coperture : lavoranti per dimensione

Altro

Note:

Descrizione

Stato di conservazione: complessivamente mediocre

Funzione originaria :

Uso attuale :

Specifiche uso :

Altro :

Elementi e/o particolarità del paesaggio:

Note:

VINCOLO CONSERVATIVO, DISCIPLINA DI INTERVENTO E DESTINAZIONI D'USO

Codice bene: 569

Codice edificio: 569/a

Vincolo conservativo

- Interesse storico-architettonico (Lr n. 20/2000, art. A-9 comma1)
- Pregio storico-culturale e testimoniale (Lr n. 20/2000, art. A-9 comma2)
- Altro insediamento (Lr n. 20/2000, art. A-16)

Note:

Disciplina di intervento

Ristrutturazione edilizia f1)

Note:

Destinazioni d'uso ammesse

Quelle ammesse dalle norme del RUE

Prescrizioni particolari

Note rilievo interventi



COMUNE DI MERCATO SARACENO

Provincia di Forlì-Cesena



REGOLAMENTO URBANISTICO EDILIZIO

Censimento degli edifici di recente costruzione in ambito rurale

Legge regionale 24 marzo 2000, n. 20: Disciplina generale sulla tutela e l'uso del territorio


SCHEDE DI ANALISI E INDICAZIONI OPERATIVE RELATIVE AGLI EDIFICI DEL TERRITORIO RURALE

Toponimo : **Osteria**

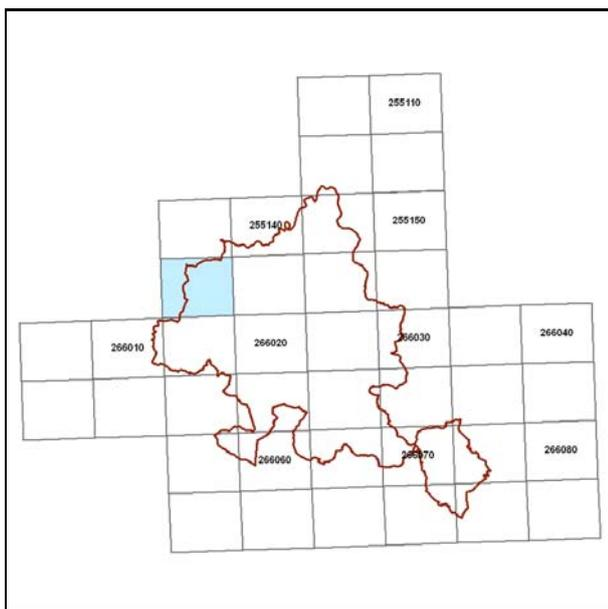
Scheda n.: 570

Toponimo antico :

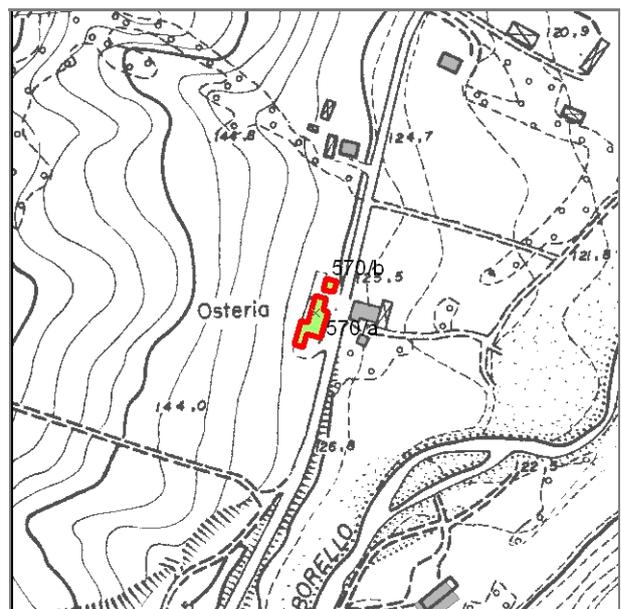
Località San Romano



Stralcio catasto storico, scala 1:



Quadro d'unione CTR 1:5000



Stralcio CTR foglio: 255143

Documentazione fotografica



Foto 1

LOCALIZZAZIONE, VINCOLI, ACCESSIBILITA', UTENZE E NOTIZIE STORICHE

Viabilità urbana

Via:

Numero

Viabilità extraurbana

Nome strada:

Riferimento viabilistico:

Riferimenti geografici

Sistema di riferimento: U.T.M.

Quota (slm) 125

Coordinata Est : 750.269,84

Coordinata Nord : 878.674,65

Riferimenti cartografici

Carta Tecnica Regionale

Foglio: 255143

Scala 1: 5000

Anno: 1996

Catasto Terreni

Foglio:

Mappale:

Particelle:

PRG

Tavola n.:

Scheda n.: 05_009

Anno:

Vincoli derivanti dalla pianificazione sovraordinata

Unità di paesaggio (art. 6 PTCP): UDP8 - Paesaggio dei fondovalle insediativi

Sistemi, zone ed elementi strutturanti la forma del territorio (da art.9 ad art.25 PTCP):

art. 11 - seminativi

art. 9 - sistema collinare

Limitazioni dell'attività di trasformazione e d'uso derivante dall'instabilità o dalla permeabilità dei terreni (da art.26 ad art.29 PTCP):

art. 28 - zone di tutela dei corpi idrici superficiali e sotterranei

Parchi regionali, riserve naturali, aree naturali protette (art. 30 PTC)

Siti di importanza comunitaria (SIC) Note:

Zone di protezione speciale (ZPS) Note:

Piano Stralcio di Bacino per il Rischio Idrogeologico (Norme del Piano di Bacino):

Note:

Vincoli legislativi

Accessibilità della struttura insediativa

Accessibilità: diretta

Specifiche relative all'accessibilità:
strada asfaltata

Condizioni stradali:
buone

Note:

Utenze

- Rete acquedottistica
- Rete gas
- Rete telefono
- Rete elettrica
- Rete fognaria

Note:

Particolarità dell'area di pertinenza:

Vegetazione e colture:

Notizie storiche

Catasto storico :

Parrocchia :

Comunità :

Foglio :

Sezione :

Documenti

CLASSIFICAZIONE TIPOLOGICA, DESCRIZIONE, STATO DI CONSERVAZIONE

Codice bene: 570
Codice edificio: 570/a

Edificio
Manufatto

Classificazione tipologica

Tipo bene : bene individuo

Tipologia : TIPI N2 - EDILIZIA DI BASE (residenziale di recente edificazione)

Specifiche :

Tipo: Tipo N2.3a casa plurifamiliare isolata

Strutture edilizie

Numero piani fuori terra : 2

Strutture verticali : continue

Altro

Strutture orizzontali e coperture : lavoranti per dimensione

Altro

Note:

Descrizione

Stato di conservazione: in buone condizioni

Funzione originaria : Funzione abitativa

Uso attuale : Funzione abitativa

Specifiche uso :

Altro :

Elementi e/o particolarità del paesaggio:

Note:

VINCOLO CONSERVATIVO, DISCIPLINA DI INTERVENTO E DESTINAZIONI D'USO

Codice bene: 570

Codice edificio: 570/a

Vincolo conservativo

- Interesse storico-architettonico (Lr n. 20/2000, art. A-9 comma1)
- Pregio storico-culturale e testimoniale (Lr n. 20/2000, art. A-9 comma2)
- Altro insediamento (Lr n. 20/2000, art. A-16)

Note:

Disciplina di intervento

Ristrutturazione edilizia f1)

Note:

Destinazioni d'uso ammesse

Quelle ammesse dalle norme del RUE

Prescrizioni particolari

Tinteggiatura dei paramenti murari intonacati di colore coerente con il contesto ambientale, secondo quanto indicato nelle Norme.

Note rilievo interventi



COMUNE DI MERCATO SARACENO

Provincia di Forlì-Cesena



REGOLAMENTO URBANISTICO EDILIZIO

Censimento degli edifici di recente costruzione in ambito rurale

Legge regionale 24 marzo 2000, n. 20: Disciplina generale sulla tutela e l'uso del territorio


SCHEDE DI ANALISI E INDICAZIONI OPERATIVE RELATIVE AGLI EDIFICI DEL TERRITORIO RURALE

Toponimo : **Ca' di Sforzo**

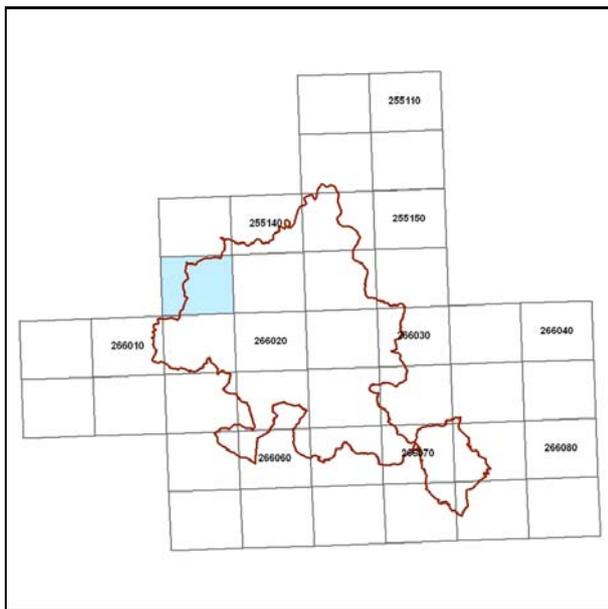
Scheda n.: 571

Toponimo antico :

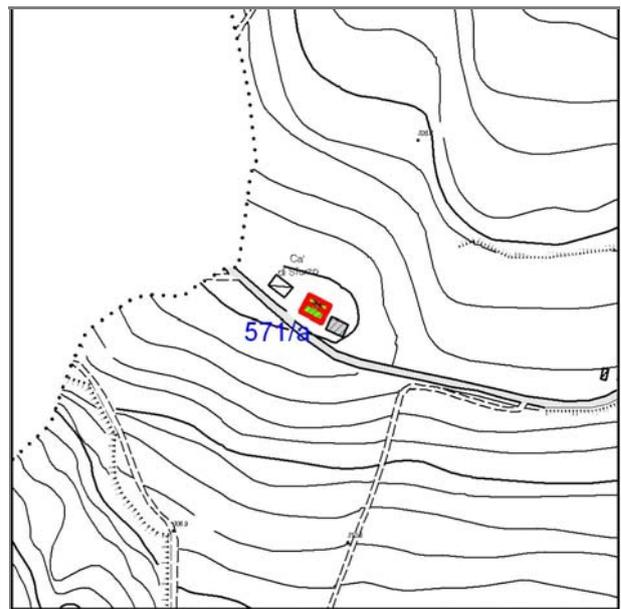
Località San Romano



Stralcio catasto storico, scala 1:



Quadro d'unione CTR 1:5000



Stralcio CTR foglio: 255143

Documentazione fotografica



Foto 1



Foto 2

LOCALIZZAZIONE, VINCOLI, ACCESSIBILITA', UTENZE E NOTIZIE STORICHE

Viabilità urbana

Via:

Numero

Viabilità extraurbana

Nome strada:

Riferimento viabilistico:

Riferimenti geografici

Sistema di riferimento: U.T.M.

Quota (slm) 345

Coordinata Est : 748.457,59

Coordinata Nord : 878.263,49

Riferimenti cartografici

Carta Tecnica Regionale

Foglio: 255143

Scala 1: 5000

Anno: 1996

Catasto Terreni

Foglio:

Mappale:

Particelle:

PRG

Tavola n.:

Scheda n.: 05_010

Anno:

Vincoli derivanti dalla pianificazione sovraordinata

Unità di paesaggio (art. 6 PTCP): UDP4 - Paesaggio della bassa collina calanchiva

Sistemi, zone ed elementi strutturanti la forma del territorio (da art.9 ad art.25 PTCP):

art. 11 - seminativi

art. 20b - particolari disposizioni di tutela di specifici elementi: crinali

art. 9 - sistema collinare

Limitazioni dell'attività di trasformazione e d'uso derivante dall'instabilità o dalla permeabilità dei terreni (da art.26 ad art.29 PTCP):

Parchi regionali, riserve naturali, aree naturali protette (art. 30 PTC)

Siti di importanza comunitaria (SIC) Note:

Zone di protezione speciale (ZPS) Note:

Piano Stralcio di Bacino per il Rischio Idrogeologico (Norme del Piano di Bacino):

Note:

Vincoli legislativi

Accessibilità della struttura insediativa

Accessibilità:

Specifiche relative all'accessibilità:

Condizioni stradali:

Note:

Utenze

- Rete acquedottistica
- Rete gas
- Rete telefono
- Rete elettrica
- Rete fognaria

Note:

Particolarità dell'area di pertinenza:

Vegetazione e colture:

Notizie storiche

Catasto storico :

Parrocchia :

Comunità :

Foglio :

Sezione :

Documenti

CLASSIFICAZIONE TIPOLOGICA, DESCRIZIONE, STATO DI CONSERVAZIONE

Codice bene: 571
Codice edificio: 571/a

Edificio
Manufatto

Classificazione tipologica

Tipo bene : bene individuo

Tipologia : TIPI N2 - EDILIZIA DI BASE (residenziale di recente edificazione)

Specifiche :

Tipo: Tipo N2.2a casa mono/bifamiliare isolata

Strutture edilizie

Numero piani fuori terra : 2

Strutture verticali : continue

Altro

Strutture orizzontali e coperture : lavoranti per dimensione

Altro

Note:

Descrizione

Stato di conservazione: in buone condizioni

Funzione originaria : Funzione abitativa

Uso attuale : Funzione abitativa

Specifiche uso :

Altro :

Elementi e/o particolarità del paesaggio:

Note:

VINCOLO CONSERVATIVO, DISCIPLINA DI INTERVENTO E DESTINAZIONI D'USO

Codice bene: 571

Codice edificio: 571/a

Vincolo conservativo

- Interesse storico-architettonico (Lr n. 20/2000, art. A-9 comma1)
- Pregio storico-culturale e testimoniale (Lr n. 20/2000, art. A-9 comma2)
- Altro insediamento (Lr n. 20/2000, art. A-16)

Note:

Disciplina di intervento

Ristrutturazione edilizia f1)

Note:

Destinazioni d'uso ammesse

Quelle ammesse dalle norme del RUE

Prescrizioni particolari

Tinteggiatura dei paramenti murari intonacati di colore coerente con il contesto ambientale, secondo quanto indicato nelle Norme.

Note rilievo interventi



COMUNE DI MERCATO SARACENO

Provincia di Forlì-Cesena



REGOLAMENTO URBANISTICO EDILIZIO

Censimento degli edifici di recente costruzione in ambito rurale

Legge regionale 24 marzo 2000, n. 20: Disciplina generale sulla tutela e l'uso del territorio


SCHEDE DI ANALISI E INDICAZIONI OPERATIVE RELATIVE AGLI EDIFICI DEL TERRITORIO RURALE

Toponimo : **Ca' di Sforza**

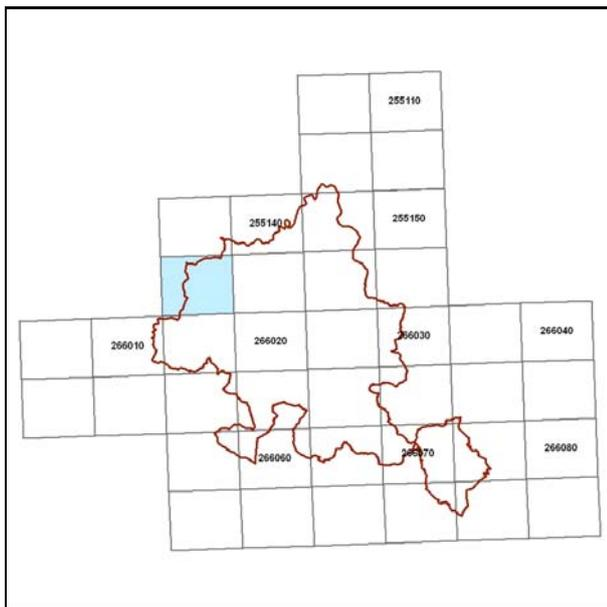
Scheda n.: 572

Toponimo antico :

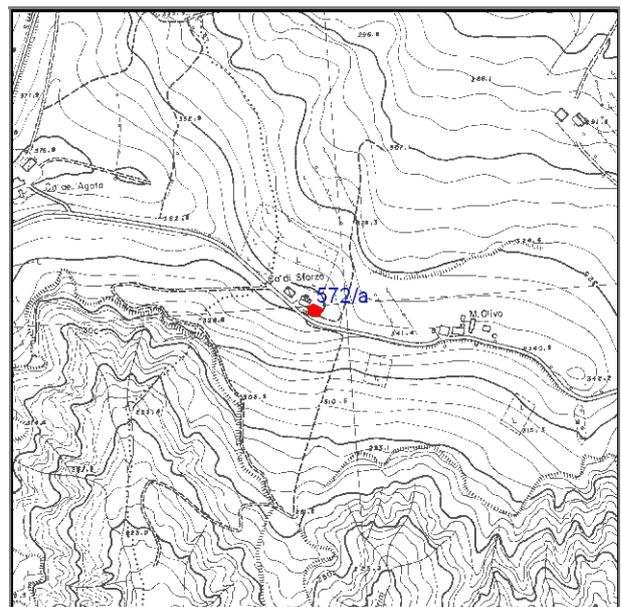
Località San Romano



Stralcio catasto storico, scala 1:



Quadro d'unione CTR 1:5000



Stralcio CTR foglio: 255143

Documentazione fotografica



Foto 1

LOCALIZZAZIONE, VINCOLI, ACCESSIBILITA', UTENZE E NOTIZIE STORICHE

Viabilità urbana

Via:

Numero

Viabilità extraurbana

Nome strada:

Riferimento viabilistico:

Riferimenti geografici

Sistema di riferimento: U.T.M.

Quota (slm) 345

Coordinata Est : 748.473,04

Coordinata Nord : 878.254,01

Riferimenti cartografici

Carta Tecnica Regionale

Foglio: 255143

Scala 1: 5000

Anno: 1996

Catasto Terreni

Foglio:

Mappale:

Particelle:

PRG

Tavola n.:

Scheda n.: 05_015

Anno:

Vincoli derivanti dalla pianificazione sovraordinata

Unità di paesaggio (art. 6 PTCP): UDP4 - Paesaggio della bassa collina calanchiv a

Sistemi, zone ed elementi strutturanti la forma del territorio (da art.9 ad art.25 PTCP):

art. 11 - seminativi

art. 20b - particolari disposizioni di tutela di specifici elementi: crinali

art. 9 - sistema collinare

Limitazioni dell'attività di trasformazione e d'uso derivante dall'instabilità o dalla permeabilità dei terreni (da art.26 ad art.29 PTCP):

Parchi regionali, riserve naturali, aree naturali protette (art. 30 PTC)

Siti di importanza comunitaria (SIC) Note:

Zone di protezione speciale (ZPS) Note:

Piano Stralcio di Bacino per il Rischio Idrogeologico (Norme del Piano di Bacino):

Note:

Vincoli legislativi

Accessibilità della struttura insediativa

Accessibilità:

Specifiche relative all'accessibilità:

Condizioni stradali:

Note:

Utenze

- Rete acquedottistica
- Rete gas
- Rete telefono
- Rete elettrica
- Rete fognaria

Note:

Particolarità dell'area di pertinenza:

Vegetazione e colture:

Notizie storiche

Catasto storico :

Parrocchia :

Comunità :

Foglio :

Sezione :

Documenti

CLASSIFICAZIONE TIPOLOGICA, DESCRIZIONE, STATO DI CONSERVAZIONE

Codice bene: 572
Codice edificio: 572/a

Edificio
Manufatto

Classificazione tipologica

Tipo bene : bene individuo

Tipologia : TIPI N4 - FABBRICATI DI SERVIZIO CON FUNZIONI CONNESSE ALL'ATTIVITA' AGRICOLA (di recente)

Specifiche :

Tipo: Tipo N4.6 attrezzaia

Strutture edilizie

Numero piani fuori terra : 1

Strutture verticali : continue **Altro**

Strutture orizzontali e coperture : lavoranti per dimensione **Altro**

Note:

Descrizione

Stato di conservazione: complessivamente mediocre

Funzione originaria : Funzione non abitativa

Uso attuale : Funzione non abitativa

Specifiche uso :

Altro :

Elementi e/o particolarità del paesaggio:

Note:

VINCOLO CONSERVATIVO, DISCIPLINA DI INTERVENTO E DESTINAZIONI D'USO

Codice bene: 572

Codice edificio: 572/a

Vincolo conservativo

- Interesse storico-architettonico (Lr n. 20/2000, art. A-9 comma1)
- Pregio storico-culturale e testimoniale (Lr n. 20/2000, art. A-9 comma2)
- Altro insediamento (Lr n. 20/2000, art. A-16)

Note:

Disciplina di intervento

Ristrutturazione edilizia f1)

Note:

Destinazioni d'uso ammesse

Quelle ammesse dalle norme del RUE

Prescrizioni particolari

Eliminazione delle superfetazioni e di altre parti o strutture incongrue e incoerenti con la tradizione costruttiva locale

Note rilievo interventi



COMUNE DI MERCATO SARACENO

Provincia di Forlì-Cesena




REGOLAMENTO URBANISTICO EDILIZIO

Censimento degli edifici di recente costruzione in ambito rurale


Legge regionale 24 marzo 2000, n. 20: Disciplina generale sulla tutela e l'uso del territorio

SCHEDE DI ANALISI E INDICAZIONI OPERATIVE RELATIVE AGLI EDIFICI DEL TERRITORIO RURALE

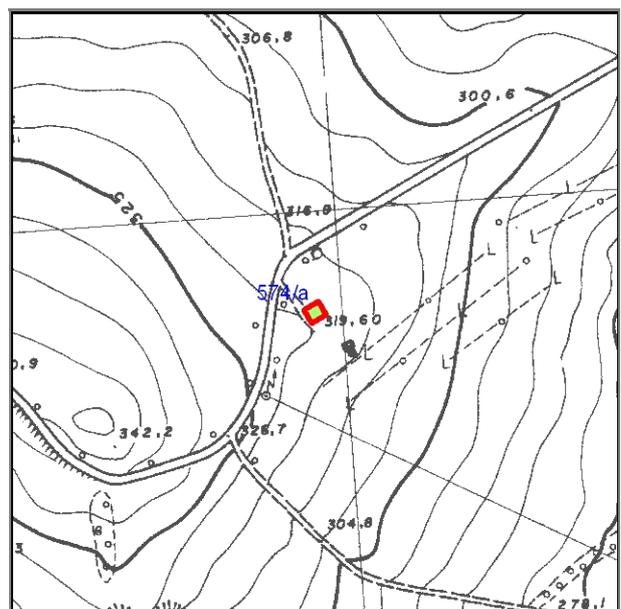
Toponimo : Scheda n.: 574
Toponimo antico :
Località San Romano



Stralcio catasto storico, scala 1:



Quadro d'unione CTR 1:5000



Stralcio CTR foglio: 255143

Documentazione fotografica



Foto 1



Foto 2

LOCALIZZAZIONE, VINCOLI, ACCESSIBILITA', UTENZE E NOTIZIE STORICHE

Viabilità urbana

Via:

Numero

Viabilità extraurbana

Nome strada:

Riferimento viabilistico:

Riferimenti geografici

Sistema di riferimento: U.T.M.

Quota (slm) 319

Coordinata Est : 749.005,82

Coordinata Nord : 878.231,62

Riferimenti cartografici

Carta Tecnica Regionale

Foglio: 255143

Scala 1: 5000

Anno: 1996

Catasto Terreni

Foglio:

Mappale:

Particelle:

PRG

Tavola n.:

Scheda n.: 05_016

Anno:

Vincoli derivanti dalla pianificazione sovraordinata

Unità di paesaggio (art. 6 PTCP): UDP4 - Paesaggio della bassa collina calanchiv a

Sistemi, zone ed elementi strutturanti la forma del territorio (da art.9 ad art.25 PTCP):

art. 11 - seminativi

art. 20b - particolari disposizioni di tutela di specifici elementi: crinali

art. 9 - sistema collinare

Limitazioni dell'attività di trasformazione e d'uso derivante dall'instabilità o dalla permeabilità dei terreni (da art.26 ad art.29 PTCP):

Parchi regionali, riserve naturali, aree naturali protette (art. 30 PTC

Siti di importanza comunitaria (SIC) Note:

Zone di protezione speciale (ZPS) Note:

Piano Stralcio di Bacino per il Rischio Idrogeologico (Norme del Piano di Bacino):

Note:

Vincoli legislativi

Accessibilità della struttura insediativa

Accessibilità:

Specifiche relative all'accessibilità:

Condizioni stradali:

Note:

Utenze

Rete acquedottistica

Rete gas

Rete telefono

Rete elettrica

Rete fognaria

Note:

Particolarità dell'area di pertinenza:

Vegetazione e colture:

Notizie storiche

Catasto storico :

Parrocchia :

Comunità :

Foglio :

Sezione :

Documenti

CLASSIFICAZIONE TIPOLOGICA, DESCRIZIONE, STATO DI CONSERVAZIONE

Codice bene: 574
Codice edificio: 574/a

Edificio
Manufatto

Classificazione tipologica

Tipo bene : bene individuo

Tipologia : TIPI N2 - EDILIZIA DI BASE (residenziale di recente edificazione)

Specifiche :

Tipo: Tipo N2.2a casa mono/bifamiliare isolata

Strutture edilizie

Numero piani fuori terra : 2

Strutture verticali : continue e puntiformi **Altro**

Strutture orizzontali e coperture : lavoranti per dimensione **Altro**

Note:

Descrizione

Stato di conservazione: in buone condizioni

Funzione originaria : Funzione abitativa

Uso attuale : Funzione abitativa

Specifiche uso :

Altro :

Elementi e/o particolarità del paesaggio:

Note:

VINCOLO CONSERVATIVO, DISCIPLINA DI INTERVENTO E DESTINAZIONI D'USO

Codice bene: 574

Codice edificio: 574/a

Vincolo conservativo

- Interesse storico-architettonico (Lr n. 20/2000, art. A-9 comma1)
- Pregio storico-culturale e testimoniale (Lr n. 20/2000, art. A-9 comma2)
- Altro insediamento (Lr n. 20/2000, art. A-16)

Note:

Disciplina di intervento

Ristrutturazione edilizia f1)

Note:

Destinazioni d'uso ammesse

Quelle ammesse dalle norme del RUE

Prescrizioni particolari

Tinteggiatura dei paramenti murari intonacati di colore coerente con il contesto ambientale, secondo quanto indicato nelle Norme.

Note rilievo interventi



COMUNE DI MERCATO SARACENO

Provincia di Forlì-Cesena



REGOLAMENTO URBANISTICO EDILIZIO

Censimento degli edifici di recente costruzione in ambito rurale

Legge regionale 24 marzo 2000, n. 20: Disciplina generale sulla tutela e l'uso del territorio


SCHEDE DI ANALISI E INDICAZIONI OPERATIVE RELATIVE AGLI EDIFICI DEL TERRITORIO RURALE

Toponimo : **La Bernardina**

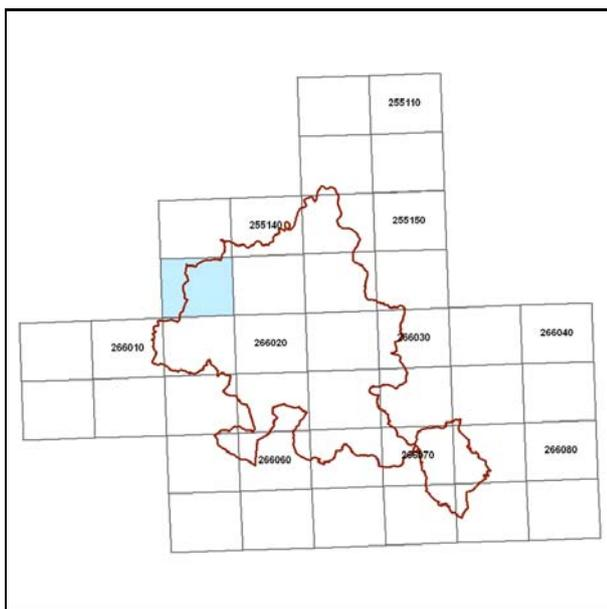
Scheda n.: 575

Toponimo antico :

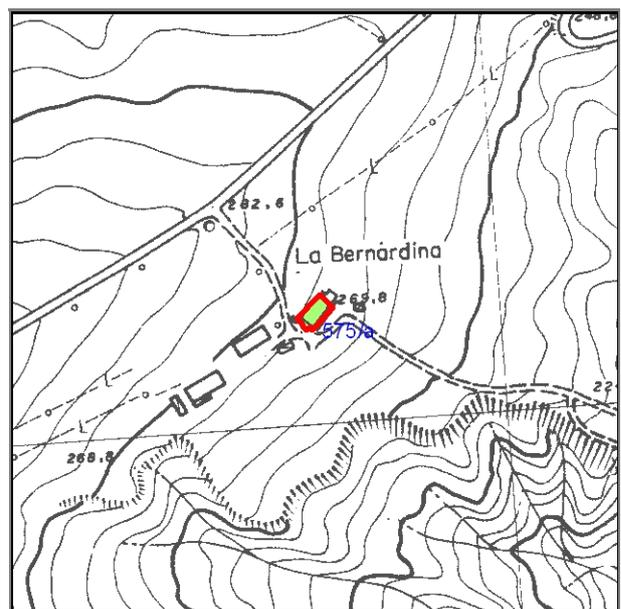
Località San Romano



Stralcio catasto storico, scala 1:



Quadro d'unione CTR 1:5000



Stralcio CTR foglio: 255143

Documentazione fotografica



Foto 1



Foto 2



Foto 3

LOCALIZZAZIONE, VINCOLI, ACCESSIBILITA', UTENZE E NOTIZIE STORICHE

Viabilità urbana

Via:

Numero

Viabilità extraurbana

Nome strada:

Riferimento viabilistico:

Riferimenti geografici

Sistema di riferimento: U.T.M.

Quota (slm) 270

Coordinata Est : 749.391,60

Coordinata Nord : 878.401,42

Riferimenti cartografici

Carta Tecnica Regionale

Foglio: 255143

Scala 1: 5000

Anno: 1996

Catasto Terreni

Foglio:

Mappale:

Particelle:

PRG

Tavola n.:

Scheda n.: 05_017

Anno:

Vincoli derivanti dalla pianificazione sovraordinata

Unità di paesaggio (art. 6 PTCP): UDP4 - Paesaggio della bassa collina calanchiv a

Sistemi, zone ed elementi strutturanti la forma del territorio (da art.9 ad art.25 PTCP):

art. 11 - seminativi

art. 20b - particolari disposizioni di tutela di specifici elementi: crinali

art. 9 - sistema collinare

Limitazioni dell'attività di trasformazione e d'uso derivante dall'instabilità o dalla permeabilità dei terreni (da art.26 ad art.29 PTCP):

Parchi regionali, riserve naturali, aree naturali protette (art. 30 PTC

Siti di importanza comunitaria (SIC) Note:

Zone di protezione speciale (ZPS) Note:

Piano Stralcio di Bacino per il Rischio Idrogeologico (Norme del Piano di Bacino):

Note:

Vincoli legislativi

Accessibilità della struttura insediativa

Accessibilità:

Specifiche relative all'accessibilità:

Condizioni stradali:

Note:

Utenze

- Rete acquedottistica
- Rete gas
- Rete telefono
- Rete elettrica
- Rete fognaria

Note:

Particolarità dell'area di pertinenza:

Vegetazione e colture:

Notizie storiche

Catasto storico :

Parrocchia :

Comunità :

Foglio :

Sezione :

Documenti

CLASSIFICAZIONE TIPOLOGICA, DESCRIZIONE, STATO DI CONSERVAZIONE

Codice bene: 575
Codice edificio: 575/a

Edificio
Manufatto

Classificazione tipologica

Tipo bene : bene individuo

Tipologia : TIPI N2 - EDILIZIA DI BASE (residenziale di recente edificazione)

Specifiche :

Tipo: Tipo N2.2a casa mono/bifamiliare isolata

Strutture edilizie

Numero piani fuori terra : 2

Strutture verticali : continue e puntiformi **Altro**

Strutture orizzontali e coperture : lavoranti per dimensione **Altro**

Note:

Descrizione

Stato di conservazione: in buone condizioni

Funzione originaria : Funzione abitativa

Uso attuale : Funzione abitativa

Specifiche uso :

Altro :

Elementi e/o particolarità del paesaggio:

Note:

VINCOLO CONSERVATIVO, DISCIPLINA DI INTERVENTO E DESTINAZIONI D'USO

Codice bene: 575

Codice edificio: 575/a

Vincolo conservativo

- Interesse storico-architettonico (Lr n. 20/2000, art. A-9 comma1)
- Pregio storico-culturale e testimoniale (Lr n. 20/2000, art. A-9 comma2)
- Altro insediamento (Lr n. 20/2000, art. A-16)

Note:

Disciplina di intervento

Ristrutturazione edilizia f1)

Note:

Destinazioni d'uso ammesse

Quelle ammesse dalle norme del RUE

Prescrizioni particolari

Tinteggiatura dei paramenti murari intonacati di colore coerente con il contesto ambientale, secondo quanto indicato nelle Norme.

Note rilievo interventi



COMUNE DI MERCATO SARACENO

Provincia di Forlì-Cesena



REGOLAMENTO URBANISTICO EDILIZIO

Censimento degli edifici di recente costruzione in ambito rurale

Legge regionale 24 marzo 2000, n. 20: Disciplina generale sulla tutela e l'uso del territorio


SCHEDE DI ANALISI E INDICAZIONI OPERATIVE RELATIVE AGLI EDIFICI DEL TERRITORIO RURALE

Toponimo : **Gamborano**

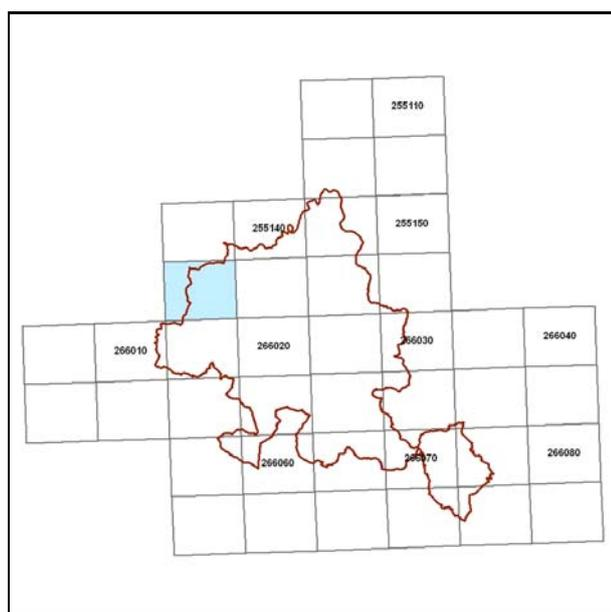
Scheda n.: 577

Toponimo antico :

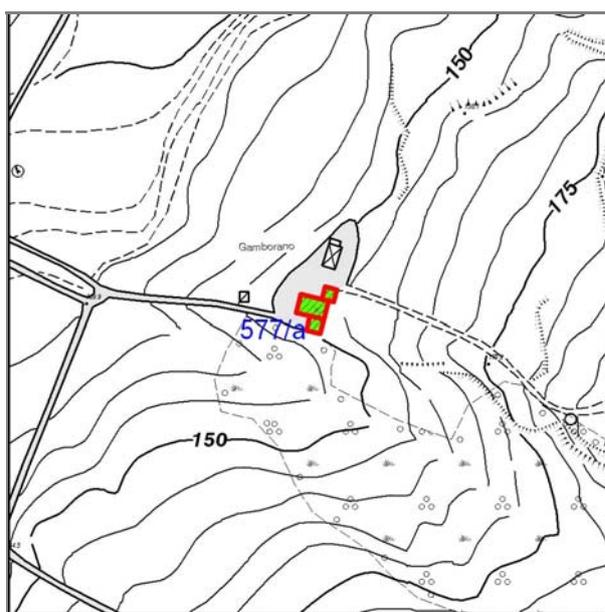
Località San Romano



Stralcio catasto storico, scala 1:



Quadro d'unione CTR 1:5000



Stralcio CTR foglio: 255143

Documentazione fotografica



Foto 1



Foto 2



Foto 3

LOCALIZZAZIONE, VINCOLI, ACCESSIBILITA', UTENZE E NOTIZIE STORICHE

Viabilità urbana

Via:

Numero

Viabilità extraurbana

Nome strada:

Riferimento viabilistico:

Riferimenti geografici

Sistema di riferimento: U.T.M.

Quota (slm) 150

Coordinata Est : 750.443,58

Coordinata Nord : 878.269,69

Riferimenti cartografici

Carta Tecnica Regionale

Foglio: 255143

Scala 1: 5000

Anno: 1996

Catasto Terreni

Foglio:

Mappale:

Particelle:

PRG

Tavola n.:

Scheda n.: 05_019

Anno:

Vincoli derivanti dalla pianificazione sovraordinata

Unità di paesaggio (art. 6 PTCP): UDP4 - Paesaggio della bassa collina calanchiv a

Sistemi, zone ed elementi strutturanti la forma del territorio (da art.9 ad art.25 PTCP):

art. 11 - seminativi

art. 9 - sistema collinare

Limitazioni dell'attività di trasformazione e d'uso derivante dall'instabilità o dalla permeabilità dei terreni (da art.26 ad art.29 PTCP):

art. 28 - zone di tutela dei corpi idrici superficiali e sotterranei

Parchi regionali, riserve naturali, aree naturali protette (art. 30 PTC

Siti di importanza comunitaria (SIC) Note:

Zone di protezione speciale (ZPS) Note:

Piano Stralcio di Bacino per il Rischio Idrogeologico (Norme del Piano di Bacino):

Note:

Vincoli legislativi

Accessibilità della struttura insediativa

Accessibilità:

Specifiche relative all'accessibilità:

Condizioni stradali:

Note:

Utenze

- Rete acquedottistica
- Rete gas
- Rete telefono
- Rete elettrica
- Rete fognaria

Note:

Particolarità dell'area di pertinenza:

Vegetazione e colture:

Notizie storiche

Catasto storico :

Parrocchia :

Comunità :

Foglio :

Sezione :

Documenti

CLASSIFICAZIONE TIPOLOGICA, DESCRIZIONE, STATO DI CONSERVAZIONE

Codice bene: 577
Codice edificio: 577/a

Edificio
Manufatto

Classificazione tipologica

Tipo bene : bene individuo

Tipologia : TIPI N2 - EDILIZIA DI BASE (residenziale di recente edificazione)

Specifiche :

Tipo: Tipo N2.2a casa mono/bifamiliare isolata

Strutture edilizie

Numero piani fuori terra : 2

Strutture verticali : continue e puntiformi **Altro**

Strutture orizzontali e coperture : lavoranti per dimensione **Altro**

Note:

Descrizione

Stato di conservazione: complessivamente mediocre

Funzione originaria : Casa-stalla

Uso attuale : Funzione abitativa connessa ad attività agricola

Specifiche uso :

Altro :

Elementi e/o particolarità del paesaggio:

Note:

VINCOLO CONSERVATIVO, DISCIPLINA DI INTERVENTO E DESTINAZIONI D'USO

Codice bene: 577

Codice edificio: 577/a

Vincolo conservativo

- Interesse storico-architettonico (Lr n. 20/2000, art. A-9 comma1)
- Pregio storico-culturale e testimoniale (Lr n. 20/2000, art. A-9 comma2)
- Altro insediamento (Lr n. 20/2000, art. A-16)

Note:

Disciplina di intervento

Ristrutturazione edilizia f2)

Note:

Destinazioni d'uso ammesse

Quelle ammesse dalle norme del RUE

Prescrizioni particolari

Tinteggiatura dei paramenti murari intonacati di colore coerente con il contesto ambientale, secondo quanto indicato nelle Norme.

Note rilievo interventi



COMUNE DI MERCATO SARACENO

Provincia di Forlì-Cesena




REGOLAMENTO URBANISTICO EDILIZIO

Censimento degli edifici di recente costruzione in ambito rurale

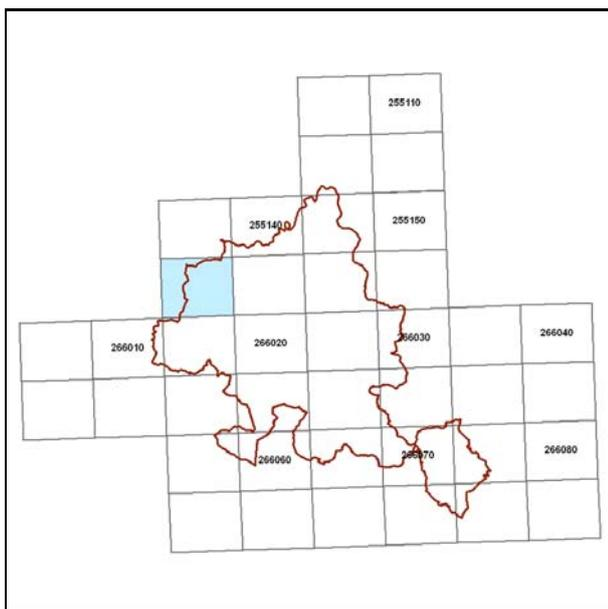
Legge regionale 24 marzo 2000, n. 20: Disciplina generale sulla tutela e l'uso del territorio

SCHEDE DI ANALISI E INDICAZIONI OPERATIVE RELATIVE AGLI EDIFICI DEL TERRITORIO RURALE

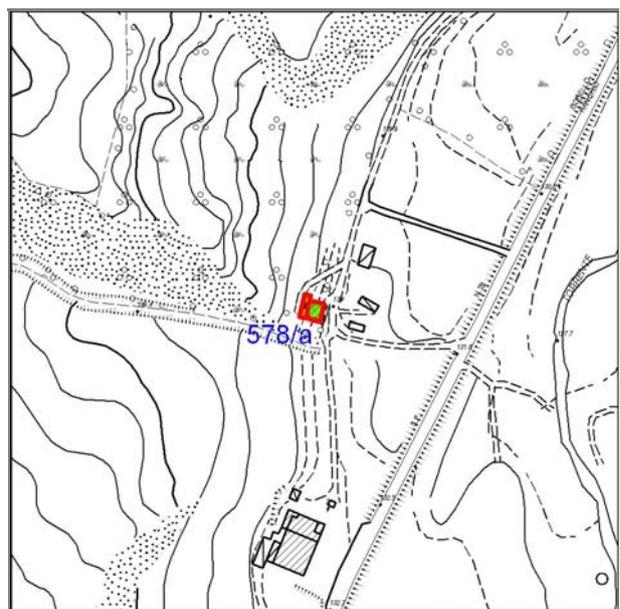
Toponimo : **Scheda n.: 578**
Toponimo antico :
Località San Romano



Stralcio catasto storico, scala 1:



Quadro d'unione CTR 1:5000



Stralcio CTR foglio: 255143

Documentazione fotografica



Foto 1

LOCALIZZAZIONE, VINCOLI, ACCESSIBILITA', UTENZE E NOTIZIE STORICHE

Viabilità urbana

Via:

Numero

Viabilità extraurbana

Nome strada:

Riferimento viabilistico:

Riferimenti geografici

Sistema di riferimento: U.T.M.

Quota (slm) 131

Coordinata Est : 749.931,64

Coordinata Nord : 878.138,24

Riferimenti cartografici

Carta Tecnica Regionale

Foglio: 255143

Scala 1: 5000

Anno: 1996

Catasto Terreni

Foglio:

Mappale:

Particelle:

PRG

Tavola n.:

Scheda n.: 05_020

Anno:

Vincoli derivanti dalla pianificazione sovraordinata

Unità di paesaggio (art. 6 PTCP): UDP8 - Paesaggio dei fondovalle insediativi

Sistemi, zone ed elementi strutturanti la forma del territorio (da art.9 ad art.25 PTCP):

art. 9 - sistema collinare

Limitazioni dell'attività di trasformazione e d'uso derivante dall'instabilità o dalla permeabilità dei terreni (da art.26 ad art.29 PTCP):

art. 28 - zone di tutela dei corpi idrici superficiali e sotterranei

Parchi regionali, riserve naturali, aree naturali protette (art. 30 PTC)

Siti di importanza comunitaria (SIC) Note:

Zone di protezione speciale (ZPS) Note:

Piano Stralcio di Bacino per il Rischio Idrogeologico (Norme del Piano di Bacino):

Note:

Vincoli legislativi

Accessibilità della struttura insediativa

Accessibilità:

Specifiche relative all'accessibilità:

Condizioni stradali:

Note:

Utenze

- Rete acquedottistica
- Rete gas
- Rete telefono
- Rete elettrica
- Rete fognaria

Note:

Particolarità dell'area di pertinenza:

Vegetazione e colture:

Notizie storiche

Catasto storico :

Parrocchia :

Comunità :

Foglio :

Sezione :

Documenti

CLASSIFICAZIONE TIPOLOGICA, DESCRIZIONE, STATO DI CONSERVAZIONE

Codice bene: 578
Codice edificio: 578/a

Edificio
Manufatto

Classificazione tipologica

Tipo bene : bene individuo

Tipologia : TIPI N2 - EDILIZIA DI BASE (residenziale di recente edificazione)

Specifiche :

Tipo: Tipo N2.2a casa mono/bifamiliare isolata

Strutture edilizie

Numero piani fuori terra : 2

Strutture verticali : continue

Altro

Strutture orizzontali e coperture : lavoranti per dimensione

Altro

Note:

Descrizione

Stato di conservazione: con finiture interne ed esterne degradate

Funzione originaria : Funzione abitativa

Uso attuale : Funzione abitativa

Specifiche uso :

Altro :

Elementi e/o particolarità del paesaggio:

Note:

VINCOLO CONSERVATIVO, DISCIPLINA DI INTERVENTO E DESTINAZIONI D'USO

Codice bene: 578

Codice edificio: 578/a

Vincolo conservativo

- Interesse storico-architettonico (Lr n. 20/2000, art. A-9 comma1)
- Pregio storico-culturale e testimoniale (Lr n. 20/2000, art. A-9 comma2)
- Altro insediamento (Lr n. 20/2000, art. A-16)

Note:

Disciplina di intervento

Ristrutturazione edilizia f1)

Note:

Destinazioni d'uso ammesse

Quelle ammesse dalle norme del RUE

Prescrizioni particolari

Tinteggiatura dei paramenti murari intonacati di colore coerente con il contesto ambientale, secondo quanto indicato nelle Norme. Eliminazione delle superfetazioni e di altre parti o strutture incongrue all'impianto originario e incoerenti con la tradizione costruttiva locale.

Note rilievo interventi



COMUNE DI MERCATO SARACENO

Provincia di Forlì-Cesena



REGOLAMENTO URBANISTICO EDILIZIO

Censimento degli edifici di recente costruzione in ambito rurale

Legge regionale 24 marzo 2000, n. 20: Disciplina generale sulla tutela e l'uso del territorio


SCHEDE DI ANALISI E INDICAZIONI OPERATIVE RELATIVE AGLI EDIFICI DEL TERRITORIO RURALE

Toponimo : Rovereto di sopra

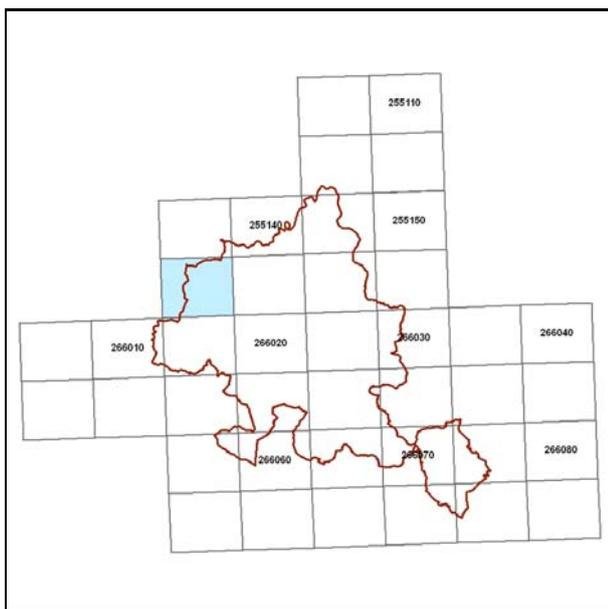
Scheda n.: 579

Toponimo antico :

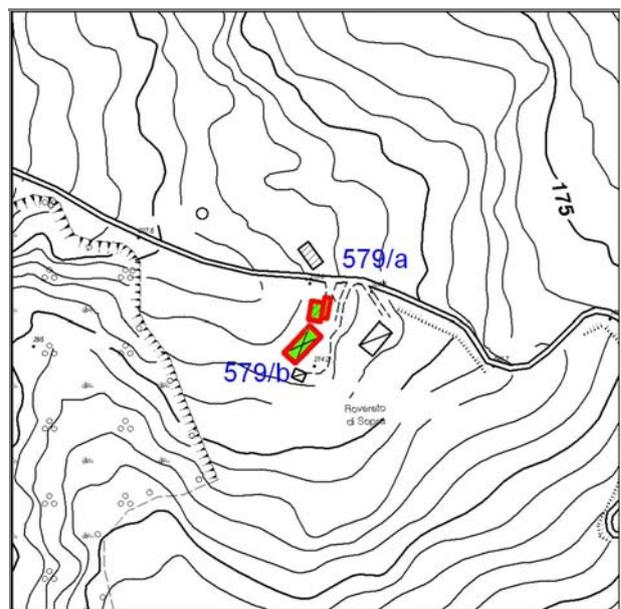
Località San Romano



Stralcio catasto storico, scala 1:



Quadro d'unione CTR 1:5000



Stralcio CTR foglio: 255143

Documentazione fotografica



Foto 1



Foto 2



Foto 3



Foto 4

LOCALIZZAZIONE, VINCOLI, ACCESSIBILITA', UTENZE E NOTIZIE STORICHE

Viabilità urbana

Via:

Numero

Viabilità extraurbana

Nome strada:

Riferimento viabilistico:

Riferimenti geografici

Sistema di riferimento: U.T.M.

Quota (slm) 214

Coordinata Est : 749.546,88

Coordinata Nord : 877.875,33

Riferimenti cartografici

Carta Tecnica Regionale

Foglio: 255143

Scala 1: 5000

Anno: 1996

Catasto Terreni

Foglio:

Mappale:

Particelle:

PRG

Tavola n.:

Scheda n.: 05_021

Anno:

Vincoli derivanti dalla pianificazione sovraordinata

Unità di paesaggio (art. 6 PTCP): UDP4 - Paesaggio della bassa collina calanchiv a

Sistemi, zone ed elementi strutturanti la forma del territorio (da art.9 ad art.25 PTCP):

art. 11 - seminativi

art. 9 - sistema collinare

Limitazioni dell'attività di trasformazione e d'uso derivante dall'instabilità o dalla permeabilità dei terreni (da art.26 ad art.29 PTCP):

Parchi regionali, riserve naturali, aree naturali protette (art. 30 PTC

Siti di importanza comunitaria (SIC) Note:

Zone di protezione speciale (ZPS) Note:

Piano Stralcio di Bacino per il Rischio Idrogeologico (Norme del Piano di Bacino):

Note:

Vincoli legislativi

Accessibilità della struttura insediativa

Accessibilità:

Specifiche relative all'accessibilità:

Condizioni stradali:

Note:

Utenze

- Rete acquedottistica
- Rete gas
- Rete telefono
- Rete elettrica
- Rete fognaria

Note:

Particolarità dell'area di pertinenza:

Vegetazione e colture:

Notizie storiche

Catasto storico :

Parrocchia :

Comunità :

Foglio :

Sezione :

Documenti

CLASSIFICAZIONE TIPOLOGICA, DESCRIZIONE, STATO DI CONSERVAZIONE

Codice bene: 579
Codice edificio: 579/a

Edificio
Manufatto

Classificazione tipologica

Tipo bene : bene individuo

Tipologia : TIPI N2 - EDILIZIA DI BASE (residenziale di recente edificazione)

Specifiche :

Tipo: Tipo N2.2a casa mono/bifamiliare isolata

Strutture edilizie

Numero piani fuori terra : 2

Strutture verticali : continue

Altro

Strutture orizzontali e coperture : lavoranti per dimensione

Altro

Note:

Descrizione

Stato di conservazione: in buone condizioni

Funzione originaria : Funzione abitativa

Uso attuale : Funzione abitativa

Specifiche uso :

Altro :

Elementi e/o particolarità del paesaggio:

Note:

VINCOLO CONSERVATIVO, DISCIPLINA DI INTERVENTO E DESTINAZIONI D'USO

Codice bene: 579

Codice edificio: 579/a

Vincolo conservativo

- Interesse storico-architettonico (Lr n. 20/2000, art. A-9 comma1)
- Pregio storico-culturale e testimoniale (Lr n. 20/2000, art. A-9 comma2)
- Altro insediamento (Lr n. 20/2000, art. A-16)

Note:

Disciplina di intervento

Ristrutturazione edilizia f1)

Note:

Destinazioni d'uso ammesse

Quelle ammesse dalle norme del RUE

Prescrizioni particolari

Eliminazione delle superfetazioni e di altre parti o strutture incongrue all'impianto originario e incoerenti con la tradizione costruttiva locale.

Note rilievo interventi

CLASSIFICAZIONE TIPOLOGICA, DESCRIZIONE, STATO DI CONSERVAZIONE

Codice bene: 579
Codice edificio: 579/b

Edificio
Manufatto

Classificazione tipologica

Tipo bene : bene individuo

Tipologia : TIPI N4 - FABBRICATI DI SERVIZIO CON FUNZIONI CONNESSE ALL'ATTIVITA' AGRICOLA (di recente)

Specifiche :

Tipo: Tipo N4.2b stalla-fienile a due o più cellule

Strutture edilizie

Numero piani fuori terra : 2

Strutture verticali : continue

Altro

Strutture orizzontali e coperture : lavoranti per dimensione

Altro

Note:

Descrizione

Stato di conservazione: con strutture e finiture degradate

Funzione originaria : Funzione non abitativa

Uso attuale : Funzione non abitativa

Specifiche uso :

Altro :

Elementi e/o particolarità del paesaggio:

Note:

VINCOLO CONSERVATIVO, DISCIPLINA DI INTERVENTO E DESTINAZIONI D'USO

Codice bene: 579

Codice edificio: 579/b

Vincolo conservativo

- Interesse storico-architettonico (Lr n. 20/2000, art. A-9 comma1)
- Pregio storico-culturale e testimoniale (Lr n. 20/2000, art. A-9 comma2)
- Altro insediamento (Lr n. 20/2000, art. A-16)

Note:

Disciplina di intervento

Ristrutturazione edilizia f1)

Note:

Destinazioni d'uso ammesse

Quelle ammesse dalle norme del RUE

Prescrizioni particolari

Tinteggiatura dei paramenti murari intonacati di colore coerente con il contesto ambientale, secondo quanto indicato nelle Norme.

Note rilievo interventi



COMUNE DI MERCATO SARACENO

Provincia di Forlì-Cesena




REGOLAMENTO URBANISTICO EDILIZIO

Censimento degli edifici di recente costruzione in ambito rurale


Legge regionale 24 marzo 2000, n. 20: Disciplina generale sulla tutela e l'uso del territorio

SCHEDE DI ANALISI E INDICAZIONI OPERATIVE RELATIVE AGLI EDIFICI DEL TERRITORIO RURALE

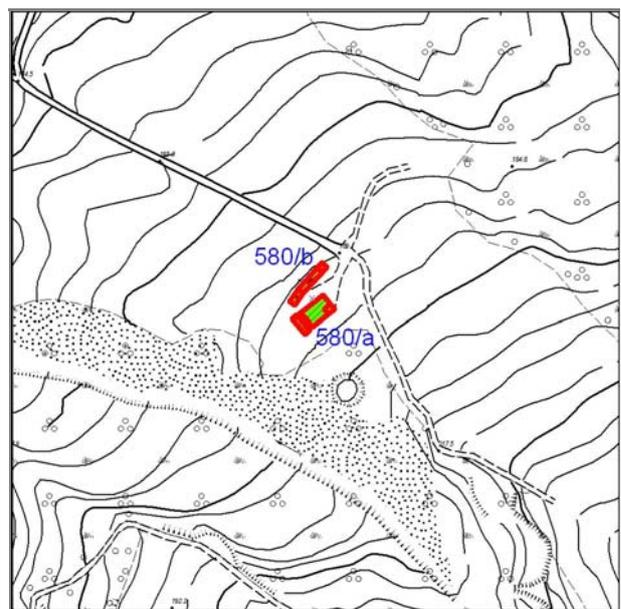
Toponimo : **Scheda n.: 580**
Toponimo antico :
Località San Romano



Stralcio catasto storico, scala 1:



Quadro d'unione CTR 1:5000



Stralcio CTR foglio: 255143

Documentazione fotografica



Foto 1



Foto 2

LOCALIZZAZIONE, VINCOLI, ACCESSIBILITA', UTENZE E NOTIZIE STORICHE

Viabilità urbana

Via:

Numero

Viabilità extraurbana

Nome strada:

Riferimento viabilistico:

Riferimenti geografici

Sistema di riferimento: U.T.M.

Quota (slm) 190

Coordinata Est : 750.437,58

Coordinata Nord : 877.953,38

Riferimenti cartografici

Carta Tecnica Regionale

Foglio: 255143

Scala 1: 5000

Anno: 1996

Catasto Terreni

Foglio:

Mappale:

Particelle:

PRG

Tavola n.:

Scheda n.: 05_022

Anno:

Vincoli derivanti dalla pianificazione sovraordinata

Unità di paesaggio (art. 6 PTCP): UDP4 - Paesaggio della bassa collina calanchiv a

Sistemi, zone ed elementi strutturanti la forma del territorio (da art.9 ad art.25 PTCP):

art. 9 - sistema collinare

Limitazioni dell'attività di trasformazione e d'uso derivante dall'instabilità o dalla permeabilità dei terreni (da art.26 ad art.29 PTCP):

Parchi regionali, riserve naturali, aree naturali protette (art. 30 PTC

Siti di importanza comunitaria (SIC) Note:

Zone di protezione speciale (ZPS) Note:

Piano Stralcio di Bacino per il Rischio Idrogeologico (Norme del Piano di Bacino):

Note:

Vincoli legislativi

Accessibilità della struttura insediativa

Accessibilità:

Specifiche relative all'accessibilità:

Condizioni stradali:

Note:

Utenze

- Rete acquedottistica
- Rete gas
- Rete telefono
- Rete elettrica
- Rete fognaria

Note:

Particolarità dell'area di pertinenza:

Vegetazione e colture:

Notizie storiche

Catasto storico :

Parrocchia :

Comunità :

Foglio :

Sezione :

Documenti

CLASSIFICAZIONE TIPOLOGICA, DESCRIZIONE, STATO DI CONSERVAZIONE

Codice bene: 580
Codice edificio: 580/a

Edificio
Manufatto

Classificazione tipologica

Tipo bene : bene individuo

Tipologia : TIPI N2 - EDILIZIA DI BASE (residenziale di recente edificazione)

Specifiche :

Tipo: Tipo N2.1b casa-stalla derivata da totale ristrutturazione e/o parziale sostituzione di edilizia storica con perdita dei caratteri tipici

Strutture edilizie

Numero piani fuori terra : 2

Strutture verticali : continue

Altro

Strutture orizzontali e coperture : lavoranti per dimensione

Altro

Note:

Descrizione

Stato di conservazione: complessivamente mediocre

Funzione originaria : Casa-stalla

Uso attuale : Funzione abitativa connessa ad attività agricola

Specifiche uso :

Altro :

Elementi e/o particolarità del paesaggio:

Note:

VINCOLO CONSERVATIVO, DISCIPLINA DI INTERVENTO E DESTINAZIONI D'USO

Codice bene: 580

Codice edificio: 580/a

Vincolo conservativo

- Interesse storico-architettonico (Lr n. 20/2000, art. A-9 comma1)
- Pregio storico-culturale e testimoniale (Lr n. 20/2000, art. A-9 comma2)
- Altro insediamento (Lr n. 20/2000, art. A-16)

Note:

Disciplina di intervento

Ristrutturazione edilizia f1)

Note:

Destinazioni d'uso ammesse

Quelle ammesse dalle norme del RUE

Prescrizioni particolari

Tinteggiatura dei paramenti murari intonacati di colore coerente con il contesto ambientale, secondo quanto indicato nelle Norme.

Note rilievo interventi

CLASSIFICAZIONE TIPOLOGICA, DESCRIZIONE, STATO DI CONSERVAZIONE

Codice bene: 580

Edificio

Codice edificio: 580/b

Manufatto

Classificazione tipologica

Tipo bene : bene individuo

Tipologia : TIPI N4 - FABBRICATI DI SERVIZIO CON FUNZIONI CONNESSE ALL'ATTIVITA' AGRICOLA (di recente)

Specifiche :

Tipo: Tipo N4.2d fienile a due o più cellule

Strutture edilizie

Numero piani fuori terra : 1

Strutture verticali : puntiformi **Altro**

Strutture orizzontali e coperture : lavoranti per dimensione **Altro**

Note:

Descrizione

Stato di conservazione: complessivamente mediocre

Funzione originaria : Funzione non abitativa

Uso attuale : Funzione non abitativa

Specifiche uso :

Altro :

Elementi e/o particolarità del paesaggio:

Note:

VINCOLO CONSERVATIVO, DISCIPLINA DI INTERVENTO E DESTINAZIONI D'USO

Codice bene: 580

Codice edificio: 580/b

Vincolo conservativo

- Interesse storico-architettonico (Lr n. 20/2000, art. A-9 comma1)
- Pregio storico-culturale e testimoniale (Lr n. 20/2000, art. A-9 comma2)
- Altro insediamento (Lr n. 20/2000, art. A-16)

Note:

Disciplina di intervento

Ristrutturazione edilizia f1)

Note:

Destinazioni d'uso ammesse

Quelle ammesse dalle norme del RUE

Prescrizioni particolari

Note rilievo interventi



COMUNE DI MERCATO SARACENO

Provincia di Forlì-Cesena




REGOLAMENTO URBANISTICO EDILIZIO

Censimento degli edifici di recente costruzione in ambito rurale

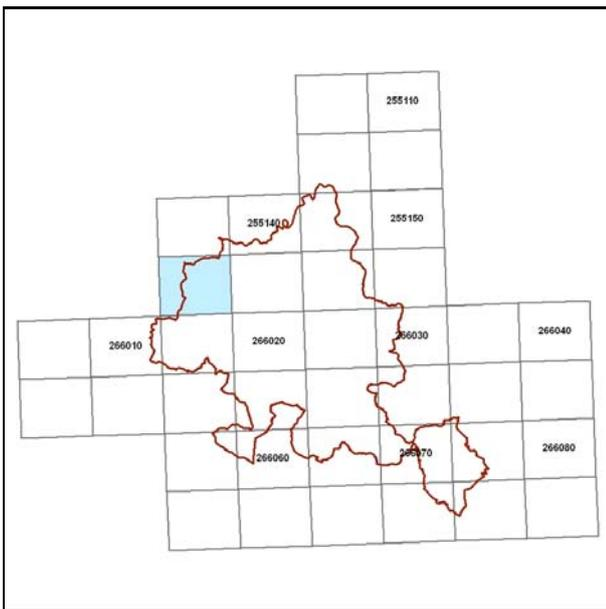
Legge regionale 24 marzo 2000, n. 20: Disciplina generale sulla tutela e l'uso del territorio

SCHEDE DI ANALISI E INDICAZIONI OPERATIVE RELATIVE AGLI EDIFICI DEL TERRITORIO RURALE

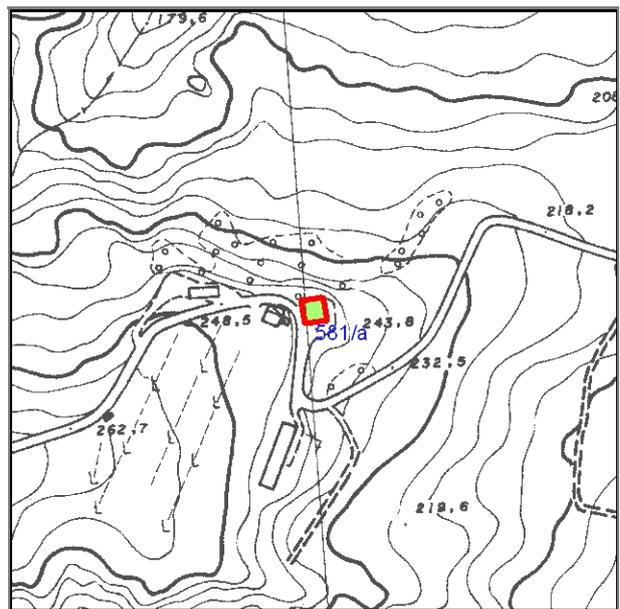
Toponimo : **Scheda n.: 581**
Toponimo antico :
Località San Romano



Stralcio catasto storico, scala 1:



Quadro d'unione CTR 1:5000



Stralcio CTR foglio: 255143

Documentazione fotografica



Foto 1

LOCALIZZAZIONE, VINCOLI, ACCESSIBILITA', UTENZE E NOTIZIE STORICHE

Viabilità urbana

Via:

Numero

Viabilità extraurbana

Nome strada:

Riferimento viabilistico:

Riferimenti geografici

Sistema di riferimento: U.T.M.

Quota (slm) 244

Coordinata Est : 749.113,88

Coordinata Nord : 877.064,46

Riferimenti cartografici

Carta Tecnica Regionale

Foglio: 255143

Scala 1: 5000

Anno: 1996

Catasto Terreni

Foglio:

Mappale:

Particelle:

PRG

Tavola n.:

Scheda n.: 05_023

Anno:

Vincoli derivanti dalla pianificazione sovraordinata

Unità di paesaggio (art. 6 PTCP): UDP4 - Paesaggio della bassa collina calanchiv a

Sistemi, zone ed elementi strutturanti la forma del territorio (da art.9 ad art.25 PTCP):

art. 11 - seminativi

art. 20b - particolari disposizioni di tutela di specifici elementi: crinali

art. 9 - sistema collinare

Limitazioni dell'attività di trasformazione e d'uso derivante dall'instabilità o dalla permeabilità dei terreni (da art.26 ad art.29 PTCP):

Parchi regionali, riserve naturali, aree naturali protette (art. 30 PTC

Siti di importanza comunitaria (SIC) Note:

Zone di protezione speciale (ZPS) Note:

Piano Stralcio di Bacino per il Rischio Idrogeologico (Norme del Piano di Bacino):

Note:

Vincoli legislativi

Accessibilità della struttura insediativa

Accessibilità:

Specifiche relative all'accessibilità:

Condizioni stradali:

Note:

Utenze

- Rete acquedottistica
- Rete gas
- Rete telefono
- Rete elettrica
- Rete fognaria

Note:

Particolarità dell'area di pertinenza:

Vegetazione e colture:

Notizie storiche

Catasto storico :

Parrocchia :

Comunità :

Foglio :

Sezione :

Documenti

CLASSIFICAZIONE TIPOLOGICA, DESCRIZIONE, STATO DI CONSERVAZIONE

Codice bene: 581
Codice edificio: 581/a

Edificio
Manufatto

Classificazione tipologica

Tipo bene : bene individuo

Tipologia : TIPI N2 - EDILIZIA DI BASE (residenziale di recente edificazione)

Specifiche :

Tipo: Tipo N2.2a casa mono/bifamiliare isolata

Strutture edilizie

Numero piani fuori terra : 2

Strutture verticali : continue

Altro

Strutture orizzontali e coperture : lavoranti per dimensione

Altro

Note:

Descrizione

Stato di conservazione: complessivamente mediocre

Funzione originaria : Funzione abitativa

Uso attuale : Funzione abitativa

Specifiche uso :

Altro :

Elementi e/o particolarità del paesaggio:

Note:

VINCOLO CONSERVATIVO, DISCIPLINA DI INTERVENTO E DESTINAZIONI D'USO

Codice bene: 581

Codice edificio: 581/a

Vincolo conservativo

- Interesse storico-architettonico (Lr n. 20/2000, art. A-9 comma1)
- Pregio storico-culturale e testimoniale (Lr n. 20/2000, art. A-9 comma2)
- Altro insediamento (Lr n. 20/2000, art. A-16)

Note:

Disciplina di intervento

Ristrutturazione edilizia f1)

Note:

Destinazioni d'uso ammesse

Quelle ammesse dalle norme del RUE

Prescrizioni particolari

Tinteggiatura dei paramenti murari intonacati di colore coerente con il contesto ambientale, secondo quanto indicato nelle Norme.

Note rilievo interventi



COMUNE DI MERCATO SARACENO

Provincia di Forlì-Cesena




REGOLAMENTO URBANISTICO EDILIZIO

Censimento degli edifici di recente costruzione in ambito rurale

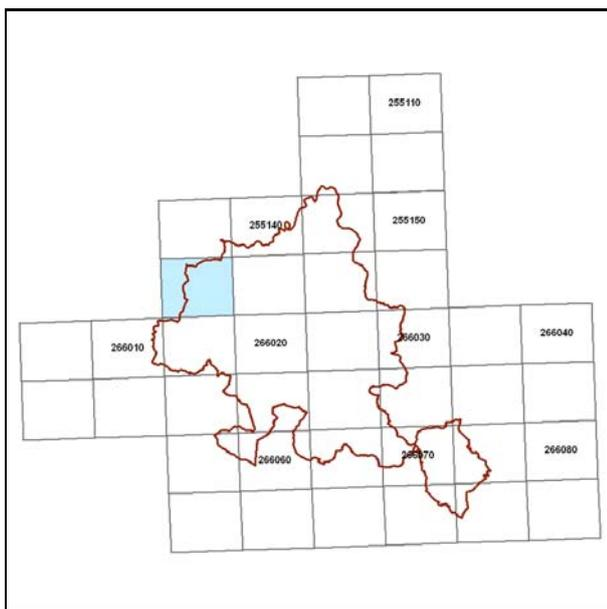
Legge regionale 24 marzo 2000, n. 20: Disciplina generale sulla tutela e l'uso del territorio

SCHEDE DI ANALISI E INDICAZIONI OPERATIVE RELATIVE AGLI EDIFICI DEL TERRITORIO RURALE

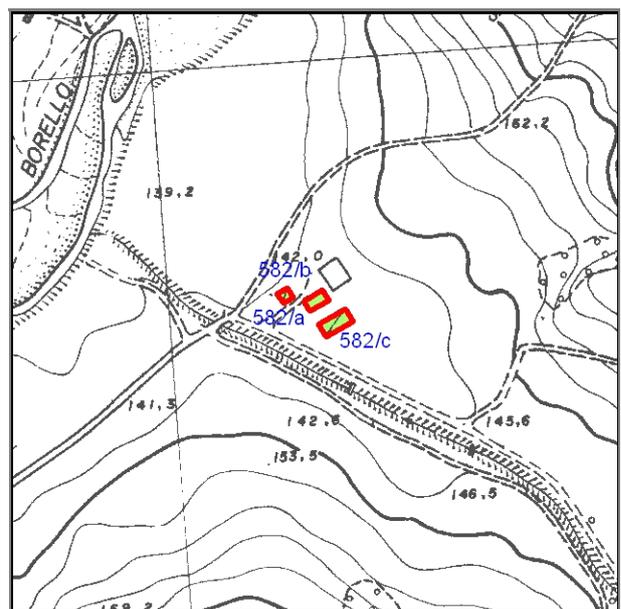
Toponimo : **Scheda n.: 582**
Toponimo antico :
Località San Romano



Stralcio catasto storico, scala 1:



Quadro d'unione CTR 1:5000



Stralcio CTR foglio: 255143

Documentazione fotografica



Foto 1



Foto 2



Foto 3



Foto 4

LOCALIZZAZIONE, VINCOLI, ACCESSIBILITA', UTENZE E NOTIZIE STORICHE

Viabilità urbana

Via:

Numero

Viabilità extraurbana

Nome strada:

Riferimento viabilistico:

Riferimenti geografici

Sistema di riferimento: U.T.M.

Quota (slm) 142

Coordinata Est : 750.196,01

Coordinata Nord : 877.222,41

Riferimenti cartografici

Carta Tecnica Regionale

Foglio: 255143

Scala 1: 5000

Anno: 1996

Catasto Terreni

Foglio:

Mappale:

Particelle:

PRG

Tavola n.:

Scheda n.: 05_024

Anno:

Vincoli derivanti dalla pianificazione sovraordinata

Unità di paesaggio (art. 6 PTCP): UDP8 - Paesaggio dei fondovalle insediativi

Sistemi, zone ed elementi strutturanti la forma del territorio (da art.9 ad art.25 PTCP):

art. 11 - seminativi

art. 20b - particolari disposizioni di tutela di specifici elementi: crinali

art. 9 - sistema collinare

Limitazioni dell'attività di trasformazione e d'uso derivante dall'instabilità o dalla permeabilità dei terreni (da art.26 ad art.29 PTCP):

Parchi regionali, riserve naturali, aree naturali protette (art. 30 PTC)

Siti di importanza comunitaria (SIC) Note:

Zone di protezione speciale (ZPS) Note:

Piano Stralcio di Bacino per il Rischio Idrogeologico (Norme del Piano di Bacino):

Note:

Vincoli legislativi

Accessibilità della struttura insediativa

Accessibilità:

Specifiche relative all'accessibilità:

Condizioni stradali:

Note:

Utenze

- Rete acquedottistica
- Rete gas
- Rete telefono
- Rete elettrica
- Rete fognaria

Note:

Particolarità dell'area di pertinenza:

Vegetazione e colture:

Notizie storiche

Catasto storico :

Parrocchia :

Comunità :

Foglio :

Sezione :

Documenti

CLASSIFICAZIONE TIPOLOGICA, DESCRIZIONE, STATO DI CONSERVAZIONE

Codice bene: 582
Codice edificio: 582/a

Edificio
Manufatto

Classificazione tipologica

Tipo bene : bene individuo

Tipologia : TIPI N2 - EDILIZIA DI BASE (residenziale di recente edificazione)

Specifiche :

Tipo: Tipo N2.1a casa-stalla

Strutture edilizie

Numero piani fuori terra : 2

Strutture verticali : continue

Altro

Strutture orizzontali e coperture : lavoranti per dimensione

Altro

Note:

Descrizione

Stato di conservazione: in buone condizioni

Funzione originaria : Casa-stalla

Uso attuale : Funzione abitativa connessa ad attività agricola

Specifiche uso :

Altro :

Elementi e/o particolarità del paesaggio:

Note:

VINCOLO CONSERVATIVO, DISCIPLINA DI INTERVENTO E DESTINAZIONI D'USO

Codice bene: 582

Codice edificio: 582/a

Vincolo conservativo

- Interesse storico-architettonico (Lr n. 20/2000, art. A-9 comma1)
- Pregio storico-culturale e testimoniale (Lr n. 20/2000, art. A-9 comma2)
- Altro insediamento (Lr n. 20/2000, art. A-16)

Note:

Disciplina di intervento

Ristrutturazione edilizia f1)

Note:

Destinazioni d'uso ammesse

Quelle ammesse dalle norme del RUE

Prescrizioni particolari

Tinteggiatura dei paramenti murari di colore coerente con il contesto ambientale, secondo quanto indicato nelle Norme.

Note rilievo interventi

CLASSIFICAZIONE TIPOLOGICA, DESCRIZIONE, STATO DI CONSERVAZIONE

Codice bene: 582

Edificio

Codice edificio: 582/b

Manufatto

Classificazione tipologica

Tipo bene : bene individuo

Tipologia : TIPI N4 - FABBRICATI DI SERVIZIO CON FUNZIONI CONNESSE ALL'ATTIVITA' AGRICOLA (di recente)

Specifiche :

Tipo: Tipo N4.6 attrezzaia

Strutture edilizie

Numero piani fuori terra : 1

Strutture verticali : continue

Altro

Strutture orizzontali e coperture : lavoranti per dimensione

Altro

Note:

Descrizione

Stato di conservazione: complessivamente mediocre

Funzione originaria : Funzione non abitativa

Uso attuale : Funzione non abitativa

Specifiche uso :

Altro :

Elementi e/o particolarità del paesaggio:

Note:

VINCOLO CONSERVATIVO, DISCIPLINA DI INTERVENTO E DESTINAZIONI D'USO

Codice bene: 582

Codice edificio: 582/b

Vincolo conservativo

- Interesse storico-architettonico (Lr n. 20/2000, art. A-9 comma1)
- Pregio storico-culturale e testimoniale (Lr n. 20/2000, art. A-9 comma2)
- Altro insediamento (Lr n. 20/2000, art. A-16)

Note:

Disciplina di intervento

Ristrutturazione edilizia f1)

Note:

Destinazioni d'uso ammesse

Quelle ammesse dalle norme del RUE

Prescrizioni particolari

Note rilievo interventi

CLASSIFICAZIONE TIPOLOGICA, DESCRIZIONE, STATO DI CONSERVAZIONE

Codice bene: 582

Edificio

Codice edificio: 582/c

Manufatto

Classificazione tipologica

Tipo bene : bene individuo

Tipologia : TIPI N4 - FABBRICATI DI SERVIZIO CON FUNZIONI CONNESSE ALL'ATTIVITA' AGRICOLA (di recente)

Specifiche :

Tipo: Tipo N4.2d fienile a due o più cellule

Strutture edilizie

Numero piani fuori terra : 1

Strutture verticali : continue

Altro

Strutture orizzontali e coperture : lavoranti per dimensione

Altro

Note:

Descrizione

Stato di conservazione: complessivamente mediocre

Funzione originaria : Funzione non abitativa

Uso attuale : Funzione non abitativa

Specifiche uso :

Altro :

Elementi e/o particolarità del paesaggio:

Note:

VINCOLO CONSERVATIVO, DISCIPLINA DI INTERVENTO E DESTINAZIONI D'USO

Codice bene: 582

Codice edificio: 582/c

Vincolo conservativo

- Interesse storico-architettonico (Lr n. 20/2000, art. A-9 comma1)
- Pregio storico-culturale e testimoniale (Lr n. 20/2000, art. A-9 comma2)
- Altro insediamento (Lr n. 20/2000, art. A-16)

Note:

Disciplina di intervento

Ristrutturazione edilizia f1)

Note:

Destinazioni d'uso ammesse

Quelle ammesse dalle norme del RUE

Prescrizioni particolari

Note rilievo interventi



COMUNE DI MERCATO SARACENO

Provincia di Forlì-Cesena



REGOLAMENTO URBANISTICO EDILIZIO

Censimento degli edifici di recente costruzione in ambito rurale

Legge regionale 24 marzo 2000, n. 20: Disciplina generale sulla tutela e l'uso del territorio


SCHEDE DI ANALISI E INDICAZIONI OPERATIVE RELATIVE AGLI EDIFICI DEL TERRITORIO RURALE

Toponimo : **Ca' Paziienza**


Scheda n.: 583

Toponimo antico :

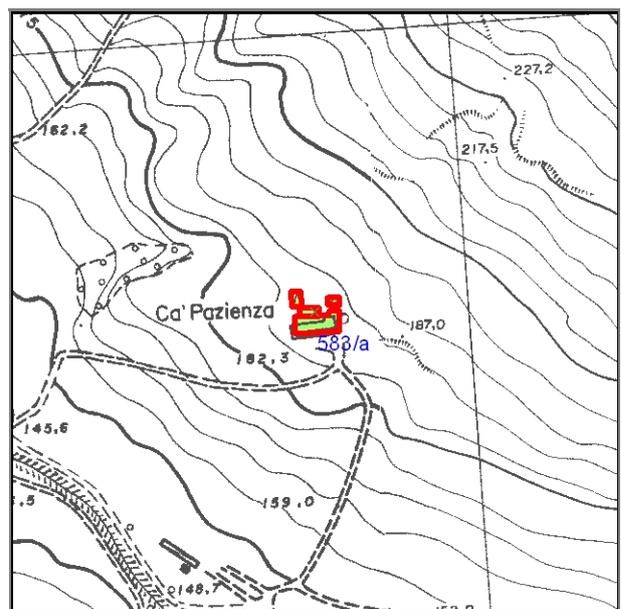
Località San Romano



Stralcio catasto storico, scala 1:



Quadro d'unione CTR 1:5000



Stralcio CTR foglio: 255143

Documentazione fotografica



Foto 1



Foto 2



Foto 3



Foto 4

LOCALIZZAZIONE, VINCOLI, ACCESSIBILITA', UTENZE E NOTIZIE STORICHE

Viabilità urbana

Via:

Numero

Viabilità extraurbana

Nome strada:

Riferimento viabilistico:

Riferimenti geografici

Sistema di riferimento: U.T.M.

Quota (slm) 184

Coordinata Est : 750.500,03

Coordinata Nord : 877.212,97

Riferimenti cartografici

Carta Tecnica Regionale

Foglio: 255143

Scala 1: 5000

Anno: 1996

Catasto Terreni

Foglio:

Mappale:

Particelle:

PRG

Tavola n.:

Scheda n.: 05_025

Anno:

Vincoli derivanti dalla pianificazione sovraordinata

Unità di paesaggio (art. 6 PTCP): UDP4 - Paesaggio della bassa collina calanchiv a

Sistemi, zone ed elementi strutturanti la forma del territorio (da art.9 ad art.25 PTCP):

art. 11 - seminativi

art. 9 - sistema collinare

Limitazioni dell'attività di trasformazione e d'uso derivante dall'instabilità o dalla permeabilità dei terreni (da art.26 ad art.29 PTCP):

Parchi regionali, riserve naturali, aree naturali protette (art. 30 PTC

Siti di importanza comunitaria (SIC) Note:

Zone di protezione speciale (ZPS) Note:

Piano Stralcio di Bacino per il Rischio Idrogeologico (Norme del Piano di Bacino):

Note:

Vincoli legislativi

Accessibilità della struttura insediativa

Accessibilità:

Specifiche relative all'accessibilità:

Condizioni stradali:

Note:

Utenze

- Rete acquedottistica
- Rete gas
- Rete telefono
- Rete elettrica
- Rete fognaria

Note:

Particolarità dell'area di pertinenza:

Vegetazione e colture:

Notizie storiche

Catasto storico :

Parrocchia :

Comunità :

Foglio :

Sezione :

Documenti

CLASSIFICAZIONE TIPOLOGICA, DESCRIZIONE, STATO DI CONSERVAZIONE

Codice bene: 583
Codice edificio: 583/a

Edificio
Manufatto

Classificazione tipologica

Tipo bene : bene individuo

Tipologia : TIPI N2 - EDILIZIA DI BASE (residenziale di recente edificazione)

Specifiche :

Tipo: Tipo N2.1a casa-stalla

Strutture edilizie

Numero piani fuori terra : 2

Strutture verticali : continue

Altro

Strutture orizzontali e coperture : lavoranti per dimensione

Altro

Note:

Descrizione

Stato di conservazione: con strutture e finiture degradate

Funzione originaria : Funzione abitativa

Uso attuale : Funzione abitativa

Specifiche uso :

Altro :

Elementi e/o particolarità del paesaggio:

Note:

VINCOLO CONSERVATIVO, DISCIPLINA DI INTERVENTO E DESTINAZIONI D'USO

Codice bene: 583

Codice edificio: 583/a

Vincolo conservativo

- Interesse storico-architettonico (Lr n. 20/2000, art. A-9 comma1)
- Pregio storico-culturale e testimoniale (Lr n. 20/2000, art. A-9 comma2)
- Altro insediamento (Lr n. 20/2000, art. A-16)

Note:

Disciplina di intervento

Ristrutturazione edilizia f1)

Note:

Destinazioni d'uso ammesse

Quelle ammesse dalle norme del RUE

Prescrizioni particolari

Riconfigurazione e ripristino dei corpi aggiunti con forme e materiali coerenti con il contesto ambientale.

Note rilievo interventi



COMUNE DI MERCATO SARACENO

Provincia di Forlì-Cesena



REGOLAMENTO URBANISTICO EDILIZIO

Censimento degli edifici di recente costruzione in ambito rurale

Legge regionale 24 marzo 2000, n. 20: Disciplina generale sulla tutela e l'uso del territorio


SCHEDE DI ANALISI E INDICAZIONI OPERATIVE RELATIVE AGLI EDIFICI DEL TERRITORIO RURALE

Toponimo : **Mulino di Sopra**


Scheda n.: 584

Toponimo antico :

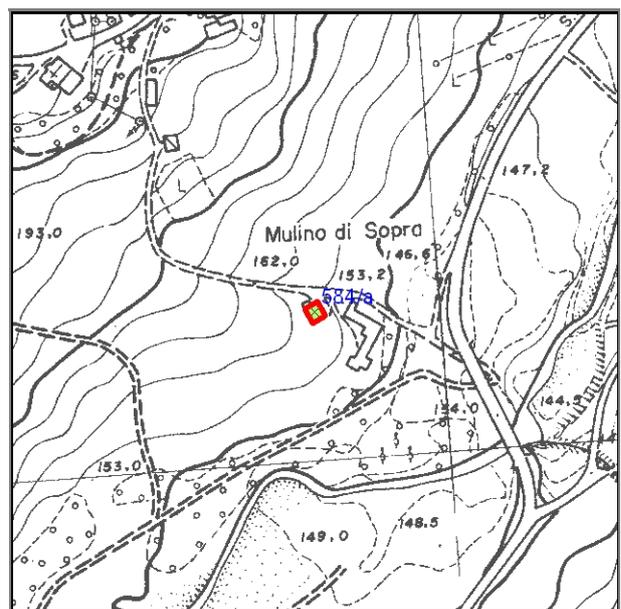
Località San Romano



Stralcio catasto storico, scala 1:



Quadro d'unione CTR 1:5000



Stralcio CTR foglio: 255143

Documentazione fotografica



Foto 1

LOCALIZZAZIONE, VINCOLI, ACCESSIBILITA', UTENZE E NOTIZIE STORICHE

Viabilità urbana

Via:

Numero

Viabilità extraurbana

Nome strada:

Riferimento viabilistico:

Riferimenti geografici

Sistema di riferimento: U.T.M.

Quota (slm) 158

Coordinata Est : 749.536,93

Coordinata Nord : 876.932,35

Riferimenti cartografici

Carta Tecnica Regionale

Foglio: 255143

Scala 1: 5000

Anno: 1996

Catasto Terreni

Foglio:

Mappale:

Particelle:

PRG

Tavola n.:

Scheda n.: 05_026

Anno:

Vincoli derivanti dalla pianificazione sovraordinata

Unità di paesaggio (art. 6 PTCP): UDP4 - Paesaggio della bassa collina calanchiv a

Sistemi, zone ed elementi strutturanti la forma del territorio (da art.9 ad art.25 PTCP):

art. 11 - seminativi

art. 9 - sistema collinare

Limitazioni dell'attività di trasformazione e d'uso derivante dall'instabilità o dalla permeabilità dei terreni (da art.26 ad art.29 PTCP):

art. 28 - zone di tutela dei corpi idrici superficiali e sotterranei

Parchi regionali, riserve naturali, aree naturali protette (art. 30 PTC

Siti di importanza comunitaria (SIC) Note:

Zone di protezione speciale (ZPS) Note:

Piano Stralcio di Bacino per il Rischio Idrogeologico (Norme del Piano di Bacino):

Piano di bacino dei fiumi romagnoli

Note: area a rischio di frana molto elevato (R4) e elevato (R3), zona 1

Vincoli legislativi

Accessibilità della struttura insediativa

Accessibilità:

Specifiche relative all'accessibilità:

Condizioni stradali:

Note:

Utenze

- Rete acquedottistica
- Rete gas
- Rete telefono
- Rete elettrica
- Rete fognaria

Note:

Particolarità dell'area di pertinenza:

Vegetazione e colture:

Notizie storiche

Catasto storico :

Parrocchia :

Comunità :

Foglio :

Sezione :

Documenti

CLASSIFICAZIONE TIPOLOGICA, DESCRIZIONE, STATO DI CONSERVAZIONE

Codice bene: 584
Codice edificio: 584/a

Edificio
Manufatto

Classificazione tipologica

Tipo bene : bene individuo

Tipologia : TIPI N2 - EDILIZIA DI BASE (residenziale di recente edificazione)

Specifiche :

Tipo: Tipo N2.2a casa mono/bifamiliare isolata

Strutture edilizie

Numero piani fuori terra : 1

Strutture verticali : continue

Altro

Strutture orizzontali e coperture : lavoranti per dimensione

Altro

Note: Presenza sottotetto

Descrizione

Stato di conservazione: complessivamente mediocre

Funzione originaria : Funzione abitativa

Uso attuale : Funzione abitativa

Specifiche uso :

Altro :

Elementi e/o particolarità del paesaggio:

Note:

VINCOLO CONSERVATIVO, DISCIPLINA DI INTERVENTO E DESTINAZIONI D'USO

Codice bene: 584

Codice edificio: 584/a

Vincolo conservativo

- Interesse storico-architettonico (Lr n. 20/2000, art. A-9 comma1)
- Pregio storico-culturale e testimoniale (Lr n. 20/2000, art. A-9 comma2)
- Altro insediamento (Lr n. 20/2000, art. A-16)

Note:

Disciplina di intervento

Ristrutturazione edilizia f1)

Note:

Destinazioni d'uso ammesse

Quelle ammesse dalle norme del RUE

Prescrizioni particolari

Note rilievo interventi

CLASSIFICAZIONE TIPOLOGICA, DESCRIZIONE, STATO DI CONSERVAZIONE

Codice bene: 584

Edificio

Codice edificio: 584/b

Manufatto

Classificazione tipologica

Tipo bene : bene individuo

Tipologia : TIPI N3 - FABBRICATI DI SERVIZIO CON FUNZIONI CONNESSE ALLA RESIDENZA (di recente edifici)

Specifiche :

Tipo: Tipo N3.1b fabbricato di servizio a due o più cellule con strutture verticali in muratura

Strutture edilizie

Numero piani fuori terra : 1

Strutture verticali : continue **Altro**

Strutture orizzontali e coperture : lavoranti per dimensione **Altro**

Note:

Descrizione

Stato di conservazione:

Funzione originaria : Funzione non abitativa

Uso attuale : Funzione non abitativa

Specifiche uso :

Altro :

Elementi e/o particolarità del paesaggio:

Note:

VINCOLO CONSERVATIVO, DISCIPLINA DI INTERVENTO E DESTINAZIONI D'USO

Codice bene: 584

Codice edificio: 584/b

Vincolo conservativo

- Interesse storico-architettonico (Lr n. 20/2000, art. A-9 comma1)
- Pregio storico-culturale e testimoniale (Lr n. 20/2000, art. A-9 comma2)
- Altro insediamento (Lr n. 20/2000, art. A-16)

Note:

Disciplina di intervento

Ristrutturazione edilizia f1)

Note:

Destinazioni d'uso ammesse

Quelle ammesse dalle norme del RUE

Prescrizioni particolari

Note rilievo interventi



COMUNE DI MERCATO SARACENO

Provincia di Forlì-Cesena



REGOLAMENTO URBANISTICO EDILIZIO

Censimento degli edifici di recente costruzione in ambito rurale

Legge regionale 24 marzo 2000, n. 20: Disciplina generale sulla tutela e l'uso del territorio


SCHEDE DI ANALISI E INDICAZIONI OPERATIVE RELATIVE AGLI EDIFICI DEL TERRITORIO RURALE

Toponimo : **Mulino di Sopra**


Scheda n.: 585

Toponimo antico :

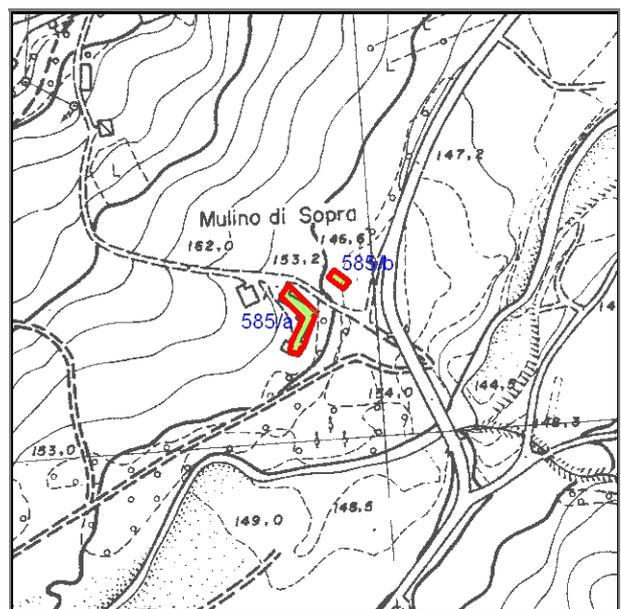
Località San Romano



Stralcio catasto storico, scala 1:



Quadro d'unione CTR 1:5000



Stralcio CTR foglio: 255143

Documentazione fotografica



Foto 1



Foto 2

LOCALIZZAZIONE, VINCOLI, ACCESSIBILITA', UTENZE E NOTIZIE STORICHE

Viabilità urbana

Via:

Numero

Viabilità extraurbana

Nome strada:

Riferimento viabilistico:

Riferimenti geografici

Sistema di riferimento: U.T.M.

Quota (slm) 147

Coordinata Est : 749.596,03

Coordinata Nord : 876.943,94

Riferimenti cartografici

Carta Tecnica Regionale

Foglio: 255143

Scala 1: 5000

Anno: 1996

Catasto Terreni

Foglio:

Mappale:

Particelle:

PRG

Tavola n.:

Scheda n.: 05_027

Anno:

Vincoli derivanti dalla pianificazione sovraordinata

Unità di paesaggio (art. 6 PTCP): UDP8 - Paesaggio dei fondovalle insediativi

Sistemi, zone ed elementi strutturanti la forma del territorio (da art.9 ad art.25 PTCP):

art. 10 - formazioni boschive del piano basale e submontano

art. 9 - sistema collinare

Limitazioni dell'attività di trasformazione e d'uso derivante dall'instabilità o dalla permeabilità dei terreni (da art.26 ad art.29 PTCP):

art. 28 - zone di tutela dei corpi idrici superficiali e sotterranei

Parchi regionali, riserve naturali, aree naturali protette (art. 30 PTC)

Siti di importanza comunitaria (SIC) Note:

Zone di protezione speciale (ZPS) Note:

Piano Stralcio di Bacino per il Rischio Idrogeologico (Norme del Piano di Bacino):

Note:

Vincoli legislativi

Accessibilità della struttura insediativa

Accessibilità:

Specifiche relative all'accessibilità:

Condizioni stradali:

Note:

Utenze

- Rete acquedottistica
- Rete gas
- Rete telefono
- Rete elettrica
- Rete fognaria

Note:

Particolarità dell'area di pertinenza:

Vegetazione e colture:

Notizie storiche

Catasto storico :

Parrocchia :

Comunità :

Foglio :

Sezione :

Documenti

CLASSIFICAZIONE TIPOLOGICA, DESCRIZIONE, STATO DI CONSERVAZIONE

Codice bene: 585
Codice edificio: 585/a

Edificio
Manufatto

Classificazione tipologica

Tipo bene : bene individuo

Tipologia : TIPI N1 - EDILIZIA SPECIALISTICA (di recente edificazione)

Specifiche : Originaria funzione produttiva

Tipo: Tipo N1.3e capannone ad uso zootecnico/agricolo

Strutture edilizie

Numero piani fuori terra : 1

Strutture verticali : continue **Altro**

Strutture orizzontali e coperture : lavoranti per dimensione **Altro**

Note:

Descrizione

Stato di conservazione: complessivamente mediocre

Funzione originaria : Funzione non abitativa

Uso attuale : Funzione non abitativa

Specifiche uso :

Altro :

Elementi e/o particolarità del paesaggio:

Note:

VINCOLO CONSERVATIVO, DISCIPLINA DI INTERVENTO E DESTINAZIONI D'USO

Codice bene: 585

Codice edificio: 585/a

Vincolo conservativo

- Interesse storico-architettonico (Lr n. 20/2000, art. A-9 comma1)
- Pregio storico-culturale e testimoniale (Lr n. 20/2000, art. A-9 comma2)
- Altro insediamento (Lr n. 20/2000, art. A-16)

Note:

Disciplina di intervento

Ristrutturazione edilizia f1)

Note:

Destinazioni d'uso ammesse

Quelle ammesse dalle norme del RUE

Prescrizioni particolari

Note rilievo interventi



COMUNE DI MERCATO SARACENO

Provincia di Forlì-Cesena




REGOLAMENTO URBANISTICO EDILIZIO

Censimento degli edifici di recente costruzione in ambito rurale

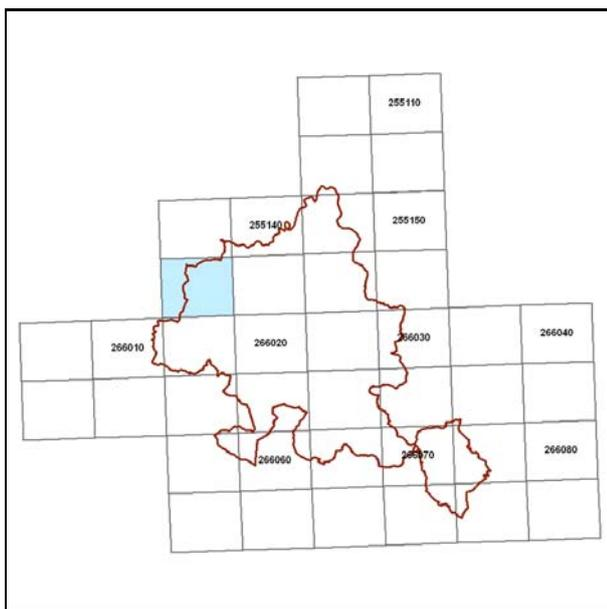
Legge regionale 24 marzo 2000, n. 20: Disciplina generale sulla tutela e l'uso del territorio

SCHEDE DI ANALISI E INDICAZIONI OPERATIVE RELATIVE AGLI EDIFICI DEL TERRITORIO RURALE

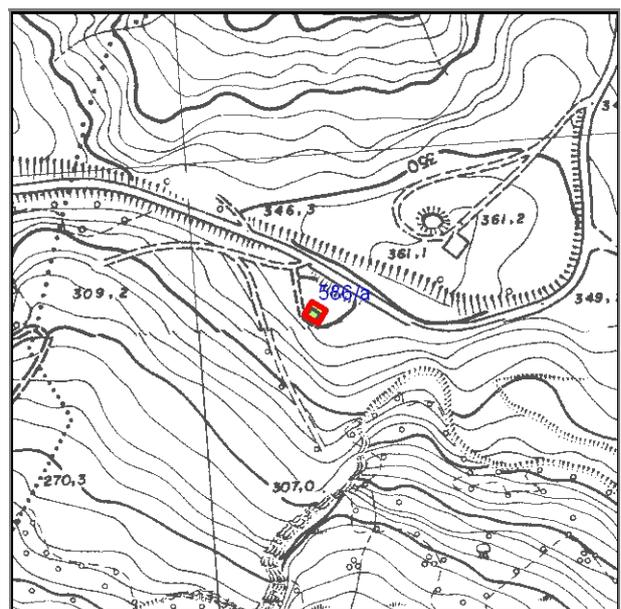
Toponimo : **Scheda n.: 586**
Toponimo antico :
Località San Romano



Stralcio catasto storico, scala 1:



Quadro d'unione CTR 1:5000



Stralcio CTR foglio: 255143

Documentazione fotografica



Foto 1

LOCALIZZAZIONE, VINCOLI, ACCESSIBILITA', UTENZE E NOTIZIE STORICHE

Viabilità urbana

Via:

Numero

Viabilità extraurbana

Nome strada:

Riferimento viabilistico:

Riferimenti geografici

Sistema di riferimento: U.T.M.

Quota (slm) 350

Coordinata Est : 748.215,36

Coordinata Nord : 876.632,90

Riferimenti cartografici

Carta Tecnica Regionale

Foglio: 255143

Scala 1: 5000

Anno: 1996

Catasto Terreni

Foglio:

Mappale:

Particelle:

PRG

Tavola n.:

Scheda n.: 05_031

Anno:

Vincoli derivanti dalla pianificazione sovraordinata

Unità di paesaggio (art. 6 PTCP): UDP3b - Paesaggio della media collina

Sistemi, zone ed elementi strutturanti la forma del territorio (da art.9 ad art.25 PTCP):

art. 19 - zone di particolare interesse paesaggistico-ambientale

art. 10 - rimboschimenti recenti

art. 20b - particolari disposizioni di tutela di specifici elementi: crinali

art. 9 - sistema dei crinali

Limitazioni dell'attività di trasformazione e d'uso derivante dall'instabilità o dalla permeabilità dei terreni (da art.26 ad art.29 PTCP):

Parchi regionali, riserve naturali, aree naturali protette (art. 30 PTC

Siti di importanza comunitaria (SIC) Note:

Zone di protezione speciale (ZPS) Note:

Piano Stralcio di Bacino per il Rischio Idrogeologico (Norme del Piano di Bacino):

Note:

Vincoli legislativi

Accessibilità della struttura insediativa

Accessibilità:

Specifiche relative all'accessibilità:

Condizioni stradali:

Note:

Utenze

- Rete acquedottistica
- Rete gas
- Rete telefono
- Rete elettrica
- Rete fognaria

Note:

Particolarità dell'area di pertinenza:

Vegetazione e colture:

Notizie storiche

Catasto storico :

Parrocchia :

Comunità :

Foglio :

Sezione :

Documenti

CLASSIFICAZIONE TIPOLOGICA, DESCRIZIONE, STATO DI CONSERVAZIONE

Codice bene: 586
Codice edificio: 586/a

Edificio
Manufatto

Classificazione tipologica

Tipo bene : bene individuo

Tipologia : TIPI N2 - EDILIZIA DI BASE (residenziale di recente edificazione)

Specifiche :

Tipo: Tipo N2.2a casa mono/bifamiliare isolata

Strutture edilizie

Numero piani fuori terra : 1

Strutture verticali : continue

Altro

Strutture orizzontali e coperture : lavoranti per dimensione

Altro

Note:

Descrizione

Stato di conservazione: in buone condizioni

Funzione originaria : Funzione abitativa

Uso attuale : Funzione abitativa

Specifiche uso :

Altro :

Elementi e/o particolarità del paesaggio:

Note:

VINCOLO CONSERVATIVO, DISCIPLINA DI INTERVENTO E DESTINAZIONI D'USO

Codice bene: 586

Codice edificio: 586/a

Vincolo conservativo

- Interesse storico-architettonico (Lr n. 20/2000, art. A-9 comma1)
- Pregio storico-culturale e testimoniale (Lr n. 20/2000, art. A-9 comma2)
- Altro insediamento (Lr n. 20/2000, art. A-16)

Note:

Disciplina di intervento

Ristrutturazione edilizia f1)

Note:

Destinazioni d'uso ammesse

Quelle ammesse dalle norme del RUE

Prescrizioni particolari

Note rilievo interventi



COMUNE DI MERCATO SARACENO

Provincia di Forlì-Cesena




REGOLAMENTO URBANISTICO EDILIZIO

Censimento degli edifici di recente costruzione in ambito rurale


Legge regionale 24 marzo 2000, n. 20: Disciplina generale sulla tutela e l'uso del territorio

SCHEDE DI ANALISI E INDICAZIONI OPERATIVE RELATIVE AGLI EDIFICI DEL TERRITORIO RURALE

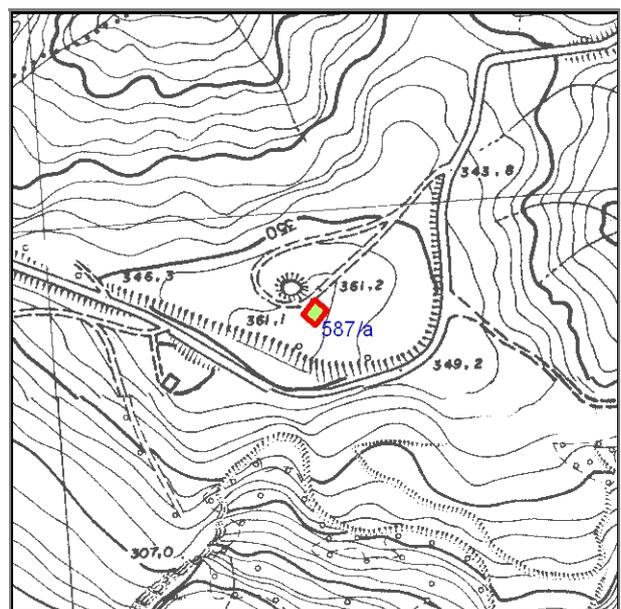
Toponimo : **Scheda n.: 587**
Toponimo antico :
Località San Romano



Stralcio catasto storico, scala 1:



Quadro d'unione CTR 1:5000



Stralcio CTR foglio: 255143

Documentazione fotografica



Foto 1

LOCALIZZAZIONE, VINCOLI, ACCESSIBILITA', UTENZE E NOTIZIE STORICHE

Viabilità urbana

Via:

Numero

Viabilità extraurbana

Nome strada:

Riferimento viabilistico:

Riferimenti geografici

Sistema di riferimento: U.T.M.

Quota (slm) 361

Coordinata Est : 748.308,28

Coordinata Nord : 876.676,82

Riferimenti cartografici

Carta Tecnica Regionale

Foglio: 255143

Scala 1: 5000

Anno: 1996

Catasto Terreni

Foglio:

Mappale:

Particelle:

PRG

Tavola n.:

Scheda n.: 05_032

Anno:

Vincoli derivanti dalla pianificazione sovraordinata

Unità di paesaggio (art. 6 PTCP): UDP4 - Paesaggio della bassa collina calanchiv a

Sistemi, zone ed elementi strutturanti la forma del territorio (da art.9 ad art.25 PTCP):

art. 20b - particolari disposizioni di tutela di specifici elementi: crinali

art. 9 - sistema collinare

Limitazioni dell'attività di trasformazione e d'uso derivante dall'instabilità o dalla permeabilità dei terreni (da art.26 ad art.29 PTCP):

Parchi regionali, riserve naturali, aree naturali protette (art. 30 PTC

Siti di importanza comunitaria (SIC) Note:

Zone di protezione speciale (ZPS) Note:

Piano Stralcio di Bacino per il Rischio Idrogeologico (Norme del Piano di Bacino):

Note:

Vincoli legislativi

Accessibilità della struttura insediativa

Accessibilità:

Specifiche relative all'accessibilità:

Condizioni stradali:

Note:

Utenze

- Rete acquedottistica
- Rete gas
- Rete telefono
- Rete elettrica
- Rete fognaria

Note:

Particolarità dell'area di pertinenza:

Vegetazione e colture:

Notizie storiche

Catasto storico :

Parrocchia :

Comunità :

Foglio :

Sezione :

Documenti

CLASSIFICAZIONE TIPOLOGICA, DESCRIZIONE, STATO DI CONSERVAZIONE

Codice bene: 587
Codice edificio: 587/a

Edificio
Manufatto

Classificazione tipologica

Tipo bene : bene individuo

Tipologia : TIPI N2 - EDILIZIA DI BASE (residenziale di recente edificazione)

Specifiche :

Tipo: Tipo N2.2a casa mono/bifamiliare isolata

Strutture edilizie

Numero piani fuori terra : 2

Strutture verticali : continue

Altro

Strutture orizzontali e coperture : lavoranti per dimensione

Altro

Note:

Descrizione

Stato di conservazione: in buone condizioni

Funzione originaria : Funzione abitativa

Uso attuale : Funzione abitativa

Specifiche uso :

Altro :

Elementi e/o particolarità del paesaggio:

Note:

VINCOLO CONSERVATIVO, DISCIPLINA DI INTERVENTO E DESTINAZIONI D'USO

Codice bene: 587

Codice edificio: 587/a

Vincolo conservativo

- Interesse storico-architettonico (Lr n. 20/2000, art. A-9 comma1)
- Pregio storico-culturale e testimoniale (Lr n. 20/2000, art. A-9 comma2)
- Altro insediamento (Lr n. 20/2000, art. A-16)

Note:

Disciplina di intervento

Ristrutturazione edilizia f1)

Note:

Destinazioni d'uso ammesse

Quelle ammesse dalle norme del RUE

Prescrizioni particolari

Tinteggiatura dei paramenti murari intonacati di colore coerente con il contesto ambientale, secondo quanto indicato nelle Norme.

Note rilievo interventi



COMUNE DI MERCATO SARACENO

Provincia di Forlì-Cesena




REGOLAMENTO URBANISTICO EDILIZIO

Censimento degli edifici di recente costruzione in ambito rurale

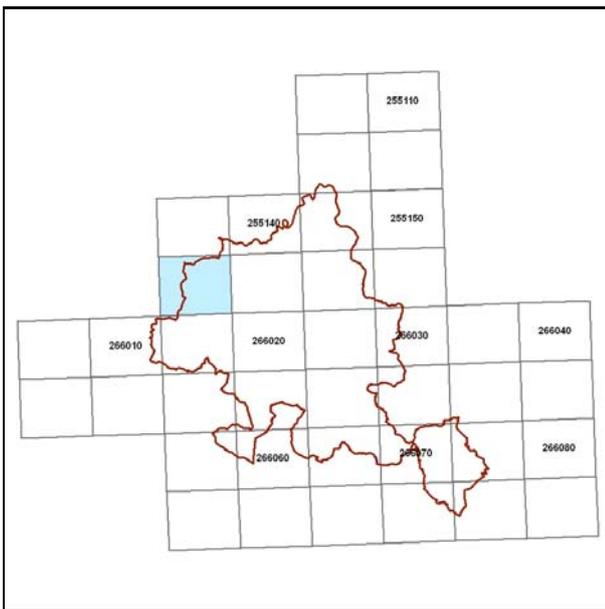
Legge regionale 24 marzo 2000, n. 20: Disciplina generale sulla tutela e l'uso del territorio

SCHEDE DI ANALISI E INDICAZIONI OPERATIVE RELATIVE AGLI EDIFICI DEL TERRITORIO RURALE

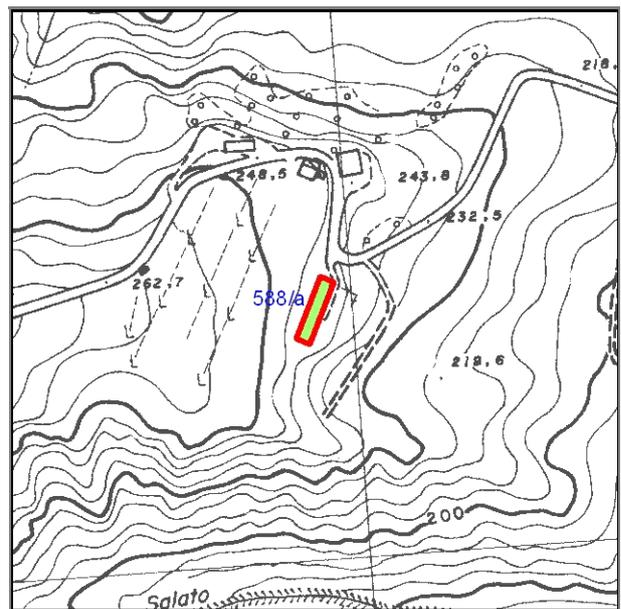
Toponimo : Scheda n.: 588
Toponimo antico :
Località San Romano



Stralcio catasto storico, scala 1:



Quadro d'unione CTR 1:5000



Stralcio CTR foglio: 255143

Documentazione fotografica



Foto 1

Foto 2

Foto 3

LOCALIZZAZIONE, VINCOLI, ACCESSIBILITA', UTENZE E NOTIZIE STORICHE

Viabilità urbana

Via:

Numero

Viabilità extraurbana

Nome strada:

Riferimento viabilistico:

Riferimenti geografici

Sistema di riferimento: U.T.M.

Quota (slm) 245

Coordinata Est : 749.090,91

Coordinata Nord : 876.967,46

Riferimenti cartografici

Carta Tecnica Regionale

Foglio: 255143

Scala 1: 5000

Anno: 1996

Catasto Terreni

Foglio:

Mappale:

Particelle:

PRG

Tavola n.:

Scheda n.: 05_034

Anno:

Vincoli derivanti dalla pianificazione sovraordinata

Unità di paesaggio (art. 6 PTCP): UDP4 - Paesaggio della bassa collina calanchiv a

Sistemi, zone ed elementi strutturanti la forma del territorio (da art.9 ad art.25 PTCP):

art. 11 - seminativi

art. 20b - particolari disposizioni di tutela di specifici elementi: crinali

art. 9 - sistema collinare

Limitazioni dell'attività di trasformazione e d'uso derivante dall'instabilità o dalla permeabilità dei terreni (da art.26 ad art.29 PTCP):

Parchi regionali, riserve naturali, aree naturali protette (art. 30 PTC

Siti di importanza comunitaria (SIC) Note:

Zone di protezione speciale (ZPS) Note:

Piano Stralcio di Bacino per il Rischio Idrogeologico (Norme del Piano di Bacino):

Note:

Vincoli legislativi

Accessibilità della struttura insediativa

Accessibilità:

Specifiche relative all'accessibilità:

Condizioni stradali:

Note:

Utenze

- Rete acquedottistica
- Rete gas
- Rete telefono
- Rete elettrica
- Rete fognaria

Note:

Particolarità dell'area di pertinenza:

Vegetazione e colture:

Notizie storiche

Catasto storico :

Parrocchia :

Comunità :

Foglio :

Sezione :

Documenti

CLASSIFICAZIONE TIPOLOGICA, DESCRIZIONE, STATO DI CONSERVAZIONE

Codice bene: 588
Codice edificio: 588/a

Edificio
Manufatto

Classificazione tipologica

Tipo bene : bene individuo

Tipologia : TIPI N1 - EDILIZIA SPECIALISTICA (di recente edificazione)

Specifiche : Originaria funzione produttiva

Tipo: Tipo N1.3e capannone ad uso zootecnico/agricolo

Strutture edilizie

Numero piani fuori terra : 2

Strutture verticali : continue

Altro

Strutture orizzontali e coperture : lavoranti per dimensione

Altro

Note:

Descrizione

Stato di conservazione: complessivamente mediocre

Funzione originaria : Funzione non abitativa

Uso attuale : In stato di abbandono

Specifiche uso :

Altro :

Elementi e/o particolarità del paesaggio:

Note:

VINCOLO CONSERVATIVO, DISCIPLINA DI INTERVENTO E DESTINAZIONI D'USO

Codice bene: 588

Codice edificio: 588/a

Vincolo conservativo

- Interesse storico-architettonico (Lr n. 20/2000, art. A-9 comma1)
- Pregio storico-culturale e testimoniale (Lr n. 20/2000, art. A-9 comma2)
- Altro insediamento (Lr n. 20/2000, art. A-16)

Note:

Disciplina di intervento

Ristrutturazione edilizia f1)

Note:

Destinazioni d'uso ammesse

Quelle ammesse dalle norme del RUE

Prescrizioni particolari

Note rilievo interventi



COMUNE DI MERCATO SARACENO

Provincia di Forlì-Cesena



REGOLAMENTO URBANISTICO EDILIZIO

Censimento degli edifici di recente costruzione in ambito rurale

Legge regionale 24 marzo 2000, n. 20: Disciplina generale sulla tutela e l'uso del territorio


SCHEDE DI ANALISI E INDICAZIONI OPERATIVE RELATIVE AGLI EDIFICI DEL TERRITORIO RURALE

Toponimo : **Roncolungo**

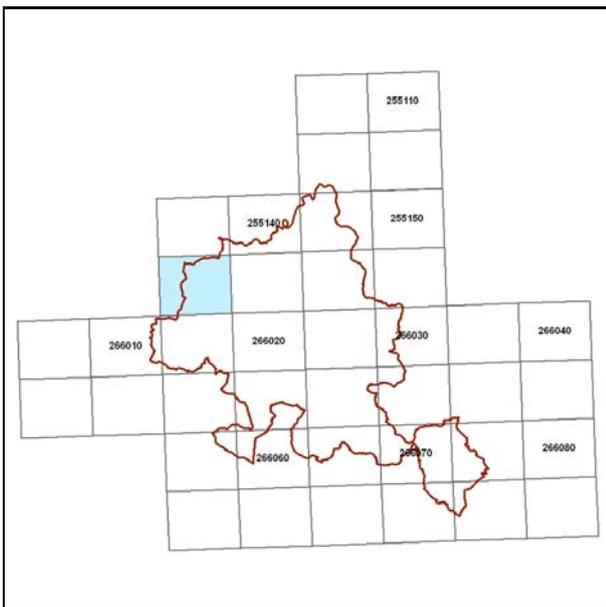
Scheda n.: **589**

Toponimo antico :

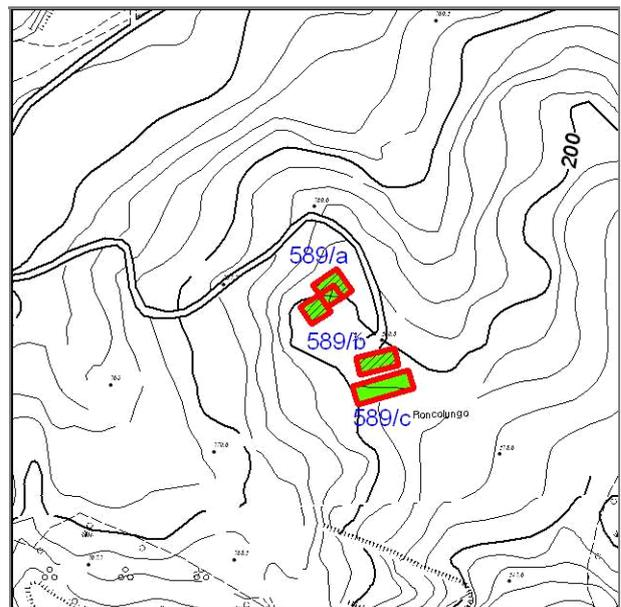
Località San Romano



Stralcio catasto storico, scala 1:



Quadro d'unione CTR 1:5000



Stralcio CTR foglio: 255143

Documentazione fotografica



Foto 1



Foto 2

LOCALIZZAZIONE, VINCOLI, ACCESSIBILITA', UTENZE E NOTIZIE STORICHE

Viabilità urbana

Via:

Numero

Viabilità extraurbana

Nome strada:

Riferimento viabilistico:

Riferimenti geografici

Sistema di riferimento: U.T.M.

Quota (slm) 200

Coordinata Est : 749.970,64

Coordinata Nord : 876.818,61

Riferimenti cartografici

Carta Tecnica Regionale

Foglio: 255143

Scala 1: 5000

Anno: 1996

Catasto Terreni

Foglio:

Mappale:

Particelle:

PRG

Tavola n.:

Scheda n.: 05_035

Anno:

Vincoli derivanti dalla pianificazione sovraordinata

Unità di paesaggio (art. 6 PTCP): UDP4 - Paesaggio della bassa collina calanchiv a

Sistemi, zone ed elementi strutturanti la forma del territorio (da art.9 ad art.25 PTCP):

art. 11 - seminativi

art. 9 - sistema collinare

Limitazioni dell'attività di trasformazione e d'uso derivante dall'instabilità o dalla permeabilità dei terreni (da art.26 ad art.29 PTCP):

Parchi regionali, riserve naturali, aree naturali protette (art. 30 PTC

Siti di importanza comunitaria (SIC) Note:

Zone di protezione speciale (ZPS) Note:

Piano Stralcio di Bacino per il Rischio Idrogeologico (Norme del Piano di Bacino):

Note:

Vincoli legislativi

Accessibilità della struttura insediativa

Accessibilità: diretta

Specifiche relative all'accessibilità:

Condizioni stradali:

Note:

Utenze

- Rete acquedottistica
- Rete gas
- Rete telefono
- Rete elettrica
- Rete fognaria

Note:

Particolarità dell'area di pertinenza:

Vegetazione e colture:

Notizie storiche

Catasto storico :

Parrocchia :

Comunità :

Foglio :

Sezione :

Documenti

CLASSIFICAZIONE TIPOLOGICA, DESCRIZIONE, STATO DI CONSERVAZIONE

Codice bene: 589
Codice edificio: 589/a

Edificio
Manufatto

Classificazione tipologica

Tipo bene : bene individuo

Tipologia : TIPI N2 - EDILIZIA DI BASE (residenziale di recente edificazione)

Specifiche :

Tipo: Tipo N2.1a casa-stalla

Strutture edilizie

Numero piani fuori terra : 2

Strutture verticali : continue

Altro

Strutture orizzontali e coperture : lavoranti per dimensione

Altro

Note:

Descrizione

Stato di conservazione: complessivamente mediocre

Funzione originaria : Funzione abitativa

Uso attuale : Funzione abitativa

Specifiche uso :

Altro :

Elementi e/o particolarità del paesaggio:

Note:

VINCOLO CONSERVATIVO, DISCIPLINA DI INTERVENTO E DESTINAZIONI D'USO

Codice bene: 589

Codice edificio: 589/a

Vincolo conservativo

- Interesse storico-architettonico (Lr n. 20/2000, art. A-9 comma1)
- Pregio storico-culturale e testimoniale (Lr n. 20/2000, art. A-9 comma2)
- Altro insediamento (Lr n. 20/2000, art. A-16)

Note:

Disciplina di intervento

Ristrutturazione edilizia f1)

Note:

Destinazioni d'uso ammesse

Quelle ammesse dalle norme del RUE

Prescrizioni particolari

Tinteggiatura dei paramenti murari intonacati di colore coerente con il contesto ambientale, secondo quanto indicato nelle Norme.

Note rilievo interventi



COMUNE DI MERCATO SARACENO

Provincia di Forlì-Cesena



REGOLAMENTO URBANISTICO EDILIZIO

Censimento degli edifici di recente costruzione in ambito rurale

Legge regionale 24 marzo 2000, n. 20: Disciplina generale sulla tutela e l'uso del territorio


SCHEDE DI ANALISI E INDICAZIONI OPERATIVE RELATIVE AGLI EDIFICI DEL TERRITORIO RURALE

Toponimo : **Cimitero di San Romano**

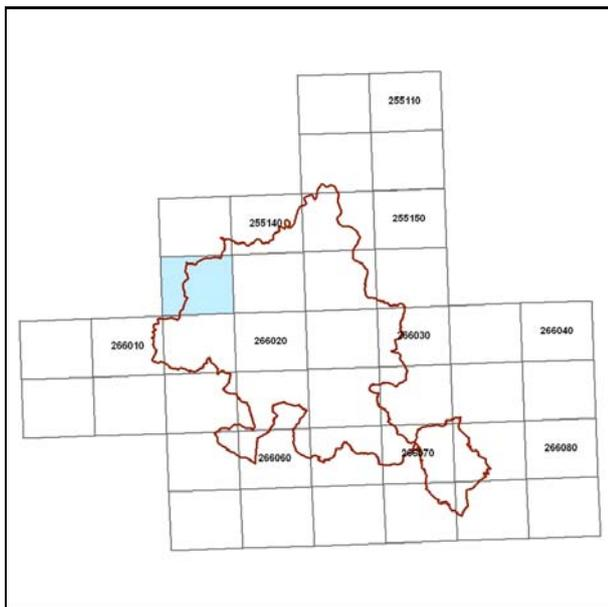
Scheda n.: 590

Toponimo antico :

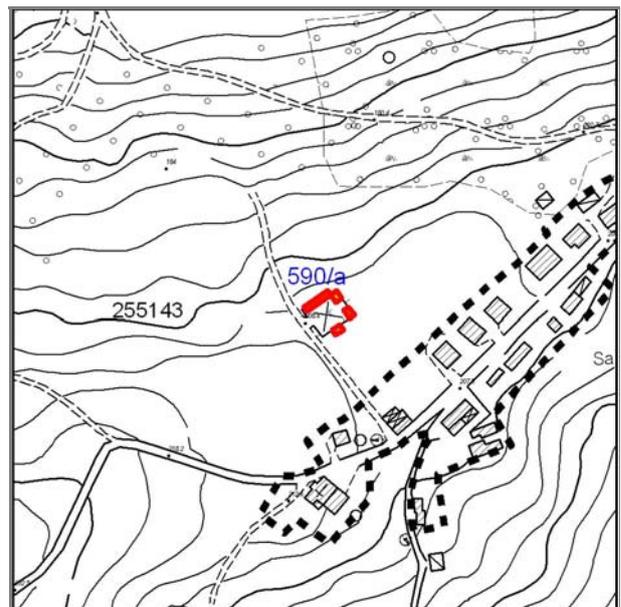
Località San Romano



Stralcio catasto storico, scala 1:



Quadro d'unione CTR 1:5000



Stralcio CTR foglio: 255143

Documentazione fotografica



Foto 1

LOCALIZZAZIONE, VINCOLI, ACCESSIBILITA', UTENZE E NOTIZIE STORICHE

Viabilità urbana

Via:

Numero

Viabilità extraurbana

Nome strada:

Riferimento viabilistico:

Riferimenti geografici

Sistema di riferimento: U.T.M.

Quota (slm) 208

Coordinata Est : 749.377,86

Coordinata Nord : 877.198,78

Riferimenti cartografici

Carta Tecnica Regionale

Foglio: 255143

Scala 1: 5000

Anno: 1996

Catasto Terreni

Foglio:

Mappale:

Particelle:

PRG

Tavola n.:

Scheda n.: 05_036

Anno:

Vincoli derivanti dalla pianificazione sovraordinata

Unità di paesaggio (art. 6 PTCP): UDP4 - Paesaggio della bassa collina calanchiv a

Sistemi, zone ed elementi strutturanti la forma del territorio (da art.9 ad art.25 PTCP):

art. 20b - particolari disposizioni di tutela di specifici elementi: crinali

art. 9 - sistema collinare

Limitazioni dell'attività di trasformazione e d'uso derivante dall'instabilità o dalla permeabilità dei terreni (da art.26 ad art.29 PTCP):

Parchi regionali, riserve naturali, aree naturali protette (art. 30 PTC

Siti di importanza comunitaria (SIC) Note:

Zone di protezione speciale (ZPS) Note:

Piano Stralcio di Bacino per il Rischio Idrogeologico (Norme del Piano di Bacino):

Note:

Vincoli legislativi

Accessibilità della struttura insediativa

Accessibilità:

Specifiche relative all'accessibilità:

Condizioni stradali:

mediocri

Note:

Utenze

Rete acquedottistica

Rete gas

Rete telefono

Rete elettrica

Rete fognaria

Note:

Particolarità dell'area di pertinenza:

Vegetazione e colture:

Notizie storiche

Catasto storico :

Parrocchia :

Comunità :

Foglio :

Sezione :

Documenti

CLASSIFICAZIONE TIPOLOGICA, DESCRIZIONE, STATO DI CONSERVAZIONE

Codice bene: 590
Codice edificio: 590/a

Edificio
Manufatto

Classificazione tipologica

Tipo bene : bene complesso

Tipologia : TIPI N1 - EDILIZIA SPECIALISTICA (di recente edificazione)

Specifiche : Originaria funzione civile

Tipo: Tipo N1.4a edilizia specialistica a funzione civile: cimitero

Strutture edilizie

Numero piani fuori terra : 1

Strutture verticali : continue

Altro

Strutture orizzontali e coperture : lavoranti per dimensione

Altro

Note:

Descrizione

Stato di conservazione: in buone condizioni

Funzione originaria : Funzione non abitativa

Uso attuale : Funzione non abitativa

Specifiche uso :

Altro :

Elementi e/o particolarità del paesaggio:

Note:

VINCOLO CONSERVATIVO, DISCIPLINA DI INTERVENTO E DESTINAZIONI D'USO

Codice bene: 590

Codice edificio: 590/a

Vincolo conservativo

- Interesse storico-architettonico (Lr n. 20/2000, art. A-9 comma1)
- Pregio storico-culturale e testimoniale (Lr n. 20/2000, art. A-9 comma2)
- Altro insediamento (Lr n. 20/2000, art. A-16)

Note:

Disciplina di intervento

Ristrutturazione edilizia f1)

Note:

Destinazioni d'uso ammesse

Quelle ammesse dalle norme del RUE

Prescrizioni particolari

Note rilievo interventi



COMUNE DI MERCATO SARACENO

Provincia di Forlì-Cesena



REGOLAMENTO URBANISTICO EDILIZIO

Censimento degli edifici di recente costruzione in ambito rurale

Legge regionale 24 marzo 2000, n. 20: Disciplina generale sulla tutela e l'uso del territorio

SCHEDE DI ANALISI E INDICAZIONI OPERATIVE RELATIVE AGLI EDIFICI DEL TERRITORIO RURALE

Toponimo : **Terrabianca di Sopra**

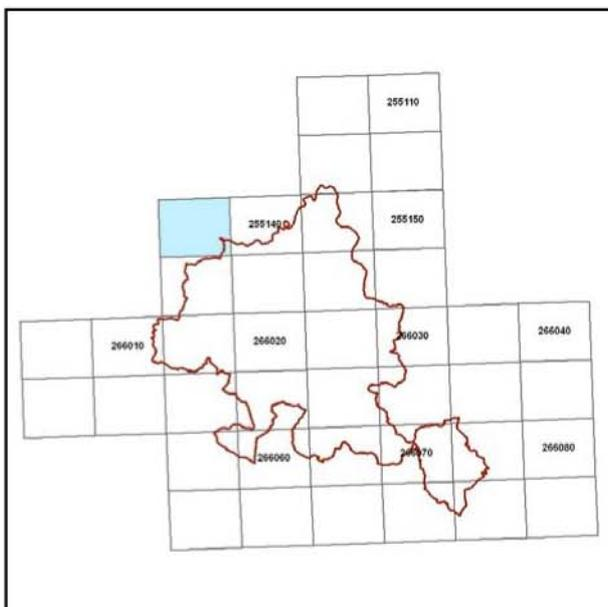
Scheda n.: 591

Toponimo antico :

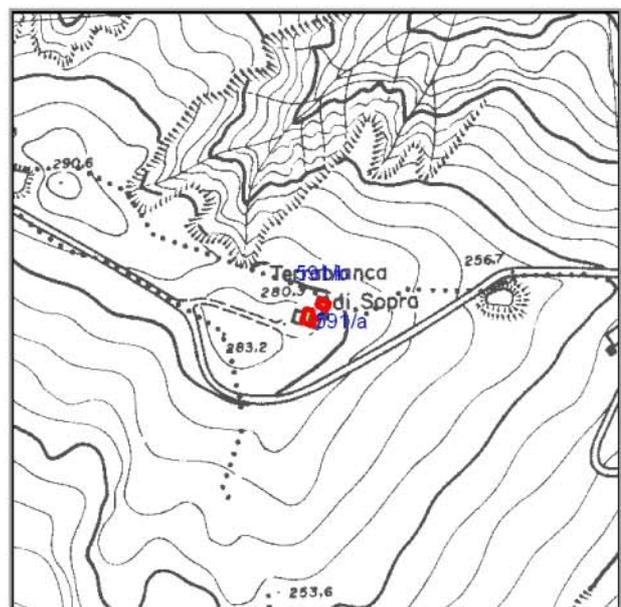
Località Piavola



Stralcio catasto storico, scala 1:



Quadro d'unione CTR 1:5000



Stralcio CTR foglio: 255144

Documentazione fotografica



Foto 1



Foto 2



Foto 3



Foto 4

Documentazione fotografica



Foto 5



Foto 6



Foto 7



Foto 8

LOCALIZZAZIONE, VINCOLI, ACCESSIBILITA', UTENZE E NOTIZIE STORICHE

Viabilità urbana

Via:

Numero

Viabilità extraurbana

Nome strada:

Riferimento viabilistico:

Riferimenti geografici

Sistema di riferimento: U.T.M.

Quota (slm) 280

Coordinata Est : 750.171,50

Coordinata Nord : 880.178,69

Riferimenti cartografici

Carta Tecnica Regionale

Foglio: 255144

Scala 1: 5000

Anno: 1996

Catasto Terreni

Foglio:

Mappale:

Particelle:

PRG

Tavola n.:

Scheda n.: 02_001

Anno:

Vincoli derivanti dalla pianificazione sovraordinata

Unità di paesaggio (art. 6 PTCP): UDP4 - Paesaggio della bassa collina calanchiv a

Sistemi, zone ed elementi strutturanti la forma del territorio (da art.9 ad art.25 PTCP):

art. 11 - seminativi

art. 20b - particolari disposizioni di tutela di specifici elementi: crinali

art. 9 - sistema collinare

Limitazioni dell'attività di trasformazione e d'uso derivante dall'instabilità o dalla permeabilità dei terreni (da art.26 ad art.29 PTCP):

Parchi regionali, riserve naturali, aree naturali protette (art. 30 PTC)

Siti di importanza comunitaria (SIC) Note:

Zone di protezione speciale (ZPS) Note:

Piano Stralcio di Bacino per il Rischio Idrogeologico (Norme del Piano di Bacino):

Note:

Vincoli legislativi

Accessibilità della struttura insediativa

Accessibilità:

Specifiche relative all'accessibilità:

Condizioni stradali:

Note:

Utenze

- Rete acquedottistica
- Rete gas
- Rete telefono
- Rete elettrica
- Rete fognaria

Note:

Particolarità dell'area di pertinenza:

Vegetazione e colture:

Notizie storiche

Catasto storico :

Parrocchia :

Comunità :

Foglio :

Sezione :

Documenti

CLASSIFICAZIONE TIPOLOGICA, DESCRIZIONE, STATO DI CONSERVAZIONE

Codice bene: 591
Codice edificio: 591/a

Edificio
Manufatto

Classificazione tipologica

Tipo bene : bene individuo

Tipologia : TIPI N1 - EDILIZIA SPECIALISTICA (di recente edificazione)

Specifiche :

Tipo: Tipo N1.5d rifugio, ristorante, ecc.

Strutture edilizie

Numero piani fuori terra : 1

Strutture verticali : continue

Altro

Strutture orizzontali e coperture : lavoranti per dimensione

Altro

Note:

Descrizione

Stato di conservazione: complessivamente mediocre

Funzione originaria : Funzione non abitativa

Uso attuale : Funzione non abitativa

Specifiche uso :

Altro :

Elementi e/o particolarità del paesaggio:

Note:

VINCOLO CONSERVATIVO, DISCIPLINA DI INTERVENTO E DESTINAZIONI D'USO

Codice bene: 591

Codice edificio: 591/a

Vincolo conservativo

- Interesse storico-architettonico (Lr n. 20/2000, art. A-9 comma1)
- Pregio storico-culturale e testimoniale (Lr n. 20/2000, art. A-9 comma2)
- Altro insediamento (Lr n. 20/2000, art. A-16)

Note:

Disciplina di intervento

Ristrutturazione edilizia f1)

Note:

Destinazioni d'uso ammesse

Quelle ammesse dalle norme del RUE

Prescrizioni particolari

Note rilievo interventi

CLASSIFICAZIONE TIPOLOGICA, DESCRIZIONE, STATO DI CONSERVAZIONE

Codice bene: 591
Codice edificio: 591/b

Edificio
Manufatto

Classificazione tipologica

Tipo bene : bene individuo

Tipologia : TIPI N4 - FABBRICATI DI SERVIZIO CON FUNZIONI CONNESSE ALL'ATTIVITA' AGRICOLA (di recente)

Specifiche :

Tipo: Tipo N4.6 attrezzaia

Strutture edilizie

Numero piani fuori terra : 1

Strutture verticali : continue

Altro

Strutture orizzontali e coperture : lavoranti per dimensione

Altro

Note:

Descrizione

Stato di conservazione: complessivamente mediocre

Funzione originaria : Funzione non abitativa

Uso attuale : Funzione non abitativa

Specifiche uso :

Altro :

Elementi e/o particolarità del paesaggio:

Note:

VINCOLO CONSERVATIVO, DISCIPLINA DI INTERVENTO E DESTINAZIONI D'USO

Codice bene: 591

Codice edificio: 591/b

Vincolo conservativo

- Interesse storico-architettonico (Lr n. 20/2000, art. A-9 comma1)
- Pregio storico-culturale e testimoniale (Lr n. 20/2000, art. A-9 comma2)
- Altro insediamento (Lr n. 20/2000, art. A-16)

Note:

Disciplina di intervento

Ristrutturazione edilizia f1)

Note:

Destinazioni d'uso ammesse

Quelle ammesse dalle norme del RUE

Prescrizioni particolari

Note rilievo interventi



COMUNE DI MERCATO SARACENO

Provincia di Forlì-Cesena



REGOLAMENTO URBANISTICO EDILIZIO

Censimento degli edifici di recente costruzione in ambito rurale

Legge regionale 24 marzo 2000, n. 20: Disciplina generale sulla tutela e l'uso del territorio

SCHEDE DI ANALISI E INDICAZIONI OPERATIVE RELATIVE AGLI EDIFICI DEL TERRITORIO RURALE

Toponimo : **Terrabianca di Sopra**

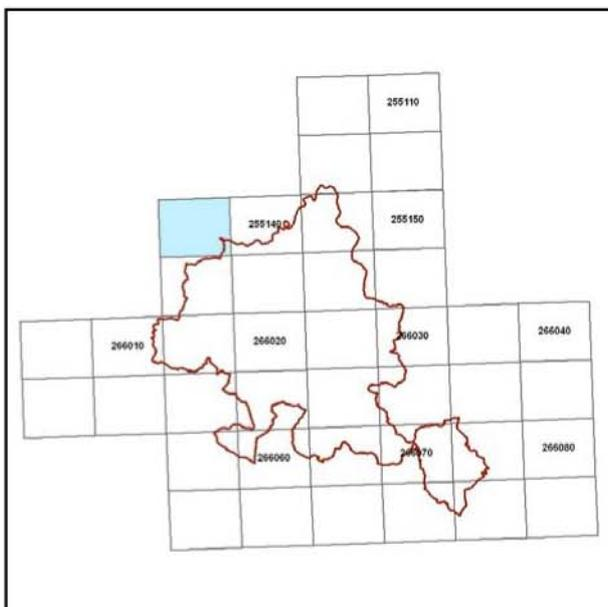
Scheda n.: 591

Toponimo antico :

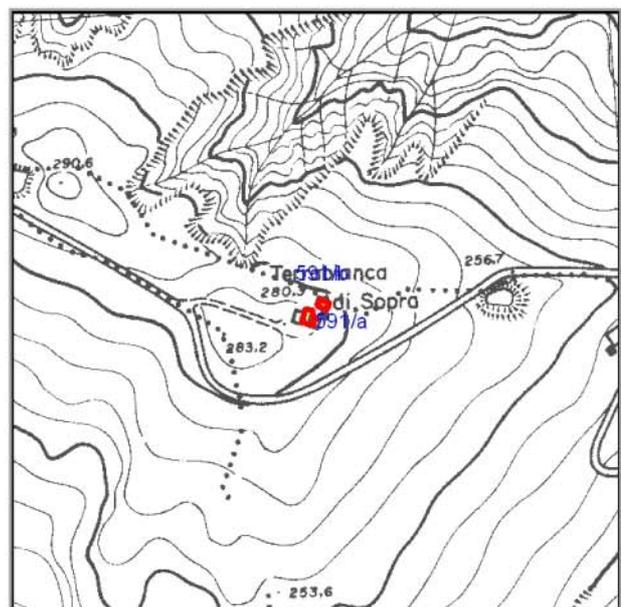
Località Piavola



Stralcio catasto storico, scala 1:



Quadro d'unione CTR 1:5000



Stralcio CTR foglio: 255144

Documentazione fotografica



Foto 1



Foto 2



Foto 3



Foto 4

Documentazione fotografica



Foto 5



Foto 6



Foto 7



Foto 8

LOCALIZZAZIONE, VINCOLI, ACCESSIBILITA', UTENZE E NOTIZIE STORICHE

Viabilità urbana

Via:

Numero

Viabilità extraurbana

Nome strada:

Riferimento viabilistico:

Riferimenti geografici

Sistema di riferimento: U.T.M.

Quota (slm) 190

Coordinata Est : 753.314,82

Coordinata Nord : 880.565,76

Riferimenti cartografici

Carta Tecnica Regionale

Foglio: 255141

Scala 1: 5000

Anno: 1996

Catasto Terreni

Foglio:

Mappale:

Particelle:

PRG

Tavola n.:

Scheda n.: 03_006

Anno:

Vincoli derivanti dalla pianificazione sovraordinata

Unità di paesaggio (art. 6 PTCP): UDP4 - Paesaggio della bassa collina calanchiv a

Sistemi, zone ed elementi strutturanti la forma del territorio (da art.9 ad art.25 PTCP):

art. 11 - seminativi

art. 20b - particolari disposizioni di tutela di specifici elementi: crinali

art. 9 - sistema collinare

Limitazioni dell'attività di trasformazione e d'uso derivante dall'instabilità o dalla permeabilità dei terreni (da art.26 ad art.29 PTCP):

Parchi regionali, riserve naturali, aree naturali protette (art. 30 PTC

Siti di importanza comunitaria (SIC) Note:

Zone di protezione speciale (ZPS) Note:

Piano Stralcio di Bacino per il Rischio Idrogeologico (Norme del Piano di Bacino):

Note:

Vincoli legislativi

Accessibilità della struttura insediativa

Accessibilità:

Specifiche relative all'accessibilità:

Condizioni stradali:

Note:

Utenze

- Rete acquedottistica
- Rete gas
- Rete telefono
- Rete elettrica
- Rete fognaria

Note:

Particolarità dell'area di pertinenza:

Vegetazione e colture:

Notizie storiche

Catasto storico :

Parrocchia :

Comunità :

Foglio :

Sezione :

Documenti

CLASSIFICAZIONE TIPOLOGICA, DESCRIZIONE, STATO DI CONSERVAZIONE

Codice bene: 592
Codice edificio: 592/a

Edificio
Manufatto

Classificazione tipologica

Tipo bene : bene individuo

Tipologia : TIPI N2 - EDILIZIA DI BASE (residenziale di recente edificazione)

Specifiche :

Tipo: Tipo N2.1a casa-stalla

Strutture edilizie

Numero piani fuori terra : 2

Strutture verticali : continue

Altro

Strutture orizzontali e coperture : lavoranti per dimensione

Altro

Note:

Descrizione

Stato di conservazione: parzialmente crollato

Funzione originaria : Casa-stalla

Uso attuale : In stato di abbandono

Specifiche uso :

Altro :

Elementi e/o particolarità del paesaggio:

Note:

VINCOLO CONSERVATIVO, DISCIPLINA DI INTERVENTO E DESTINAZIONI D'USO

Codice bene: 592

Codice edificio: 592/a

Vincolo conservativo

- Interesse storico-architettonico (Lr n. 20/2000, art. A-9 comma1)
- Pregio storico-culturale e testimoniale (Lr n. 20/2000, art. A-9 comma2)
- Altro insediamento (Lr n. 20/2000, art. A-16)

Note:

Disciplina di intervento

Ristrutturazione edilizia f1)

Note:

Destinazioni d'uso ammesse

Quelle ammesse dalle norme del RUE

Prescrizioni particolari

Note rilievo interventi



COMUNE DI MERCATO SARACENO

Provincia di Forlì-Cesena




REGOLAMENTO URBANISTICO EDILIZIO

Censimento degli edifici di recente costruzione in ambito rurale

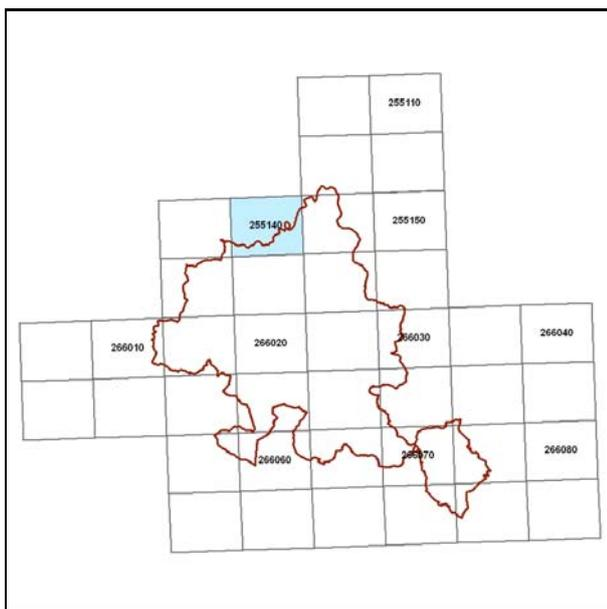
Legge regionale 24 marzo 2000, n. 20: Disciplina generale sulla tutela e l'uso del territorio

SCHEDE DI ANALISI E INDICAZIONI OPERATIVE RELATIVE AGLI EDIFICI DEL TERRITORIO RURALE

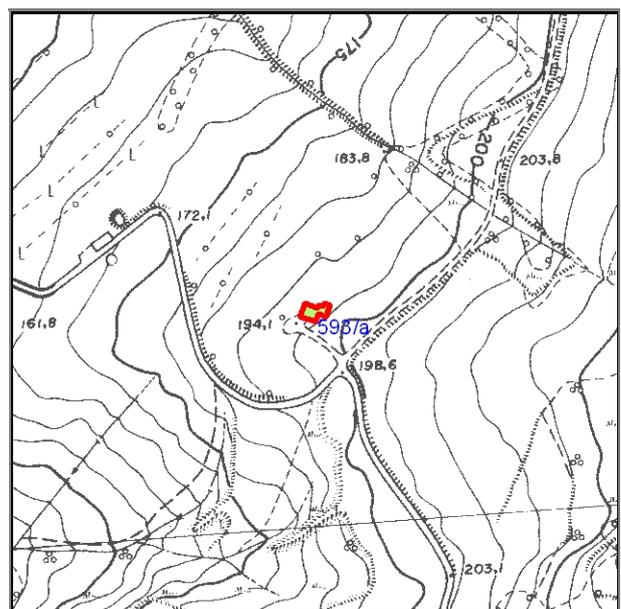
Toponimo : Scheda n.: 593
Toponimo antico :
Località Piavola



Stralcio catasto storico, scala 1:



Quadro d'unione CTR 1:5000



Stralcio CTR foglio: 255141

Documentazione fotografica



Foto 1



Foto 2



Foto 3



Foto 4

Documentazione fotografica



Foto 5

LOCALIZZAZIONE, VINCOLI, ACCESSIBILITA', UTENZE E NOTIZIE STORICHE

Viabilità urbana

Via:

Numero

Viabilità extraurbana

Nome strada:

Riferimento viabilistico:

Riferimenti geografici

Sistema di riferimento: U.T.M.

Quota (slm) 194

Coordinata Est : 753.160,03

Coordinata Nord : 880.248,59

Riferimenti cartografici

Carta Tecnica Regionale

Foglio: 255141

Scala 1: 5000

Anno: 1996

Catasto Terreni

Foglio:

Mappale:

Particelle:

PRG

Tavola n.:

Scheda n.: 03_010

Anno:

Vincoli derivanti dalla pianificazione sovraordinata

Unità di paesaggio (art. 6 PTCP): UDP4 - Paesaggio della bassa collina calanchiv a

Sistemi, zone ed elementi strutturanti la forma del territorio (da art.9 ad art.25 PTCP):

art. 11 - seminativi

art. 9 - sistema collinare

Limitazioni dell'attività di trasformazione e d'uso derivante dall'instabilità o dalla permeabilità dei terreni (da art.26 ad art.29 PTCP):

Parchi regionali, riserve naturali, aree naturali protette (art. 30 PTC

Siti di importanza comunitaria (SIC) Note:

Zone di protezione speciale (ZPS) Note:

Piano Stralcio di Bacino per il Rischio Idrogeologico (Norme del Piano di Bacino):

Note:

Vincoli legislativi

Accessibilità della struttura insediativa

Accessibilità:

Specifiche relative all'accessibilità:

Condizioni stradali:

Note:

Utenze

- Rete acquedottistica
- Rete gas
- Rete telefono
- Rete elettrica
- Rete fognaria

Note:

Particolarità dell'area di pertinenza:

Vegetazione e colture:

Notizie storiche

Catasto storico :

Parrocchia :

Comunità :

Foglio :

Sezione :

Documenti

CLASSIFICAZIONE TIPOLOGICA, DESCRIZIONE, STATO DI CONSERVAZIONE

Codice bene: 593
Codice edificio: 593/a

Edificio
Manufatto

Classificazione tipologica

Tipo bene : bene individuo
Tipologia :
Specifiche :

Tipo: del fabbricato restano solo poche tracce.

Strutture edilizie

Numero piani fuori terra :
Strutture verticali : continue **Altro**
Strutture orizzontali e coperture : **Altro**

Note:

Descrizione

Stato di conservazione: rudere
Funzione originaria : Funzione abitativa
Uso attuale : In stato di abbandono
Specifiche uso :
Altro :
Elementi e/o particolarità del paesaggio:
Note:

VINCOLO CONSERVATIVO, DISCIPLINA DI INTERVENTO E DESTINAZIONI D'USO

Codice bene: 593

Codice edificio: 593/a

Vincolo conservativo

- Interesse storico-architettonico (Lr n. 20/2000, art. A-9 comma1)
- Pregio storico-culturale e testimoniale (Lr n. 20/2000, art. A-9 comma2)
- Altro insediamento (Lr n. 20/2000, art. A-16)

Note:

Disciplina di intervento

Demolizione i)

Note:

Destinazioni d'uso ammesse

Prescrizioni particolari

Note rilievo interventi



COMUNE DI MERCATO SARACENO

Provincia di Forlì-Cesena



REGOLAMENTO URBANISTICO EDILIZIO

Censimento degli edifici di recente costruzione in ambito rurale

Legge regionale 24 marzo 2000, n. 20: Disciplina generale sulla tutela e l'uso del territorio


SCHEDE DI ANALISI E INDICAZIONI OPERATIVE RELATIVE AGLI EDIFICI DEL TERRITORIO RURALE

Toponimo : **C. Bandita**

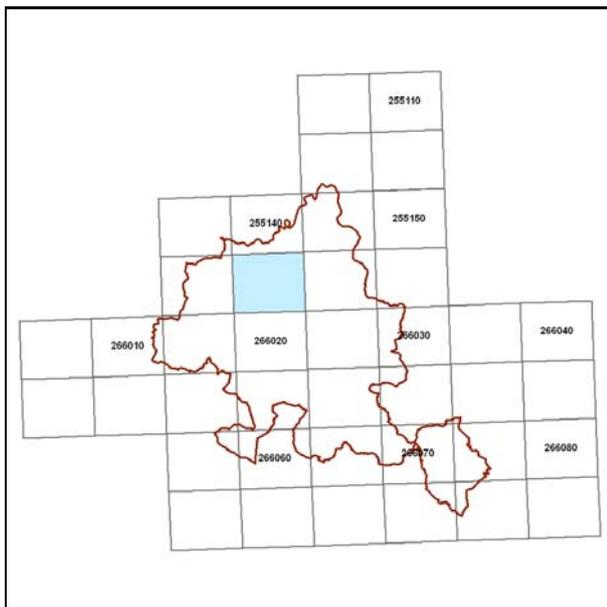
Scheda n.: 594

Toponimo antico :

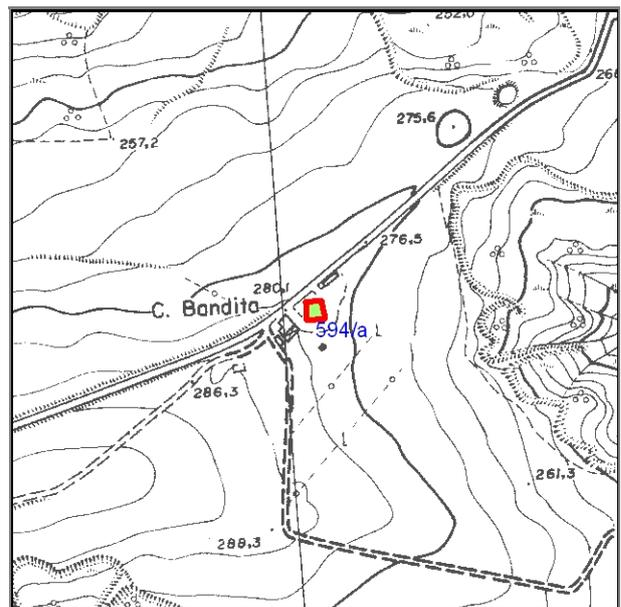
Località Boratella



Stralcio catasto storico, scala 1:



Quadro d'unione CTR 1:5000



Stralcio CTR foglio: 255142

Documentazione fotografica



Foto 1

LOCALIZZAZIONE, VINCOLI, ACCESSIBILITA', UTENZE E NOTIZIE STORICHE

Viabilità urbana

Via:

Numero

Viabilità extraurbana

Nome strada:

Riferimento viabilistico:

Riferimenti geografici

Sistema di riferimento: U.T.M.

Quota (slm) 280

Coordinata Est : 752.050,75

Coordinata Nord : 878.239,22

Riferimenti cartografici

Carta Tecnica Regionale

Foglio: 255142

Scala 1: 5000

Anno: 1996

Catasto Terreni

Foglio:

Mappale:

Particelle:

PRG

Tavola n.:

Scheda n.: 06_024

Anno:

Vincoli derivanti dalla pianificazione sovraordinata

Unità di paesaggio (art. 6 PTCP): UDP4 - Paesaggio della bassa collina calanchiv a

Sistemi, zone ed elementi strutturanti la forma del territorio (da art.9 ad art.25 PTCP):

art. 11 - seminativi

art. 20b - particolari disposizioni di tutela di specifici elementi: crinali

art. 9 - sistema collinare

Limitazioni dell'attività di trasformazione e d'uso derivante dall'instabilità o dalla permeabilità dei terreni (da art.26 ad art.29 PTCP):

Parchi regionali, riserve naturali, aree naturali protette (art. 30 PTC

Siti di importanza comunitaria (SIC) Note:

Zone di protezione speciale (ZPS) Note:

Piano Stralcio di Bacino per il Rischio Idrogeologico (Norme del Piano di Bacino):

Note:

Vincoli legislativi

Accessibilità della struttura insediativa

Accessibilità:

Specifiche relative all'accessibilità:

Condizioni stradali:

Note:

Utenze

- Rete acquedottistica
- Rete gas
- Rete telefono
- Rete elettrica
- Rete fognaria

Note:

Particolarità dell'area di pertinenza:

Vegetazione e colture:

Notizie storiche

Catasto storico :

Parrocchia :

Comunità :

Foglio :

Sezione :

Documenti

CLASSIFICAZIONE TIPOLOGICA, DESCRIZIONE, STATO DI CONSERVAZIONE

Codice bene: 594

Edificio

Codice edificio: 594/a

Manufatto

Classificazione tipologica

Tipo bene : bene individuo

Tipologia :

Specifiche :

Tipo: del fabbricato restano solo poche tracce

Strutture edilizie

Numero piani fuori terra :

Strutture verticali : continue

Altro

Strutture orizzontali e coperture :

Altro

Note:

Descrizione

Stato di conservazione: parzialmente crollato

Funzione originaria :

Uso attuale : In stato di abbandono

Specifiche uso :

Altro :

Elementi e/o particolarità del paesaggio:

Note:

VINCOLO CONSERVATIVO, DISCIPLINA DI INTERVENTO E DESTINAZIONI D'USO

Codice bene: 594

Codice edificio: 594/a

Vincolo conservativo

- Interesse storico-architettonico (Lr n. 20/2000, art. A-9 comma1)
- Pregio storico-culturale e testimoniale (Lr n. 20/2000, art. A-9 comma2)
- Altro insediamento (Lr n. 20/2000, art. A-16)

Note:

Disciplina di intervento

Demolizione i)

Note:

Destinazioni d'uso ammesse

Prescrizioni particolari

Note rilievo interventi



COMUNE DI MERCATO SARACENO

Provincia di Forlì-Cesena




REGOLAMENTO URBANISTICO EDILIZIO

Censimento degli edifici di recente costruzione in ambito rurale

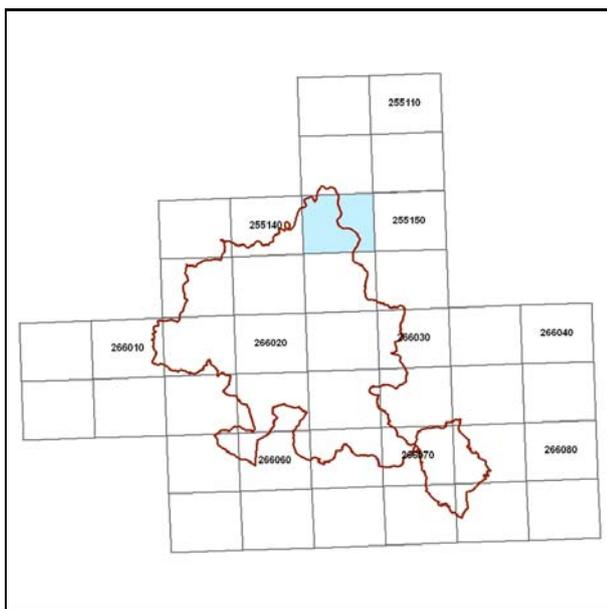
Legge regionale 24 marzo 2000, n. 20: Disciplina generale sulla tutela e l'uso del territorio

SCHEDE DI ANALISI E INDICAZIONI OPERATIVE RELATIVE AGLI EDIFICI DEL TERRITORIO RURALE

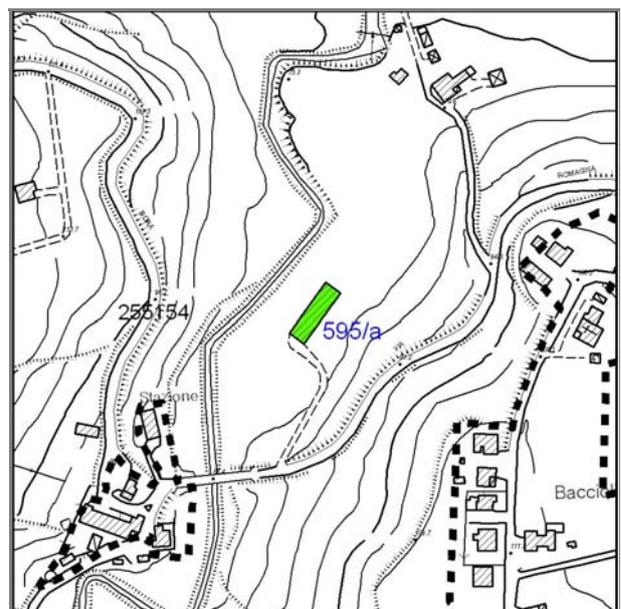
Toponimo : Scheda n.: 595
Toponimo antico :
Località Bacciolino



Stralcio catasto storico, scala 1:



Quadro d'unione CTR 1:5000



Stralcio CTR foglio: 255154

Documentazione fotografica



Foto 1



Foto 2

LOCALIZZAZIONE, VINCOLI, ACCESSIBILITA', UTENZE E NOTIZIE STORICHE

Viabilità urbana

Via:

Numero

Viabilità extraurbana

Nome strada:

Riferimento viabilistico:

Riferimenti geografici

Sistema di riferimento: U.T.M.

Quota (slm) 75

Coordinata Est : 755.798,17

Coordinata Nord : 880.438,40

Riferimenti cartografici

Carta Tecnica Regionale

Foglio: 255154

Scala 1: 5000

Anno: 1996

Catasto Terreni

Foglio:

Mappale:

Particelle:

PRG

Tavola n.:

Scheda n.: 04_049

Anno:

Vincoli derivanti dalla pianificazione sovraordinata

Unità di paesaggio (art. 6 PTCP): UDP8 - Paesaggio dei fondovalle insediativi

Sistemi, zone ed elementi strutturanti la forma del territorio (da art.9 ad art.25 PTCP):

art. 11 - seminativi

art. 17 - zone di tutela dei caratteri ambientali di laghi, bacini e corsi d'acqua

art. 9 - sistema collinare

Limitazioni dell'attività di trasformazione e d'uso derivante dall'instabilità o dalla permeabilità dei terreni (da art.26 ad art.29 PTCP):

art. 28 - zone di tutela dei corpi idrici superficiali e sotterranei

Parchi regionali, riserve naturali, aree naturali protette (art. 30 PTC)

Siti di importanza comunitaria (SIC) Note:

Zone di protezione speciale (ZPS) Note:

Piano Stralcio di Bacino per il Rischio Idrogeologico (Norme del Piano di Bacino):

Note:

Vincoli legislativi

Accessibilità della struttura insediativa

Accessibilità: indiretta

Specifiche relative all'accessibilità:

Condizioni stradali:

Note:

Utenze

- Rete acquedottistica
- Rete gas
- Rete telefono
- Rete elettrica
- Rete fognaria

Note:

Particolarità dell'area di pertinenza:

Vegetazione e colture:

Notizie storiche

Catasto storico :

Parrocchia :

Comunità :

Foglio :

Sezione :

Documenti

CLASSIFICAZIONE TIPOLOGICA, DESCRIZIONE, STATO DI CONSERVAZIONE

Codice bene: 595
Codice edificio: 595/a

Edificio
Manufatto

Classificazione tipologica

Tipo bene : bene individuo

Tipologia : TIPI N1 - EDILIZIA SPECIALISTICA (di recente edificazione)

Specifiche :

Tipo: Tipo N1.3d capannone artigianale/industriale

Strutture edilizie

Numero piani fuori terra : 1

Strutture verticali : continue

Altro

Strutture orizzontali e coperture : lavoranti per dimensione

Altro

Note:

Descrizione

Stato di conservazione: in buone condizioni

Funzione originaria : Funzione non abitativa

Uso attuale : Funzione non abitativa

Specifiche uso :

Altro :

Elementi e/o particolarità del paesaggio:

Note:

VINCOLO CONSERVATIVO, DISCIPLINA DI INTERVENTO E DESTINAZIONI D'USO

Codice bene: 595

Codice edificio: 595/a

Vincolo conservativo

- Interesse storico-architettonico (Lr n. 20/2000, art. A-9 comma1)
- Pregio storico-culturale e testimoniale (Lr n. 20/2000, art. A-9 comma2)
- Altro insediamento (Lr n. 20/2000, art. A-16)

Note:

Disciplina di intervento

Manutenzione straordinaria b)

Note:

Destinazioni d'uso ammesse

Quelle ammesse dalle norme del RUE

Prescrizioni particolari

L'allevamento zootecnico è localizzato in ambito agricolo periurbano, nella fascia di 500 m dal perimetro del territorio urbanizzato/urbanizzabile e nelle fasce di espansione inondabili. Al fine di favorire la riqualificazione ambientale del settore agro-zootecnico, la qualità insediativa e il riequilibrio socio-economico, l'intervento di delocalizzazione dell'allevamento previsto dal PSC si attua secondo quanto disposto all'art. 3.37 delle Norme.

Note rilievo interventi



COMUNE DI MERCATO SARACENO

Provincia di Forlì-Cesena



REGOLAMENTO URBANISTICO EDILIZIO

Censimento degli edifici di recente costruzione in ambito rurale

Legge regionale 24 marzo 2000, n. 20: Disciplina generale sulla tutela e l'uso del territorio


SCHEDE DI ANALISI E INDICAZIONI OPERATIVE RELATIVE AGLI EDIFICI DEL TERRITORIO RURALE

Toponimo : **Ca' Franceschino**

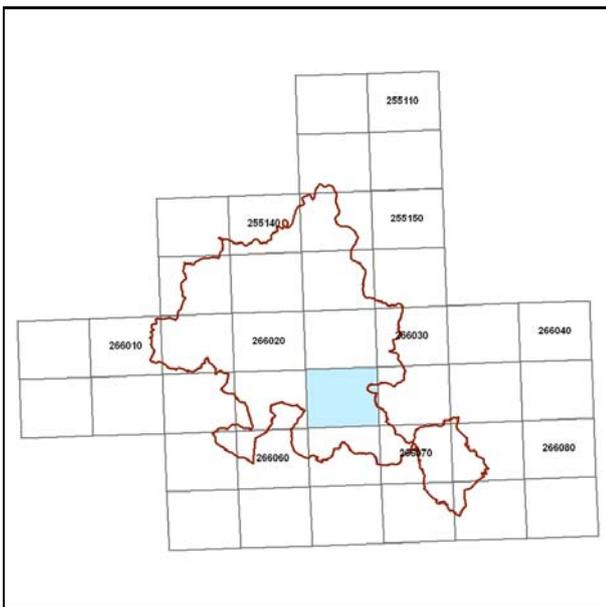
Scheda n.: 596

Toponimo antico :

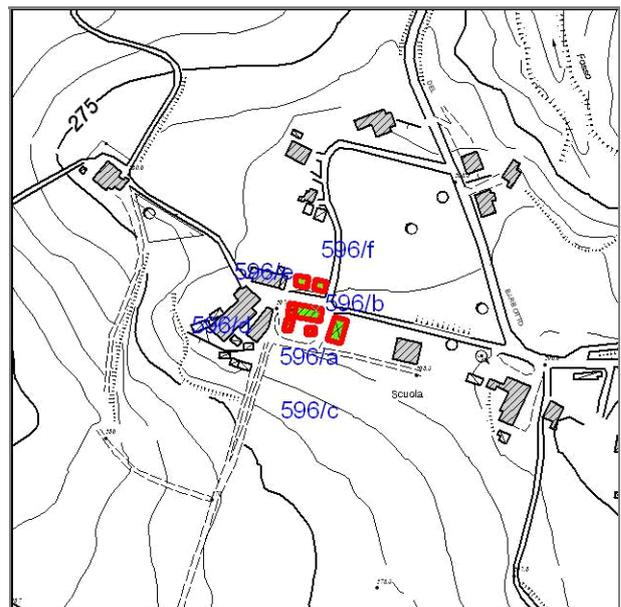
Località Mercato Saraceno



Stralcio catasto storico, scala 1:



Quadro d'unione CTR 1:5000



Stralcio CTR foglio: 266033

Documentazione fotografica



Foto 1



Foto 2



Foto 3



Foto 4

Documentazione fotografica



Foto 5

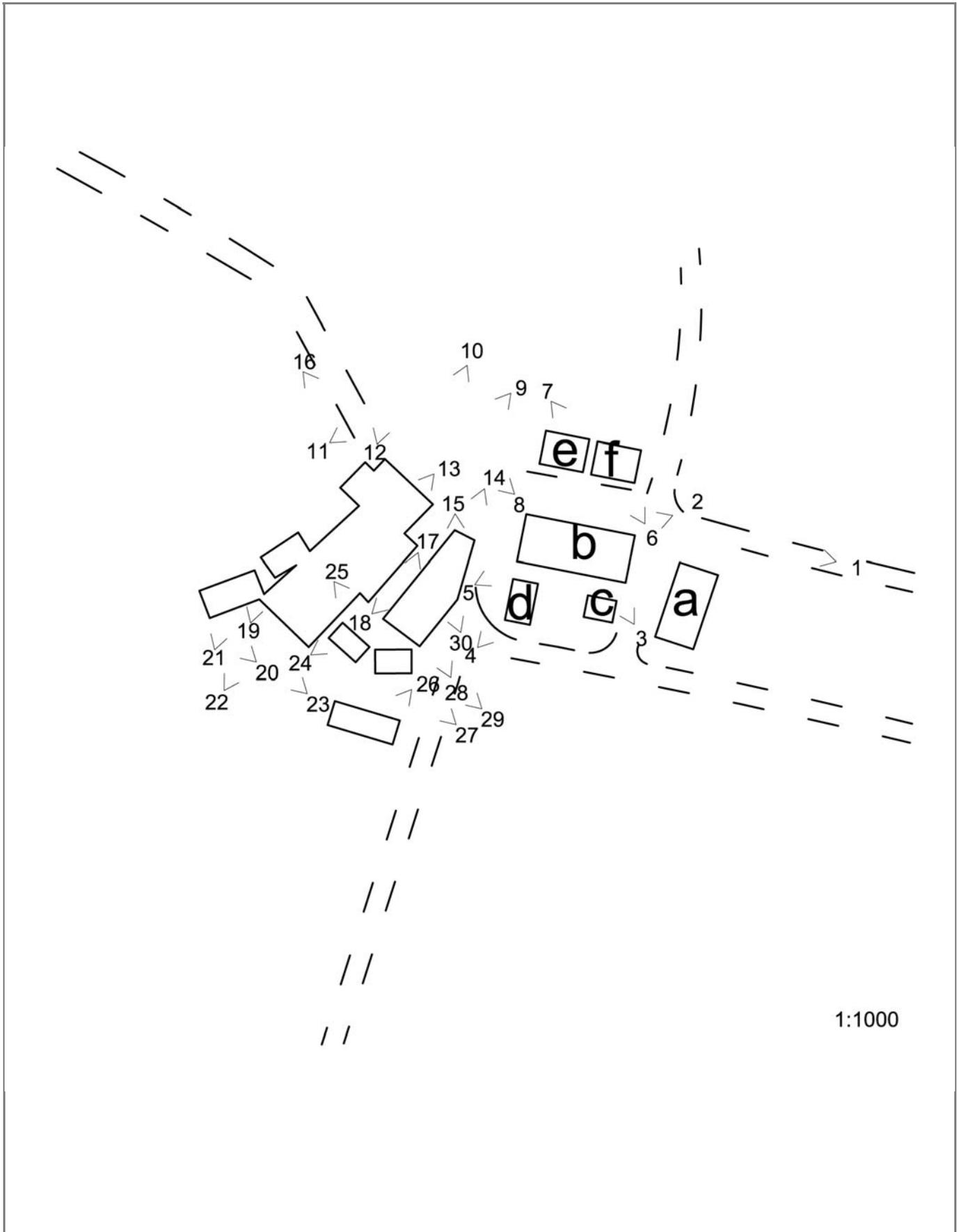


Foto 6



Foto 7

Rilievo ricavato da controllo in loco



1:1000

LOCALIZZAZIONE, VINCOLI, ACCESSIBILITA', UTENZE E NOTIZIE STORICHE

Viabilità urbana

Via:

Numero

Viabilità extraurbana

Nome strada:

Riferimento viabilistico:

Riferimenti geografici

Sistema di riferimento: U.T.M.

Quota (slm) 291

Coordinata Est : 757.445,89

Coordinata Nord : 871.499,04

Riferimenti cartografici

Carta Tecnica Regionale

Foglio: 266033

Scala 1: 5000

Anno: 1996

Catasto Terreni

Foglio:

Mappale:

Particelle:

PRG

Tavola n.:

Scheda n.:

Anno:

Vincoli derivanti dalla pianificazione sovraordinata

Unità di paesaggio (art. 6 PTCP): UDP3b - Paesaggio della media collina

Sistemi, zone ed elementi strutturanti la forma del territorio (da art.9 ad art.25 PTCP):

art. 11 - seminativi

art. 9 - sistema dei crinali

Limitazioni dell'attività di trasformazione e d'uso derivante dall'instabilità o dalla permeabilità dei terreni (da art.26 ad art.29 PTCP):

Parchi regionali, riserve naturali, aree naturali protette (art. 30 PTC)

Siti di importanza comunitaria (SIC) Note:

Zone di protezione speciale (ZPS) Note:

Piano Stralcio di Bacino per il Rischio Idrogeologico (Norme del Piano di Bacino):

Note:

Vincoli legislativi

Accessibilità della struttura insediativa

Accessibilità:

Specifiche relative all'accessibilità:

Condizioni stradali:

Note:

Utenze

- Rete acquedottistica
- Rete gas
- Rete telefono
- Rete elettrica
- Rete fognaria

Note:

Particolarità dell'area di pertinenza:

Vegetazione e colture:

Notizie storiche

Catasto storico :

Parrocchia :

Comunità :

Foglio :

Sezione :

Documenti

CLASSIFICAZIONE TIPOLOGICA, DESCRIZIONE, STATO DI CONSERVAZIONE

Codice bene: 596
Codice edificio: 596/a

Edificio
Manufatto

Classificazione tipologica

Tipo bene : bene individuo

Tipologia : TIPI N4 - FABBRICATI DI SERVIZIO CON FUNZIONI CONNESSE ALL'ATTIVITA' AGRICOLA (di recente)

Specifiche :

Tipo: Tipo N4.3 tettoia

Strutture edilizie

Numero piani fuori terra : 1

Strutture verticali : puntiformi **Altro**

Strutture orizzontali e coperture : lavoranti per dimensione **Altro**

Note:

Descrizione

Stato di conservazione: complessivamente mediocre

Funzione originaria : Funzione non abitativa

Uso attuale : Funzione non abitativa

Specifiche uso :

Altro :

Elementi e/o particolarità del paesaggio:

Note:

VINCOLO CONSERVATIVO, DISCIPLINA DI INTERVENTO E DESTINAZIONI D'USO

Codice bene: 596

Codice edificio: 596/a

Vincolo conservativo

- Interesse storico-architettonico (Lr n. 20/2000, art. A-9 comma1)
- Pregio storico-culturale e testimoniale (Lr n. 20/2000, art. A-9 comma2)
- Altro insediamento (Lr n. 20/2000, art. A-16)

Note:

Disciplina di intervento

Manutenzione straordinaria b)

Note:

Destinazioni d'uso ammesse

Quelle ammesse dalle norme del RUE

Prescrizioni particolari

Note rilievo interventi

CLASSIFICAZIONE TIPOLOGICA, DESCRIZIONE, STATO DI CONSERVAZIONE

Codice bene: 596

Edificio

Codice edificio: 596/b

Manufatto

Classificazione tipologica

Tipo bene : bene individuo

Tipologia : TIPI N4 - FABBRICATI DI SERVIZIO CON FUNZIONI CONNESSE ALL'ATTIVITA' AGRICOLA (di recente)

Specifiche :

Tipo: Tipo N4.2f stalla a due o più cellule

Strutture edilizie

Numero piani fuori terra : 1

Strutture verticali : continue

Altro

Strutture orizzontali e coperture : lavoranti per dimensione

Altro

Note:

Descrizione

Stato di conservazione: complessivamente mediocre

Funzione originaria : Funzione non abitativa

Uso attuale : Funzione non abitativa

Specifiche uso :

Altro :

Elementi e/o particolarità del paesaggio:

Note:

VINCOLO CONSERVATIVO, DISCIPLINA DI INTERVENTO E DESTINAZIONI D'USO

Codice bene: 596

Codice edificio: 596/b

Vincolo conservativo

- Interesse storico-architettonico (Lr n. 20/2000, art. A-9 comma1)
- Pregio storico-culturale e testimoniale (Lr n. 20/2000, art. A-9 comma2)
- Altro insediamento (Lr n. 20/2000, art. A-16)

Note:

Disciplina di intervento

Ristrutturazione edilizia f1)

Note:

Destinazioni d'uso ammesse

Quelle ammesse dalle norme del RUE

Prescrizioni particolari

Note rilievo interventi

CLASSIFICAZIONE TIPOLOGICA, DESCRIZIONE, STATO DI CONSERVAZIONE

Codice bene: 596
Codice edificio: 596/c

Edificio
Manufatto

Classificazione tipologica

Tipo bene :
Tipologia :
Specifiche :

Tipo:

Strutture edilizie

Numero piani fuori terra :
Strutture verticali : Altro
Strutture orizzontali e coperture : Altro

Note:

Descrizione

Stato di conservazione:

Funzione originaria :

Uso attuale :

Specifiche uso :

Altro :

Elementi e/o particolarità del paesaggio:

Note: demolito? Mai esistito?

VINCOLO CONSERVATIVO, DISCIPLINA DI INTERVENTO E DESTINAZIONI D'USO

Codice bene: 596

Codice edificio: 596/c

Vincolo conservativo

- Interesse storico-architettonico (Lr n. 20/2000, art. A-9 comma1)
- Pregio storico-culturale e testimoniale (Lr n. 20/2000, art. A-9 comma2)
- Altro insediamento (Lr n. 20/2000, art. A-16)

Note:

Disciplina di intervento

Note:

Destinazioni d'uso ammesse

Quelle ammesse dalle norme del RUE

Prescrizioni particolari

Note rilievo interventi

CLASSIFICAZIONE TIPOLOGICA, DESCRIZIONE, STATO DI CONSERVAZIONE

Codice bene: 596

Edificio

Codice edificio: 596/d

Manufatto

Classificazione tipologica

Tipo bene : bene individuo

Tipologia : TIPI N4 - FABBRICATI DI SERVIZIO CON FUNZIONI CONNESSE ALL'ATTIVITA' AGRICOLA (di recente)

Specifiche :

Tipo: Tipo N4.4 deposito, magazzino, ecc.

Strutture edilizie

Numero piani fuori terra : 1

Strutture verticali : continue

Altro

Strutture orizzontali e coperture : lavoranti per dimensione

Altro

Note:

Descrizione

Stato di conservazione: con strutture e finiture degradate

Funzione originaria : Funzione non abitativa

Uso attuale : Funzione non abitativa

Specifiche uso :

Altro :

Elementi e/o particolarità del paesaggio:

Note:

VINCOLO CONSERVATIVO, DISCIPLINA DI INTERVENTO E DESTINAZIONI D'USO

Codice bene: 596

Codice edificio: 596/d

Vincolo conservativo

- Interesse storico-architettonico (Lr n. 20/2000, art. A-9 comma1)
- Pregio storico-culturale e testimoniale (Lr n. 20/2000, art. A-9 comma2)
- Altro insediamento (Lr n. 20/2000, art. A-16)

Note:

Disciplina di intervento

Ristrutturazione edilizia f1)

Note:

Destinazioni d'uso ammesse

Quelle ammesse dalle norme del RUE

Prescrizioni particolari

Note rilievo interventi

CLASSIFICAZIONE TIPOLOGICA, DESCRIZIONE, STATO DI CONSERVAZIONE

Codice bene: 596

Edificio

Codice edificio: 596/e

Manufatto

Classificazione tipologica

Tipo bene : bene individuo

Tipologia : TIPI N4 - FABBRICATI DI SERVIZIO CON FUNZIONI CONNESSE ALL'ATTIVITA' AGRICOLA (di recente)

Specifiche :

Tipo: Tipo N4.6 attrezzaia

Strutture edilizie

Numero piani fuori terra : 1

Strutture verticali : continue

Altro

Strutture orizzontali e coperture : lavoranti per dimensione

Altro

Note:

Descrizione

Stato di conservazione: complessivamente mediocre

Funzione originaria : Funzione non abitativa

Uso attuale : Funzione non abitativa

Specifiche uso :

Altro :

Elementi e/o particolarità del paesaggio:

Note:

VINCOLO CONSERVATIVO, DISCIPLINA DI INTERVENTO E DESTINAZIONI D'USO

Codice bene: 596

Codice edificio: 596/e

Vincolo conservativo

- Interesse storico-architettonico (Lr n. 20/2000, art. A-9 comma1)
- Pregio storico-culturale e testimoniale (Lr n. 20/2000, art. A-9 comma2)
- Altro insediamento (Lr n. 20/2000, art. A-16)

Note:

Disciplina di intervento

Ristrutturazione edilizia f1)

Note:

Destinazioni d'uso ammesse

Quelle ammesse dalle norme del RUE

Prescrizioni particolari

Note rilievo interventi

CLASSIFICAZIONE TIPOLOGICA, DESCRIZIONE, STATO DI CONSERVAZIONE

Codice bene: 596
Codice edificio: 596/f

Edificio
Manufatto

Classificazione tipologica

Tipo bene : bene individuo

Tipologia : Manufatti precari, superfluetativi, temporanei

Specifiche :

Tipo: Tipo N8 Manufatto precario

Strutture edilizie

Numero piani fuori terra : 1

Strutture verticali : continue

Altro

Strutture orizzontali e coperture : lavoranti per dimensione

Altro

Note:

Descrizione

Stato di conservazione: complessivamente mediocre

Funzione originaria : Funzione non abitativa

Uso attuale : Funzione non abitativa

Specifiche uso :

Altro :

Elementi e/o particolarità del paesaggio:

Note:

VINCOLO CONSERVATIVO, DISCIPLINA DI INTERVENTO E DESTINAZIONI D'USO

Codice bene: 596

Codice edificio: 596/f

Vincolo conservativo

- Interesse storico-architettonico (Lr n. 20/2000, art. A-9 comma1)
- Pregio storico-culturale e testimoniale (Lr n. 20/2000, art. A-9 comma2)
- Altro insediamento (Lr n. 20/2000, art. A-16)

Note:

Disciplina di intervento

Demolizione i)

Note:

Destinazioni d'uso ammesse

Quelle ammesse dalle norme del RUE

Prescrizioni particolari

Note rilievo interventi



COMUNE DI MERCATO SARACENO

Provincia di Forlì-Cesena




REGOLAMENTO URBANISTICO EDILIZIO

Censimento degli edifici di recente costruzione in ambito rurale

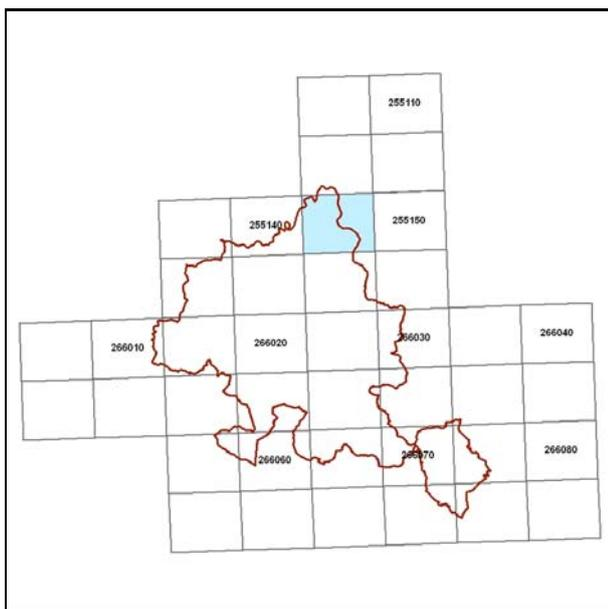
Legge regionale 24 marzo 2000, n. 20: Disciplina generale sulla tutela e l'uso del territorio

SCHEDE DI ANALISI E INDICAZIONI OPERATIVE RELATIVE AGLI EDIFICI DEL TERRITORIO RURALE

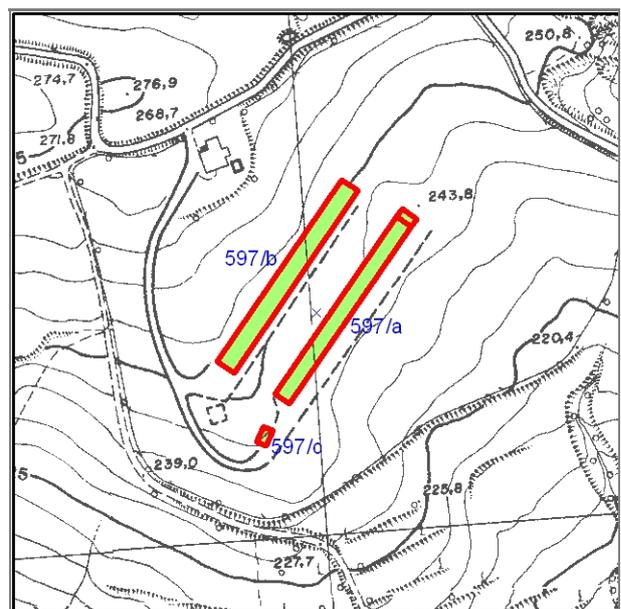
Toponimo : Scheda n.: 597
Toponimo antico :
Località Bora



Stralcio catasto storico, scala 1:



Quadro d'unione CTR 1:5000



Stralcio CTR foglio: 255154

Documentazione fotografica



Foto 1



Foto 2

Foto 3

Foto 4

Documentazione fotografica



Foto 5



Foto 6

LOCALIZZAZIONE, VINCOLI, ACCESSIBILITA', UTENZE E NOTIZIE STORICHE

Viabilità urbana

Via:

Numero

Viabilità extraurbana

Nome strada:

Riferimento viabilistico:

Riferimenti geografici

Sistema di riferimento: U.T.M.

Quota (slm) 243

Coordinata Est : 753.943,00

Coordinata Nord : 879.811,33

Riferimenti cartografici

Carta Tecnica Regionale

Foglio: 255154

Scala 1: 5000

Anno: 1996

Catasto Terreni

Foglio:

Mappale:

Particelle:

PRG

Tavola n.:

Scheda n.: 04_069

Anno:

Vincoli derivanti dalla pianificazione sovraordinata

Unità di paesaggio (art. 6 PTCP): UDP4 - Paesaggio della bassa collina calanchiv a

Sistemi, zone ed elementi strutturanti la forma del territorio (da art.9 ad art.25 PTCP):

art. 11 - seminativi

art. 9 - sistema collinare

Limitazioni dell'attività di trasformazione e d'uso derivante dall'instabilità o dalla permeabilità dei terreni (da art.26 ad art.29 PTCP):

Parchi regionali, riserve naturali, aree naturali protette (art. 30 PTC

Siti di importanza comunitaria (SIC) Note:

Zone di protezione speciale (ZPS) Note:

Piano Stralcio di Bacino per il Rischio Idrogeologico (Norme del Piano di Bacino):

Note:

Vincoli legislativi

Accessibilità della struttura insediativa

Accessibilità:

Specifiche relative all'accessibilità:

Condizioni stradali:

Note:

Utenze

- Rete acquedottistica
- Rete gas
- Rete telefono
- Rete elettrica
- Rete fognaria

Note:

Particolarità dell'area di pertinenza:

Vegetazione e colture:

Notizie storiche

Catasto storico :

Parrocchia :

Comunità :

Foglio :

Sezione :

Documenti

CLASSIFICAZIONE TIPOLOGICA, DESCRIZIONE, STATO DI CONSERVAZIONE

Codice bene: 597
Codice edificio: 597/a

Edificio
Manufatto

Classificazione tipologica

Tipo bene : bene individuo

Tipologia : TIPI N1 - EDILIZIA SPECIALISTICA (di recente edificazione)

Specifiche :

Tipo: Tipo N1.3e capannone ad uso zootecnico/agricolo

Strutture edilizie

Numero piani fuori terra : 1

Strutture verticali : continue

Altro

Strutture orizzontali e coperture : lavoranti per dimensione

Altro

Note:

Descrizione

Stato di conservazione: complessivamente mediocre

Funzione originaria : Funzione non abitativa

Uso attuale : Funzione non abitativa

Specifiche uso :

Altro :

Elementi e/o particolarità del paesaggio:

Note:

VINCOLO CONSERVATIVO, DISCIPLINA DI INTERVENTO E DESTINAZIONI D'USO

Codice bene: 597

Codice edificio: 597/a

Vincolo conservativo

- Interesse storico-architettonico (Lr n. 20/2000, art. A-9 comma1)
- Pregio storico-culturale e testimoniale (Lr n. 20/2000, art. A-9 comma2)
- Altro insediamento (Lr n. 20/2000, art. A-16)

Note:

Disciplina di intervento

Ristrutturazione edilizia f1)

Note:

Destinazioni d'uso ammesse

Quelle ammesse dalle norme del RUE

Prescrizioni particolari

Note rilievo interventi

CLASSIFICAZIONE TIPOLOGICA, DESCRIZIONE, STATO DI CONSERVAZIONE

Codice bene: 597

Edificio

Codice edificio: 597/b

Manufatto

Classificazione tipologica

Tipo bene : bene individuo

Tipologia : Edilizia specialistica (di recente edificazione)

Specifiche :

Tipo: Tipo N1.3e capannone ad uso zootecnico/agricolo

Strutture edilizie

Numero piani fuori terra : 1

Strutture verticali : continue

Altro

Strutture orizzontali e coperture : lavoranti per dimensione

Altro

Note:

Descrizione

Stato di conservazione: complessivamente mediocre

Funzione originaria : Funzione non abitativa

Uso attuale : Funzione non abitativa

Specifiche uso :

Altro :

Elementi e/o particolarità del paesaggio:

Note:

VINCOLO CONSERVATIVO, DISCIPLINA DI INTERVENTO E DESTINAZIONI D'USO

Codice bene: 597

Codice edificio: 597/b

Vincolo conservativo

- Interesse storico-architettonico (Lr n. 20/2000, art. A-9 comma1)
- Pregio storico-culturale e testimoniale (Lr n. 20/2000, art. A-9 comma2)
- Altro insediamento (Lr n. 20/2000, art. A-16)

Note:

Disciplina di intervento

Ristrutturazione edilizia f1)

Note:

Destinazioni d'uso ammesse

Quelle ammesse dalle norme del RUE

Prescrizioni particolari

Note rilievo interventi

CLASSIFICAZIONE TIPOLOGICA, DESCRIZIONE, STATO DI CONSERVAZIONE

Codice bene: 597

Edificio

Codice edificio: 597/c

Manufatto

Classificazione tipologica

Tipo bene : bene individuo

Tipologia : TIPI N4 - FABBRICATI DI SERVIZIO CON FUNZIONI CONNESSE ALL'ATTIVITA' AGRICOLA (di recente)

Specifiche :

Tipo: Tipo N4.3 tettoia

Strutture edilizie

Numero piani fuori terra : 1

Strutture verticali : continue e puntiformi **Altro**

Strutture orizzontali e coperture : lavoranti per dimensione **Altro**

Note:

Descrizione

Stato di conservazione: complessivamente mediocre

Funzione originaria : Funzione non abitativa

Uso attuale : Funzione non abitativa

Specifiche uso :

Altro :

Elementi e/o particolarità del paesaggio:

Note:

VINCOLO CONSERVATIVO, DISCIPLINA DI INTERVENTO E DESTINAZIONI D'USO

Codice bene: 597

Codice edificio: 597/c

Vincolo conservativo

- Interesse storico-architettonico (Lr n. 20/2000, art. A-9 comma1)
- Pregio storico-culturale e testimoniale (Lr n. 20/2000, art. A-9 comma2)
- Altro insediamento (Lr n. 20/2000, art. A-16)

Note:

Disciplina di intervento

Ristrutturazione edilizia f1)

Note:

Destinazioni d'uso ammesse

Quelle ammesse dalle norme del RUE

Prescrizioni particolari

Note rilievo interventi



COMUNE DI MERCATO SARACENO

Provincia di Forlì-Cesena




REGOLAMENTO URBANISTICO EDILIZIO

Censimento degli edifici di recente costruzione in ambito rurale

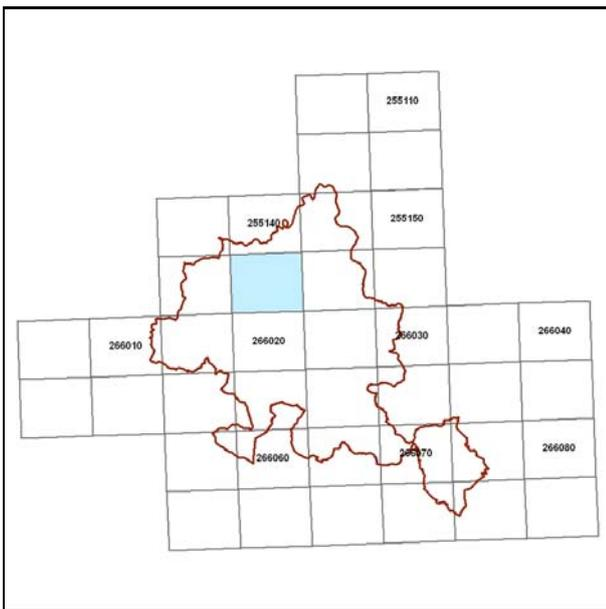
Legge regionale 24 marzo 2000, n. 20: Disciplina generale sulla tutela e l'uso del territorio

SCHEDE DI ANALISI E INDICAZIONI OPERATIVE RELATIVE AGLI EDIFICI DEL TERRITORIO RURALE

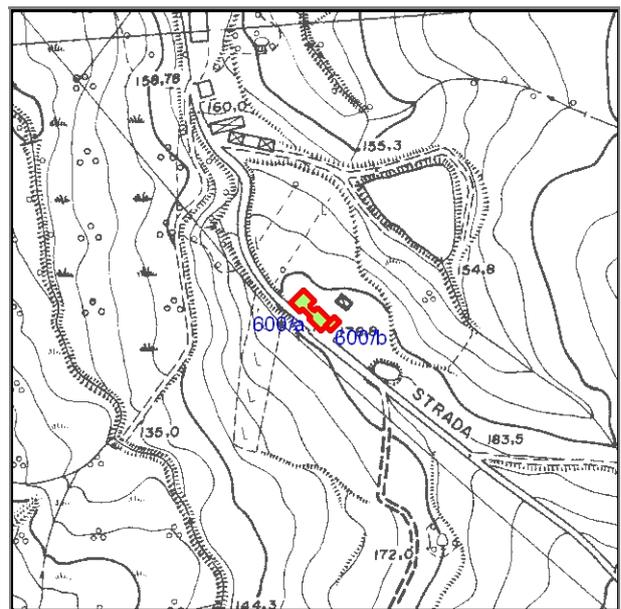
Toponimo : Scheda n.: 600
Toponimo antico :
Località Boratella



Stralcio catasto storico, scala 1:



Quadro d'unione CTR 1:5000



Stralcio CTR foglio: 255142

Documentazione fotografica



Foto 1



Foto 2

LOCALIZZAZIONE, VINCOLI, ACCESSIBILITA', UTENZE E NOTIZIE STORICHE

Viabilità urbana

Via:

Numero

Viabilità extraurbana

Nome strada:

Riferimento viabilistico:

Riferimenti geografici

Sistema di riferimento: U.T.M.

Quota (slm) 177

Coordinata Est : 751.703,41

Coordinata Nord : 879.306,88

Riferimenti cartografici

Carta Tecnica Regionale

Foglio: 255142

Scala 1: 5000

Anno: 1996

Catasto Terreni

Foglio:

Mappale:

Particelle:

PRG

Tavola n.:

Scheda n.: 06_010

Anno:

Vincoli derivanti dalla pianificazione sovraordinata

Unità di paesaggio (art. 6 PTCP): UDP4 - Paesaggio della bassa collina calanchiv a

Sistemi, zone ed elementi strutturanti la forma del territorio (da art.9 ad art.25 PTCP):

art. 11 - seminativi

art. 20b - particolari disposizioni di tutela di specifici elementi: crinali

art. 9 - sistema collinare

Limitazioni dell'attività di trasformazione e d'uso derivante dall'instabilità o dalla permeabilità dei terreni (da art.26 ad art.29 PTCP):

Parchi regionali, riserve naturali, aree naturali protette (art. 30 PTC

Siti di importanza comunitaria (SIC) Note:

Zone di protezione speciale (ZPS) Note:

Piano Stralcio di Bacino per il Rischio Idrogeologico (Norme del Piano di Bacino):

Note:

Vincoli legislativi

Accessibilità della struttura insediativa

Accessibilità:

Specifiche relative all'accessibilità:

Condizioni stradali:

Note:

Utenze

- Rete acquedottistica
- Rete gas
- Rete telefono
- Rete elettrica
- Rete fognaria

Note:

Particolarità dell'area di pertinenza:

Vegetazione e colture:

Notizie storiche

Catasto storico :

Parrocchia :

Comunità :

Foglio :

Sezione :

Documenti

CLASSIFICAZIONE TIPOLOGICA, DESCRIZIONE, STATO DI CONSERVAZIONE

Codice bene: 600
Codice edificio: 600/a

Edificio
Manufatto

Classificazione tipologica

Tipo bene : bene individuo

Tipologia : TIPI N2 - EDILIZIA DI BASE (residenziale di recente edificazione)

Specifiche :

Tipo: Tipo N2.2a casa mono/bifamiliare isolata

Strutture edilizie

Numero piani fuori terra : 2

Strutture verticali : continue

Altro

Strutture orizzontali e coperture : lavoranti per dimensione

Altro

Note:

Descrizione

Stato di conservazione: in buone condizioni

Funzione originaria : Funzione abitativa

Uso attuale : Funzione abitativa

Specifiche uso :

Altro :

Elementi e/o particolarità del paesaggio:

Note:

VINCOLO CONSERVATIVO, DISCIPLINA DI INTERVENTO E DESTINAZIONI D'USO

Codice bene: 600

Codice edificio: 600/a

Vincolo conservativo

- Interesse storico-architettonico (Lr n. 20/2000, art. A-9 comma1)
- Pregio storico-culturale e testimoniale (Lr n. 20/2000, art. A-9 comma2)
- Altro insediamento (Lr n. 20/2000, art. A-16)

Note:

Disciplina di intervento

Ristrutturazione edilizia f1)

Note:

Destinazioni d'uso ammesse

Quelle ammesse dalle norme del RUE

Prescrizioni particolari

Note rilievo interventi

CLASSIFICAZIONE TIPOLOGICA, DESCRIZIONE, STATO DI CONSERVAZIONE

Codice bene: 600
Codice edificio: 600/b

Edificio
Manufatto

Classificazione tipologica

Tipo bene : bene complesso

Tipologia : TIPI N3 - FABBRICATI DI SERVIZIO CON FUNZIONI CONNESSE ALLA RESIDENZA (di recente edifici)

Specifiche :

Tipo: Tipo N3.1b fabbricato di servizio a due o più cellule con strutture verticali in muratura

Strutture edilizie

Numero piani fuori terra : 1

Strutture verticali : continue e puntiformi **Altro**

Strutture orizzontali e coperture : lavoranti per dimensione **Altro**

Note:

Descrizione

Stato di conservazione: in buone condizioni

Funzione originaria : Funzione non abitativa

Uso attuale : Funzione non abitativa

Specifiche uso :

Altro :

Elementi e/o particolarità del paesaggio:

Note:

VINCOLO CONSERVATIVO, DISCIPLINA DI INTERVENTO E DESTINAZIONI D'USO

Codice bene: 600

Codice edificio: 600/b

Vincolo conservativo

- Interesse storico-architettonico (Lr n. 20/2000, art. A-9 comma1)
- Pregio storico-culturale e testimoniale (Lr n. 20/2000, art. A-9 comma2)
- Altro insediamento (Lr n. 20/2000, art. A-16)

Note:

Disciplina di intervento

Ristrutturazione edilizia f1)

Note:

Destinazioni d'uso ammesse

Quelle ammesse dalle norme del RUE

Prescrizioni particolari

Note rilievo interventi